



JAVNA USTANOVA

**Zavod za prostorno uređenje  
Požeško-slavonske županije**



Županijska 7, 34 000 Požega, HR  
tel:(+385)034/290-222;fax:(+385)034/290-220

## **PROSTORNI PLAN UREĐENJA OPĆINE BRESTOVAC**

### **Izmjene i dopune**

## **S A D R Ž A J**

### **OBVEZNI PRILOZI:**

- **OBRAZLOŽENJE PLANA**
- **POPIS STRUČNIH PODLOGA NA KOJIMA SE TEMELJE PROSTORNO PLANSKA RJEŠENJA**
- **POPIS SEKTORSKIH DOKUMENATA I PROPISA POŠTIVANIH U IZRADI PLANA, KOJI SE ODOSE NA NJEGOV SADRŽAJ**
- **ZAHTJEVI IZ ČLANKA 79. ZAKONA O PROSTORNOM UREĐENJU I GRADNJI („NN“, br. 76/07, 38/09, 55/11, 90/11 i 50/12)**
- **MIŠLJENJA IZ ČLANKA 94. ZAKONA O PROSTORNOM UREĐENJU I GRADNJI („NN“, br. 76/07, 38/09, 55/11, 90/11 i 50/12)**
- **IZVJEŠĆE O PRETHODNOJ RASPRAVI**
- **IZVJEŠĆE O JAVNOJ RASPRAVI**
- **EVIDENCIJA POSTUPKA IZRADI I DONOŠENJA PLANA**
- **SAŽETAK ZA JAVNOST**



JAVNA USTANOVA

**Zavod za prostorno uređenje  
Požeško-slavonske županije**Županijska 7, 34 000 Požega, HR  
tel: (+385)034/290-222; fax: (+385)034/290-220**PROSTORNI PLAN UREĐENJA OPĆINE BRESTOVAC****Izmjene i dopune**

## OBVEZNI PRILOZI PLANA

## Obrazloženje

**1. POLAZNE OSNOVE**

- 1.1. Razlozi pristupanju izradi Izmjena i dopuna Prostornog plana uređenja općine Brestovac
- 1.2. Osnovni prostorni pokazatelji za područje općine Brestovac
- 1.3. Dokumentacija koja se odnosi na PPUO Brestovac

**2. IZMJENE I DOPUNE PROSTORNOG PLANA UREĐENJA OPĆINE BRESTOVAC**

**2.1. Preispitivanje pojedinih obveza propisanih Zakonom o prostornom uređenju i gradnji (NN br. 76/07, 38/09, 55/11, 90/11 i 50/12) i Pravilnikom o općinama koje mogu donijeti prostorni plan uređenja općine smanjenog sadržaja i sadržaju, mjerilima kartografskih prikaza i obveznim priložima toga plana (NN br. 135/10) te Prostornim planom Požeško-slavonske županije ("Požeško - slavonski službeni glasnik", broj 05/02 i 05A/02, 04/11)**

**2.2. Redefiniranje obveze izrade prostornih planova (UPU/DPU),****2.2. Organizacija prostora i osnovna namjena i korištenje površina****2.2.1. Preispitivanje površine građevinskih područja**

- Građevinska područja naselja
- Izdvojena građevinska područja ugostiteljsko - turističke namjene
- Izdvojena građevinska područja gospodarskih zona

2.2.2. Iskaz prostornih pokazatelja za namjenu površina (naselja i izgrađene strukture van naselja; poljoprivredne, šumske, vodene te površine posebne namjene i ostale površine )

**2.3. Uvjeti korištenja, uređenja i zaštite prostora****2.3.1. Uvjeti i mjere zaštite kulturne baštine****2.3.2. Uvjeti i mjere zaštite prirode****2.3.3. Zahtjevi zaštite i spašavanja****2.4. Infrastrukturni sustav**

2.4.1. Korekcija prometnih i infrastrukturnih sustava - korekcija cestovne trase brze ceste Požega (Brestovac) – Staro Petrovo Selo (A3)

2.4.3. Gradnja osnovnih postaja mobilne telefonije

2.4.4. Usklađenje PPUG-a sa Studijom razvitka vodoopskrbe na području Požeško - slavonske županije

2.4.5. Usklađenje PPUG-a sa Studijom zaštite voda Požeško - slavonske županije

2.4.7. Korekcija/unos lokacija i područja eksploatacijskih polja i istražnih prostora

2.4.8. Podaci i planske smjernice HEP-a

2.4.9. Obnovljivi izvori energije

## 1. POLAZNE OSNOVE

### 1.1. Razlozi pristupanju izradi Izmjena i dopuna Prostornog plana uređenja općine Brestovac

Zakonom o prostornom uređenju i gradnji (NN, br. 76/07, 38/09, 55/11 i 90/11) i pripadajućim podzakonskim aktima reguliran je sustav prostornog uređenja i gradnja te način gospodarenja, zaštite i upravljanja prostorom, u sklopu kojega značajno mjesto zauzima obveza donošenja dokumenata prostornog uređenja.

**Prostorni plan uređenja općine Brestovac** (u daljnjem tekstu PPUO Brestovac) donesen je Odlukom o donošenju PPUO Brestovac („Službeni glasnik Općine Brestovac“, br. 2/08) od strane Općinskog vijeća Brestovca na 20. sjednici održanoj 30. lipnja 2008. godine. Proviđa se od 08. srpnja 2008. godine, osam dana od dana objave u „Službenom glasniku općine Brestovac“, kada je stupio na snagu.

Nastavno, analizom područja Općine i sagledavanjem prostornih mogućnosti i razvojnih potreba ocijenjeno da je u pojedinim segmentima potrebno korigirati važeći PPUO Brestovac te ga uskladiti s u međuvremenu donesenom zakonskom regulativom, kao i usvojenim razvojnim projektima (prvenstveno iz područja prometne i komunalne infrastrukture) kako ne bi predstavljao ograničenje u razvoju općine Brestovac.

Daljnjom analizom predmetnog prostora je utvrđena potreba izrade **Izmjene i dopune PPUO Brestovca** čije su osnovna programska određenja utvrđena Odlukom o izradi Izmjene i dopune Prostornog plana uređenja Općine Brestovac ("Službeni glasnik" Općine Brestovac, broj 03/11), i to kako slijedi:

- usklađivanje s odredbama Zakona o prostornom uređenju i gradnji i drugih Zakona i propisa,
- usklađivanje sa Prostornim planom Požeško-slavonske županije,
- korekcija prometnih i infrastrukturnih sustava - korekcije cestovne trase brze ceste Požega (Brestovac) – Staro Petrovo Selo (A3)
- unošenja korekcija/izmjena granica građevinskih područja naselja,
- redefiniranje obveze izrade prostornih planova (UPU/DPU),
- korekcija/unos lokacija i područja eksploatacijskih polja i istražnih prostora,
- korekcija uvjeta gradnje i uređenja prostora u građevinskom području naselja,

Sukladno Odluci o izradi Izmjene i dopune PPUO Brestovca, a temeljem **Odluke Župana** Požeško-slavonske županije, Klasa: 022-01/11-01/38, Urbroj: 2177/1-01-11-2 od 30 lipnja 2011. godine (Požeško-slavonski službeni glasnik, br. 04/2011) sklopljen je **Ugovor** (ZAVOD: Klasa:023-01/11-04/3, Urbroj: 2177/1-3-1-11-2; OPĆINA BRESTOVAC: Klasa:350-01/11-01/03, Urbroj:2177-02/03-11-2; dana: 12.rujna 2011.) **o izradi Izmjene i dopune PPUO Brestovca**, između Općine Brestovac i Zavoda za prostorno uređenje Požeško-slavonske županije na osnovu kojeg je izrađen elaborat Izmjene i dopune Prostornog plana uređenja Općine Brestovac (u daljnjem tekstu Izmjene i dopune PPUO Brestovca).

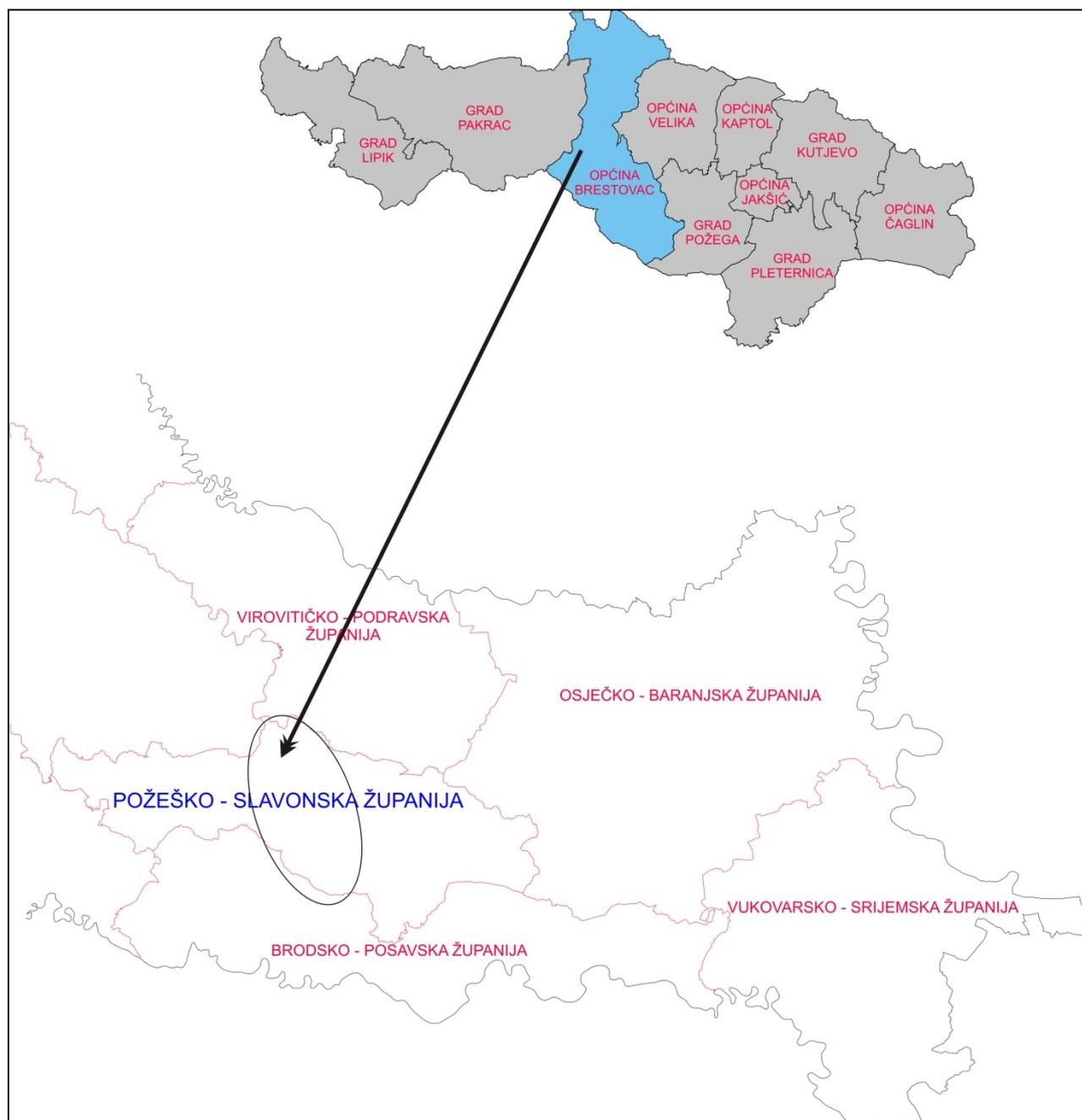
Nositelj izrade Izmjene i dopune PPUO Brestovca je Jedinostveni upravni odjel Općine Brestovac (u daljnjem tekstu: Nositelj izrade), a izrađivač sukladno čl. 38. Zakona, Zavod za prostorno uređenje Požeško-slavonske županije (u daljnjem tekstu: Izrađivač).

Obuhvat Prostornog plana uređenja Općine Brestovac jednak je administrativnom teritoriju pripadajućem Općini Brestovac, a u kojem se pojavljuju točkaste izmjene i dopune istog. Konceptcija Prostornog plana uređenja Općine Brestovac od dana donošenja do danas nije mijenjana.

## 1.2. Osnovni prostorni pokazatelji za područje općine Brestovac

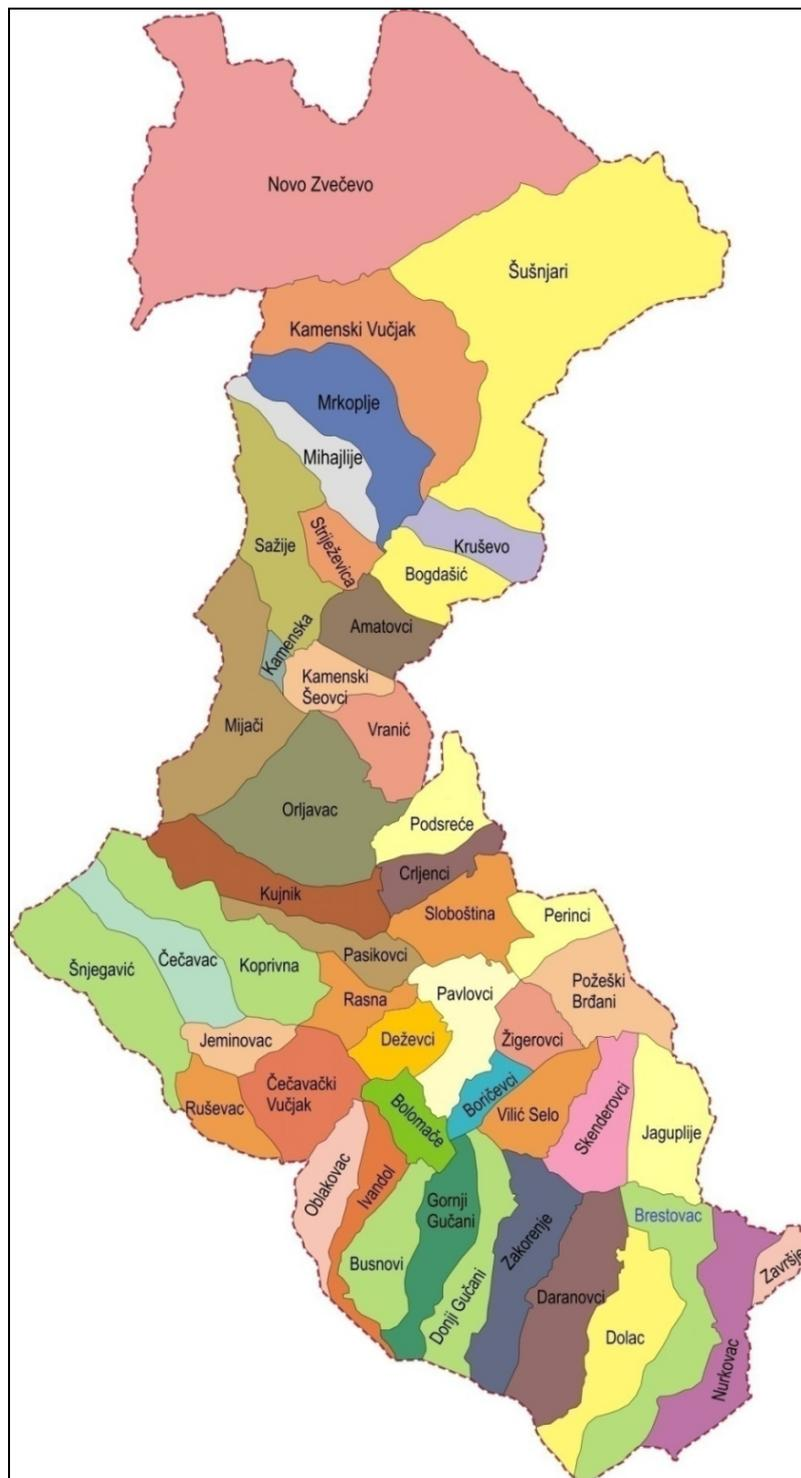
Općina Brestovac je jedinica lokalne samouprave u sastavu Požeško - slavonske županije, a nalazi se u njenom središnjem dijelu te graniči:

- na sjeveru s Virovitičko-podravskom županijom
- na istoku s općinom Velika i Gradom Požegom,
- na jugu s Brodsko - posavskom županijom
- na zapadu s Gradom Pakracom, te
- na sjeverozapadu s Bjelovarsko-bilogorskom županijom



Općina Brestovac druga je po veličini od deset jedinica lokalne samouprave Požeško-slavonske županije, površine od 279,24 km<sup>2</sup>, što iznosi 15,38% ukupne površine Županije (1815,23 km<sup>2</sup>). Prema posljednjem Popisu stanovništva iz 2011. god. na području općine Brestovac živi 3752 stanovnika, te prosječna gustoća naseljenosti iznosi 13,42 st/km<sup>2</sup>.

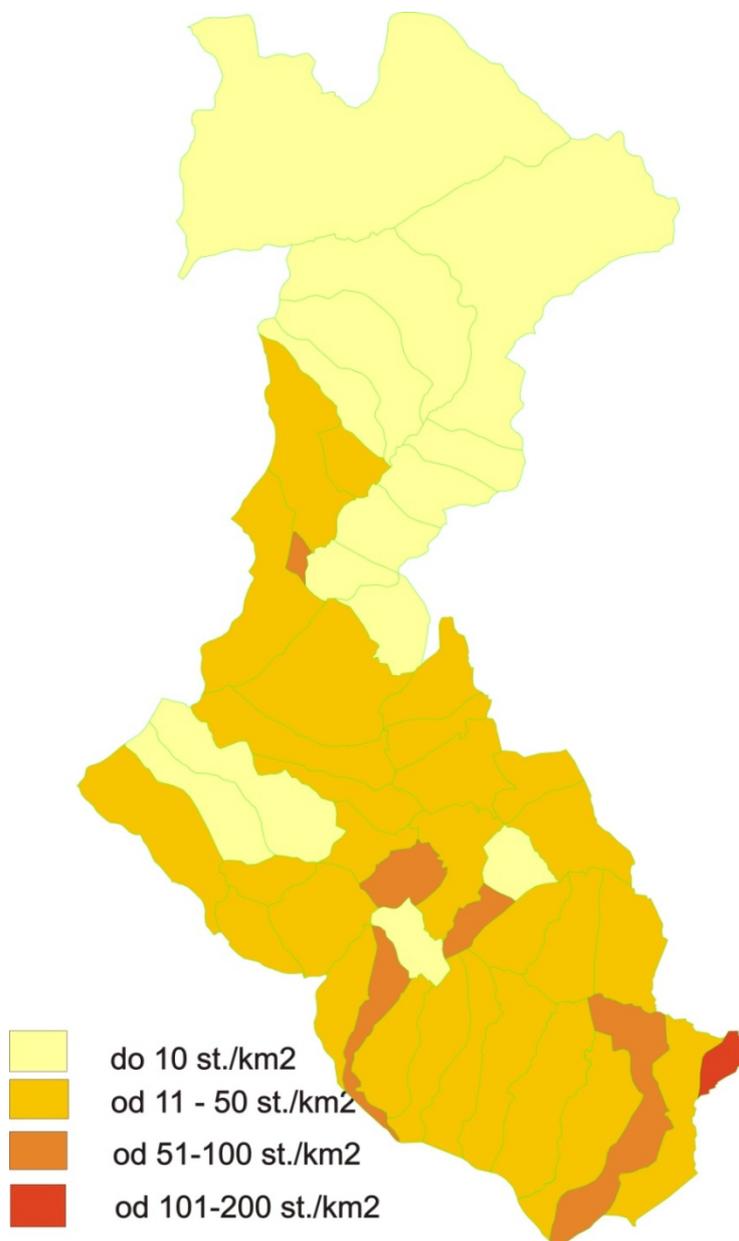
Sukladno Zakonu o područjima županija, gradova i općina u Republici Hrvatskoj (NN br. 86/06, 125/06, 16/07, 46/10 i 145/10), općina Brestovac u svom sastavu ima 48 naselja, i to: Amatovci, Bogdašić, Bolomače, Boričevci, Brestovac, Busnovi, Crljenci, Čečavac, Čečavački Vučjak, Daranovci, Deževci, Dolac, Donji Gučani, Gornji Gučani, Ivandol, Jaguplije, Jeminovac, Kamenska, Kamenski Šeovci, Kamenski Vučjak, Koprivna, Kruševo, Kujnik, Mihajlije, Mijači, Mrkoplje, Novo Zvečevo, Nurkovac, Oblakovac, Orijavac, Pasikovci, Pavlovci, Perinci, Podsreće, Požeški Brđani, Rasna Ruševac, Sažije, Skenderovci, Slobošćina, Striježevica, Šnjegavić, Šušnjari, Vilić selo, Vranić, Zakorenje, Završje i Žigerovci.



**NASELJA NA PODRUČJU OPĆINE BRESTOVAC**

r.b.	Naselja	Površina km <sup>2</sup>	Broj stanovnika 2011.	Stamben e jedinice	Kućanst va	Gustoća st/km <sup>2</sup>
1.	Amatovci	3,726	-	4	-	-
2.	Bogdašić	3,653	-	-	-	-
3.	Bolomače	2,445	22	6	4	9,00
4.	Boričevci	1,603	119	52	43	74,24
5.	Brestovac	7,325	688	335	278	93,92
6.	Busnovi	4,188	104	31	22	24,83
7.	Crljenci	2,424	12	20	10	4,95
8.	Čečavac	4,691	4	7	1	0,85
9.	Čečavački Vučjak	5,443	23	19	12	4,23
10.	Daranovci	7,481	180	89	62	24,06
11.	Deževci	2,689	154	74	55	52,27
12.	Dolac	6,558	202	81	65	30,80
13.	Donji Gučani	4,494	108	40	33	24,03
14.	Gornji Gučani	4,646	58	24	15	12,48
15.	Ivandol	2,967	140	58	43	47,19
16.	Jaguplije	5,214	135	74	56	25,89
17.	Jeminovac	2,173	7	14	4	3,22
18.	Kamenska	0,534	-	2	-	-
19.	Kamenski Šeovci	2,466	-	-	-	-
20.	Kamenski Vučjak	11,340	8	12	5	0,71
21.	Koprivna	7,557	7	11	4	0,93
22.	Kruševo	3,165	-	2	-	-
23.	Kujnik	5,526	22	26	14	3,98
24.	Mihajlije	3,574	-	-	-	-
25.	Mijači	8,475	18	19	9	2,12
26.	Mrkoplje	7,724	-	-	-	-
27.	Novo Zvečevo	42,387	32	46	13	0,76
28.	Nurkovac	5,955	248	97	83	41,65
29.	Oblakovac	3,474	5	12	6	1,44
30.	Orljavac	10,150	163	123	79	16,06
31.	Pasikovci	3,114	23	22	15	7,39
32.	Pavlovci	4,754	189	77	59	39,76
33.	Perenci	2,730	37	39	22	13,55
34.	Podsreće	3,735	37	29	17	9,91
35.	Požeški Brđani	4,878	64	38	23	13,12
36.	Rasna	2,523	7	10	5	2,77
37.	Ruševac	2,708	2	1	1	0,74
38.	Sažije	7,213	15	27	10	2,08
39.	Skenderovci	4,532	187	76	54	41,26
40.	Sloboština	4,734	18	23	13	3,80
41.	Štriježevica	2,186	9	18	5	4,12
42.	Šnjegović	7,776	19	18	12	2,44
43.	Šušnjari	27,375	-	3	-	-
44.	Vilić Selo	3,605	159	76	59	44,11
45.	Vranić	3,725	-	-	-	-
46.	Zakorenje	6,126	186	90	66	30,36
47.	Završje	1,291	334	118	105	258,71
48.	Žigorevci	2,478	7	17	6	2,82
	<b>UKUPNO</b>	<b>279,533</b>	<b>3752</b>	<b>1962</b>	<b>1390</b>	<b>13,42</b>

	<b>Površina km<sup>2</sup></b>	<b>Broj stanovnika 2011.</b>	<b>Stambene jedinice</b>	<b>Kućanstva</b>	<b>Gustoća st./km<sup>2</sup></b>
<b>Požeško-slavonska županija</b>	<b>1815,23</b>	<b>78.031</b>	<b>35042</b>	<b>27029</b>	<b>42,98</b>



**GUSTOĆA NASELJENOSTI STATISTIČKIH PODRUČJA NASELJA, 2001. GODINA**

### 1.3. Dokumentacija koja se odnosi na PPUO Brestovac

DOKUMENTI PROSTORNOG UREĐENJA ŠIREG PODRUČJA:

- **Prostorni plan Požeško - slavonske županije** ("Požeško - slavonski službeni glasnik", broj 05/02 i 05A/02 i 04/11)

DOKUMENTI PROSTORNOG UREĐENJA OPĆINE BRESTOVAC:

- **Prostorni plan uređenja općine Brestovac** ("Službeni glasnik općine Brestovac", broj 02/08)

TOPOGRAFSKO KATASTARSKE PODLOGE ZA PODRUČJE

- **digitalna topografska karta u mjerilu 1:100.000 (TK100)**
- **katastarski planovi u digitalnom rasterskom obliku u mjerilu 1: 5.000**

## 2. IZMJENE I DOPUNE PROSTORNOG PLANA UREĐENJA OPĆINE BRESTOVAC

U skladu sa programskim polazištima definiranim Odlukom o izradi Izmjena i dopuna Prostornog plana uređenja općine Brestovac ("Službeni glasnik" općine Brestovac, broj 03/11) izvršena je analiza pojedinih elemenata Prostornog plana uređenja općine Brestovac („Službeni glasnik Općine Brestovac“, br. 2/08):

- 2.1. Preispitivanje pojedinih obveza propisanih Zakonom o prostornom uređenju i gradnji** (NN br. 76/07, 38/09, 55/11 i 90/11) i **Pravilnikom o općinama koje mogu donijeti prostorni plan uređenja općine smanjenog sadržaja i sadržaju, mjerilima kartografskih prikaza i obveznim prilogima toga plana** (NN br. 135/10) te **Prostornim planom Požeško-slavonske županije** ("Požeško - slavonski službeni glasnik", broj 05/02 i 05A/02, 04/11)

USKLAĐENJE PPUO-a BRESTOVCA SA „ZAKONOM O PROSTORNOM UREĐENJU I GRADNJI“ I „PRAVILNIKOM O OPĆINAMA KOJE MOGU DONIJETI PROSTORNI PLAN UREĐENJA OPĆINE SMANJENOG SADRŽAJA I SADRŽAJU, MJERILIMA KARTOGRAFSKIH PRIKAZA I OBVEZNYM PRILOZIMA TOGA PLANA“

Kako su Zakon o prostornom uređenju i gradnji (NN br. 76/07, 38/09, 55/11 i 90/11 - u daljnjem tekstu: ZPUG) odnosno izmjene istog i Pravilnik o općinama koje mogu donijeti prostorni plan uređenja općine smanjenog sadržaja i sadržaju, mjerilima kartografskih prikaza i obveznim prilogima toga plana (NN br. 135/10) stupili na snagu nakon donošenja Prostornog plana uređenja Općine Brestovac ("Službeni glasnik" općine Brestovac, broj 03/11) pojedine odredbe i termini usklađeni su s jačim propisom - važećim Zakonom i Pravilnikom, što se naročito odnosi na definiranje:

- građevinskog područja i građevne čestice
- izgrađenog i neizgrađenog dijela građevinskog područja naselja
- izgrađenost (kig) i koeficijent iskorištenosti (kis) građevne čestice
- dijelova građevine (etaže)
- visine građevine (stari termin: visina vijenca) i ukupne visine građevine (stari termin: visina sljemena) i td

Izmjenama i dopunama PPUO-a Brestovac, sukladno ZPUG-u, provedeno je i redefiniranje obveze izrade provedbenih dokumenata prostornog uređenja (UPU/DPU), koje je proizašlo iz obveze izrade urbanističkih ili detaljnih planova uređenja za svako neizgrađeno i neuređeno građevinsko područje veće od 5.000 m<sup>2</sup>. Redefiniranje obveze izrade provedbenih dokumenata prostornog uređenja (UPU/DPU), obrazloženo je u točki 2.2. *Redefiniranje obveze izrade prostornih planova (UPU/DPU)*,

USKLAĐENJE PPUO BRESTOVCA S PROSTORNIM PLANOM POŽEŠKO-SLAVONSKE ŽUPANIJE

Prostorni plan Požeško - slavonske županije ("Požeško - slavonski službeni glasnik", broj 05/02 i 05A/02 i 04/11) izradio je Zavod za prostorno uređenje Požeško - slavonske županije, a po pribavljanoj suglasnosti nadležnog Ministarstva usvojila ga je Skupština Požeško - slavonske županije.

Izmjene i dopune Prostornog plana Požeško - slavonske županije (u daljnjem tekstu Izmjene i dopune PPP-SŽ) donesene su 01. srpnja 2011. godine, neposredno nakon donošenja Odluke o izradi Izmjene i dopune PPUO Brestovca (24. lipnja 2011. godine)

Jedan od osnovnih razloga za izradu Izmjena i dopuna PPP-SŽ bilo je žurno osiguranje prostorno planskih preduvjeta za gradnju mreže građevina elektroničke pokretne komunikacije, sukladno smjernicama od strane nadležnog Ministarstva. Istovremeno, temeljem praćenja i evidentiranja stanja u prostoru uočene su nove potrebe uslijed kojih je bilo neophodno donijeti Odluku o izradi Izmjena i dopuna Plana, kako bi iste omogućile nužni daljnji razvoj na način i u segmentima u kojima to do sada nije bilo planirano.

Tako se Izmjenama i dopunama PPP-SŽ pristupilo - prema Odluci o izradi Izmjena i dopuna Prostornog plana Požeško-slavonske županije („Službeni glasnik Požeško-slavonske županije“ broj 2/09), radi stvaranja prostorno-planskih preduvjeta za pripremu:

- izgradnje moderne cestovne infrastrukture (državnih i brzih cesta te budućeg europskog koridora E-661) sukladno trenutnim potrebama i saznanjima, kao i provjere ostalih prometnih koridora te mogućih usklađenja zasnovanih na izrađenim stručnim Studijama i Planovima kao i korekcije kategorizacije prometnica,
- mogućnosti planiranja novih telekomunikacijskih vodova te preispitivanja i korekcije trasa telekomunikacijske mreže i sustava pokretnih telekomunikacija, koja između ostalog obuhvaća i usklađivanje s izvedenim stanjem tamo gdje je to moguće,
- mogućnosti izmještanja dalekovoda na području grada Požege te preispitivanja trasa ostalih dalekovoda na području Županije,
- izgradnje novih te izmještanje, odnosno korekciju planiranih trasa i kategorija plinovoda,
- realizacije Nacionalnog projekta navodnjavanja za područje Požeško-slavonske županije te osiguravanja prostora novih mikroakumulacija za potrebe navodnjavanja poljoprivrednih površina kao i ažuriranje stanje te planiranje drugih vodnih površina (mikroakumulacije/akumulacije/retencije, ribnjaci),
- mogućnosti preispitivanja vodoopskrbnog sustava i sustava odvodnje te realizacije potrebnih korekcija/izmjena,
- mogućnosti provođenja istražnih radova na dijelu Požeško-slavonske županije u svrhu istraživanja nafte i plina,
- realizacije inicijative za istraživanje i eksploataciju mineralnih sirovina na području Županije, a po donošenju stručne podloge/rudarsko–geološke studije sa studijom potencijalnosti mineralnih sirovina.

Osim navedenog, obzirom na nove činjenice i saznanja te donošenje novih i izmjene i dopune zakonskih i podzakonskih propisa, Izmjenama i dopunama Plana pristupa se i radi potrebe preispitivanja i ažuriranja:

- stanja postojećih groblja na području Županije,
- stanja zaštićenih i drugih prirodnih vrijednosti te kulturnih dobara,
- gospodarenja otpadom,
- građevinskih područja,
- sustava središnjih naselja te razvojnih i administrativnih središta,
- lokacija od interesa za obranu,
- Planskog dijela Obrazloženja Plana kao i Odredbi za provođenje.

Osim navedenog, prije donošenja Izmjena i dopuna PPP-SŽ, sukladno članku 97. ZPUG, nositelj izrade dostavio je Ministarstvu zaštite okoliša, prostornog uređenja i graditeljstva (u



- UPU gospodarske zone "Završje"
- UPU gospodarskog kompleksa "Eko imanje Mavrović",
- UPU ugostiteljsko-turističke i rekreacijske zone "Oblakovac",
- UPU ugostiteljsko-turističke i rekreacijske zone "Perenci",
- UPU ugostiteljsko-turističke i rekreacijske zone "Striježevica",
- UPU ugostiteljsko-turističke zone "Eko-Oblakovac",
- UPU ugostiteljsko-turističke zone "Kamenski Vučjak",
- UPU ugostiteljsko-turističke zone "Striježevica",
- UPU ugostiteljsko-turistička zona "Brestovac",
- UPU dijela naselja Orljavac."

"b) Detaljni plan uređenja

- DPU ugostiteljsko – turističke i športsko – rekreacijske zone "Novo Zvečevo"

• **UPU i DPU čija se izrada propisuje prostornim planom uređenja općine –**

- u obuhvatu PPUO Brestovac nije određen niti jedan provedbeni plan koji nije istovremeno definiran obvezom iz ZPUG-a

Obveza izrade UPU i DPU prema ZPUG-u, kao što je već navedeno, proizlazi iz zakonske odredbe koja definira obvezu izrade urbanističkih ili detaljnih planova uređenja za svako neizgrađeno i neuređeno građevinsko područje veće od 5.000 m<sup>2</sup>."

Granice obuhvata UPU-a gospodarskih zona Brestovac, Nurkovac i Završje, gospodarskog kompleksa "Eko imanja Mavrović" te ugostiteljsko - turističkih i rekreacijskih zona kao i granica obuhvata DPU-a ugostiteljsko – turističke i športsko – rekreacijske zone "Novo Zvečevo" utvrđene su njihovim granicama građevinskog područja, te prikazane na kartografskim prikazima pripadajućih zona.

Granice UPU-a dijela naselja Orljavac određene su na kartografskom prikazu 4.19. sukladno prostornim uvjetima područja."

## **2.3. Organizacija prostora i osnovna namjena i korištenje površina**

### **2.3.1. Preispitivanje površine građevinskih područja**

U tijeku prikupljanja zahtjeva za izradu Izmjena i dopuna PPUO Brestovca, osim zahtjeva po čl.79. ZPUG-a, zaprimljeno je nekoliko pojedinačnih zahtjeva za korekcije građevinskih područja naselja od strane fizičkih osoba, i to (preslici zahtjeva su u prilogu ovog Obrazloženja):

- STJEPAN STARČEVIĆ, Ivandol 8, - zahtjev za izmjenu GP naselja Ivandol (zaprimljeno 12. srpnja 2011.)
- JASMINKA ŠTAVLIĆ, Njemačka 12, Požega - zahtjev za izmjenu GP naselja Perenci (zaprimljeno 30. kolovoza 2011.)
- VLATKO PAVLOVIĆ, Dobriše Cesarića 32, Završje – zahtje
- +v za izmjenu GP naselja Završje (zaprimljeno 31. kolovoza 2011.)

te zahtjev za proširenjem izdvojenog građevinskog područja ugostiteljsko-turističke i rekreacijske zone uz naselje Striježevica, od strane:

- KTC PRIZMA d.o.o., Mihaljevci Primorska 33, Požega od 27.rujna 2011. – proširenje GP Steriježevica

Preslici zahtjeva nalaze se u prilogu ovog Obrazloženja.

Temeljem navedenih zahtjeva Izmjenama i dopunama Prostornog plana uređenja općine Brestovac korigirane su granice građevinskih područja pojedinih naselja općine Brestovac, a sve planirane korekcije građevinskih područja prikazane su na kartografskim prikazima broj 4. „Građevinska područja naselja“ (Izmjene i dopune) u mjerilu 1:5.000., kako slijedi: 4.1. Amatovci, Kamenski Šeovci, 4.2. Bogdašić, Striježevica, 4.3. Bolomače, Busnovi, Ivandol, Oblakovac, 4.4. Boričevci, Vilić selo, 4.5. Brestovac, Daranovci, Dolac, 4.8. Čečavački Vučjak, Jeminovac, Ruševac, 4.9. Deževci, Pavlovci, Žigerovci, 4.10. Donji Gučani, Gornji Gučani, Zakorenje, 4.11. Jaguplije, Skenderovci, 4.12. Kamenska, Mijači, 4.13. Kamenski Vučjak, 4.14. Koprivna, Rasna, 4.15. Kruševo, Šušnjari, 4.16. Kujnik, Pasikovci, Soboština, 4.17. Novo Zvečevo, 4.18. Nurkovac, Završje, 4.19. Orljivac, Vranić, 4.20. Perenci, Požeški Brđani, 4.21. Sažije, 4.22. Mihajlije, Mrkopolje i 4.23. Izdvojeni dio građevinskog područja naselja Brestovac, Amatovci, Kamenski Šeovci.

#### • Građevinska područja naselja

Osnovnim Planom prostornog uređenja općine Brestovac građevinska područja naselja su se dijelila na građevinska područja naselja stalnog stanovanja (43 naselja - Amatovci, Bogdašić, Bolomače, Boričevci, Brestovac, Busnovi, Crljenci, Čečavac, Čečavački Vučjak, Daranovci, Deževci, Dolac, Donji Gučani, Gornji Gučani, Ivandol, Jaguplije, Jeminovac, Kamenski Šeovci, Kamenski Vučjak, Koprivna, Kruševo, Kujnik, Novo Zvečevo, Nurkovac, Oblakovac, Orljivac, Pasikovci, Pavlovci, Perenci, Podsreće, Požeški Brđani, Rasna, Ruševac, Sažije, Skenderovci, Soboština, Striježevica, Šnjegavić, Vilić selo, Vranić, Zakorenje, Završje, Žigerovci) i građevinska područja naselja povremenog stanovanja (3 naselja - Mihajlije, Mrkopolje, Šušnjari) što je uvjetovano prvenstveno smanjenjem broja stanovnika odnosno gustoćom naseljenosti i budućom stagnacijom u razvoju. Ovim Izmjenama i dopunama Plana termini „stalnog“ i „povremenog“ su ukinuti kao suvišni i neusklađeni sa zakonom i posebnim propisima te se sva građevinska područja naselja na području općine Brestovac vode bez navedenih suvišnih termina. Istim Planom iz 2008. radi izgradnje akumulacije „Kamensko“ predviđeno je ukidanje granica građevinskog područja naselja Kamenska i Mijači.

Osim navedenih građevinskih područja naselja na području općine Brestovac PPUO Brestovca iz 2008. godine utvrđena su i izdvojena građevinska područja povremenog stanovanja, i to: „Brestovac 1“, „Brestovac 2“, „Brestovac 3“, „Novo Zvečevo“, i „Skenderovci“. Kako je prema važećem Zakonu o prostornom uređenju i gradnji (NN 76/07, 38/09, 55/11 i 90/11 – u daljnjem tekstu ZPUG), izvan naselja kao izdvojeno građevinsko područje moguće planirati samo prostornu cjelinu isključivo gospodarske namjene bez stanovanja, Izmjenama i dopunama PPUO-a Brestovac ukinuta su građevinska područja povremenog stanovanja „Brestovac 1“, „Brestovac 2“, „Brestovac 3“, „Novo Zvečevo“, i „Skenderovci“, te su njihovi dijelovi priključeni u građevinska područja postojećih naselja, odnosno „Brestovac 1“, „Brestovac 2“ i „Brestovac 3“ naselju Brestovac, „Novo Zvečevo“ naselju Novo Zvečevo i „Skenderovci“ naselju Skenderovci.

Ovim Izmjenama i dopunama PPUO Brestovca provedeno je preispitivanje građevinskih područja svih naselja na području općine Brestovac, ne samo u smislu dostavljenih zahtjeva, i usklađivanja sa Zakonom i PPŽ-om već i u smislu usklađivanja istog sa zatečenim stvarnim stanjem na terenu uključujući i analizu dosadašnjih demografskih kretanja u naseljima. Naime područje općine Brestovca je specifično po velikom broju naselja (48 naselja) i sve manjem broju stanovnika što je rezultat ratnih zbivanja na tom području, ali i u prosjeku demografske starosti stanovništva Općine, što ukazuje na problem porasta stanovništva u nekom dužem periodu.

Analizom dosadašnjih demografskih kretanja u naseljima općine Brestovac uočen je veliki pad broja stanovnika gotovo u svih 48 naselja, a neka naselja, kao što su: Amatovci, Bogdašić, Kamenska, Kamenski Šeovci, Kruševo, Mihajlije, Mrkoplje, Šušnjari i Vranić su, prema posljednjem Popisu iz 2011. godine, ostala potpuno bez stanovnika, što znači da su ta naselja

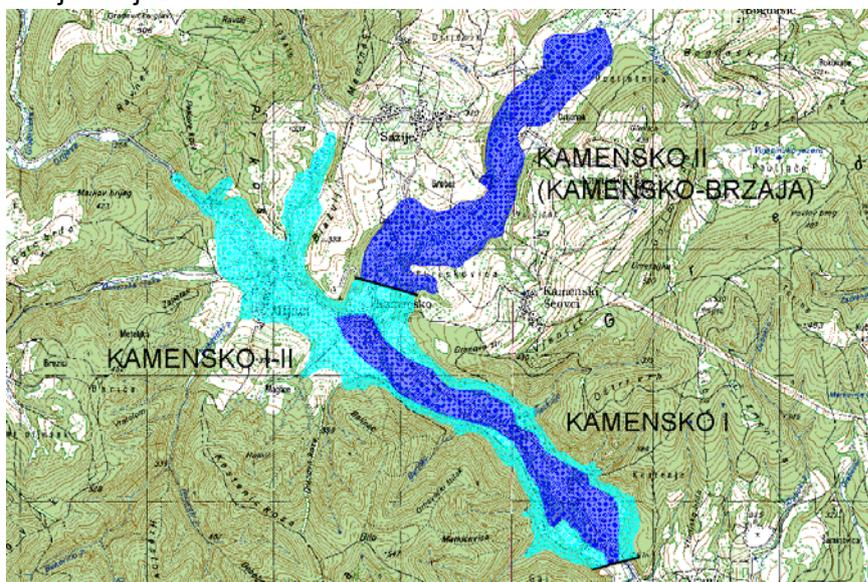
napuštena te za njih nema potrebe utvrđivati granice građevinskih područja. Uz suglasnost nositelja izrade Plana, uzevši u obzir zainteresiranost općine, mjesnih odbora i stanovništva o mogućnosti povratka, a time i oživljavanju te obnovi pojedinih naselja, ovim Izmjenama i dopuna Plana utvrđeno je ukidanje šest naselja: Bogdašić, Kamenski Šeovci, Kruševo, Mihajlije, Mrkoplje i Vranić.

<b>Podaci o broju stanovnika u naseljima općine Brestovac Popis 1991., 2001., 2011. godine</b>				
r.b.	naselja	broj stanovnika		
		1991.	2001.	2011.
1.	Amatovci	19	1	-
2.	Bogdašić	9	0	-
3.	Bolomače	23	13	22
4.	Boričevci	113	137	119
5.	Brestovac	683	796	688
6.	Busnovi	113	97	104
7.	Crļjenci	50	11	12
8.	Čečavac	49	5	4
9.	Čečavački Vučjak	127	4	23
10.	Daranovci	158	185	180
11.	Deževci	164	169	154
12.	Dolac	191	178	202
13.	Donji Gučani	119	120	108
14.	Gornji Gučani	84	53	58
15.	Ivandol	165	131	140
16.	Jaguplije	205	175	135
17.	Jeminovac	66	1	7
18.	Kamenska	40	1	-
19.	Kamenski Šeovci	20	-	-
20.	Kamenski Vučjak	89	5	8
21.	Koprivna	70	8	7
22.	Kruševo	17	1	-
23.	Kujnik	83	21	22
24.	Mihajlije	0	0	-
25.	Mijači	97	18	18
26.	Mrkoplje	4	0	-
27.	Novo Zvečevo	113	27	32
28.	Nurkovac	206	245	248
29.	Oblakovac	60	5	5
30.	Orļjavac	297	203	163
31.	Pasikovci	87	18	23
32.	Pavlovci	172	207	189
33.	Perenci	78	66	37
34.	Podsreće	109	21	37
35.	Požeški Brđani	73	82	64
36.	Rasna	65	9	7
37.	Ruševac	44	2	2
38.	Sažije	118	29	15

39.	Skenderovci	215	221	187
40.	Sloboština	83	14	18
41.	Striježevica	88	7	9
42.	Šnjegović	123	13	19
43.	Šušnjari	0	0	-
44.	Vilić Selo	171	185	159
45.	Vranić	23	0	-
46.	Zakorenje	231	205	186
47.	Završje	256	318	334
48.	Žigorevci	25	21	7
	<b>UKUPNO</b>	5395	4028	3752

Daljnjom analizom, za naselja Kamenska i Mijači ponovno su utvrđene granice građevinskog područja, koje su ukinute osnovnim Prostornim planom uređenja općine Brestovac iz 2008. godine radi izgradnje akumulacije „Kamensko“.

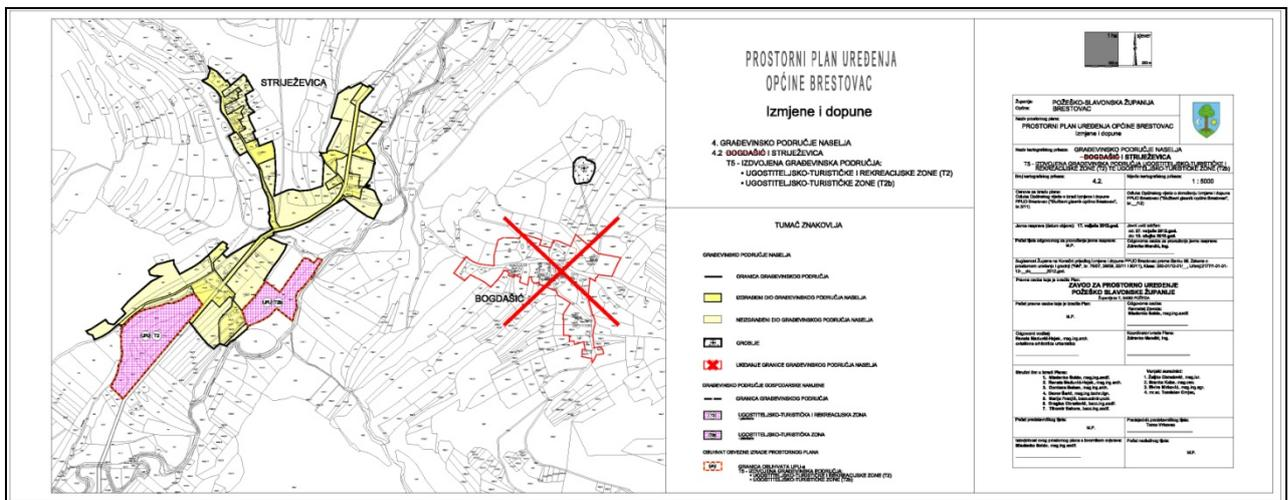
Naime, koncipiranju ove akumulacije, prije svega zbog potreba značajnih količina vode za vodoopskrbu šireg vodoopskrbnog područja Požeštine, prethodila su razmišljanja o izgradnji višenamjenske akumulacije kroz tri cjeline (Kamensko I, Kamensko II (Kamensko-Brzaja) i Kamensko I-II (cjelokupna akumulacija koja bi obuhvaćala i Kamensko-I i Kamensko-II). Obzirom na smanjenje zahtjeva za vodom, a i potreba zaplavljiivanja naseljenog dijela, kao najpovoljnija opcija buduće akumulacije prihvaćena je cjelina Kamensko II (Kamensko-Brzaja) čija je izgradnja predviđena u donjem toku vodotoka Brzaje kod njenog ušća u rijeku Orjavu. Kota krune brane je na 262 m n.m., a maksimalni korisni nivo je na 257 m n.m. Izgradnjom brane Kamensko-II (Kamensko-Brzaja) vodno lice akumulacijskog jezera bi sezalo sve do rubnih dijelova naselja Striježevica.



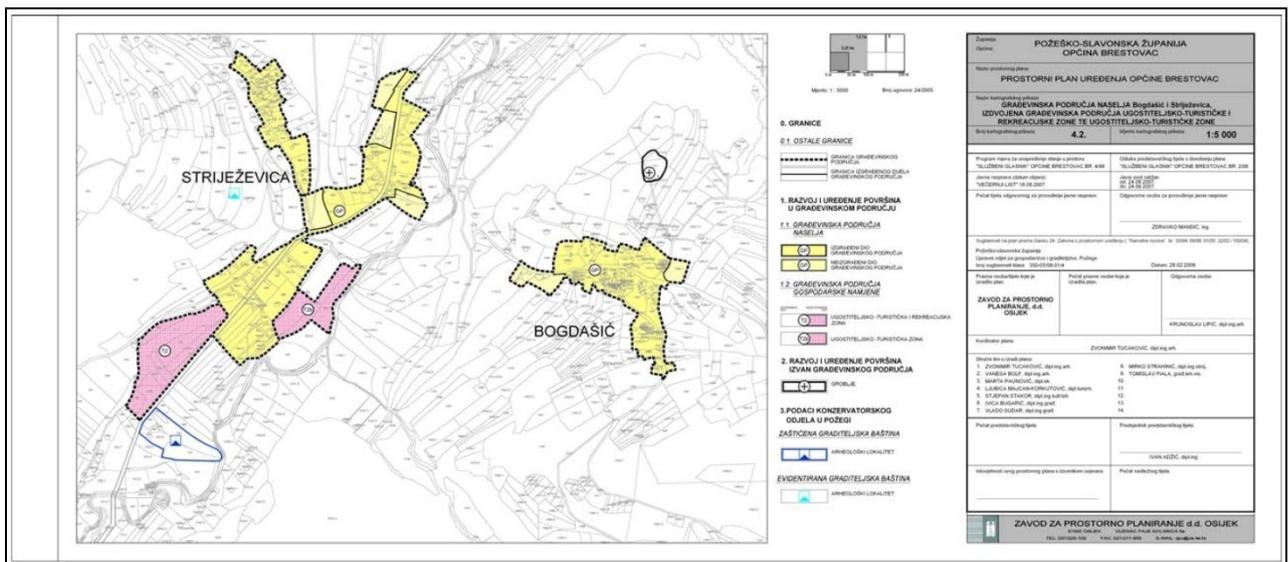
Građevinsko područje naselja Striježevica se povećalo radi proširenja ugostiteljsko-turističke i rekreacijske zone uz samo naselje.

Naime, osnovnim Planom iz 2008. g. planirana je navedena T2 zona uz naselje Striježevica na površini 3,55 ha koja je kao takva (položaj, vrsta, najveći kapacitet, veličina), sukladno ZPUG-u, određena u Izmjenama i dopunama PPP-SŽ. Obzirom na zakonsku obvezu usklađenosti dokumenata prostornog uređenja užeg područja s dokumentom prostornog uređenja šireg područja, nije bilo moguće proširiti predmetno izdvojeno građevinsko područje ugostiteljsko-turističke i rekreacijske zone uz naselje Striježevica s planiranih 3,55 ha na traženih 5,58 ha, te se tražena površina utvrdila unutar građevinskog područja naselja

Striježevica koje se povećalo za 2,03 ha. Planirana izmjena granice građevinskog područja naselja Striježevica prikazana je na kartografskom prikazu 4.2. Građevinska područja naselja Bogdašić i Striježevica .



Kartografski prikaz 4.2. „GRAĐEVINSKA PODRUČJA NASELJA BOGDAŠIĆ I STRIJEŽEVICA – Izmjene i dopune



Kartografski prikaz 4.2. „GRAĐEVINSKA PODRUČJA NASELJA BOGDAŠIĆ I STRIJEŽEVICA – Plan iz 2008.

U tablici koja slijedi dani su pojedinačni i ukupni podaci o površinama naselja na području općine Brestovac i to :

- površine građevinskih područja naselja prema osnovnom PPUO-u Brestovca iz 2008.g. i
- površine građevinskih područja naselja prema ovim Izmjenama i dopunama PPUO Brestovac određene na temelju pojedinačnih zahtjeva za izmjenom GP te na temelju korekcija GGP radi usklađivanja istog sa stvarnim stanjem na terenu.

Podaci o površinama građevinskih područja naselja općine Brestovac				
r.b.	naselja	površina GP naselja (ha)		
		prema PPUO Brestovac	prema Izmjenama i dopunama PPUO Brestovac	promjena GP
1.	Amatovci	2,89	2,99	0,1
2.	Bogdašić	6,38	0	-6,38
3.	Bolomače	2,85	3,46	0,61
4.	Boričevci	11,70	12,24	0,54
5.	Brestovac + /Brestovac 1 + Brestovac 2 + Brestovac 3/	65,53+ 6,06+ 4,75+ 5,12= 81,46	84,07	2,61
6.	Busnovi	10,19	10,25	0,06
7.	Crlijenci	9,11	9,16	0,05
8.	Čečavac	10,42	10,44	0,02
9.	Čečavački Vučjak	14,86	14,82	-0,04
10.	Daranovci	20,35	19,60	-0,75
11.	Deževci	15,09	15,75	0,66
12.	Dolac	14,67	14,61	-0,06
13.	Donji Gučani	17,80	17,87	0,07
14.	Gornji Gučani	7,75	7,75	0
15.	Ivandol	14,79	19,41	4,62
16.	Jaguplije	18,32	18,90	0,58
17.	Jeminovac	11,21	11,23	0,02
18.	Kamenska	0	4,15	4,15
19.	Kamenski Šeovci	3,58	0	-3,58
20.	Kamenski Vučjak	22,87	24,04	1,17
21.	Koprivna	16,20	16,41	0,21
22.	Kruševo	4,10	0	-4,10
23.	Kujnik	11,06	10,63	-0,43
24.	Mihajlije	2,35	0	-2,35
25.	Mijači	0	5,39	5,39
26.	Mrkoplje	3,29	0	-3,29
27.	Novo Zvečevo + /„Novo Zvečevo“/	26,05+ 7,66= 33,71	34,17	0,46
28.	Nurkovac	25,19	25,47	0,28
29.	Oblakovac	6,34	6,37	0,03
30.	Orljavac	25,26	26,15	0,89
31.	Pasikovci	15,81	15,87	0,06

32.	Pavlovci	18,21	19,36	1,15
33.	Perenci	14,54	16,40	1,86
34.	Podsreće	15,88	15,88	0
35.	Požeški Brđani	9,30	9,97	0,67
36.	Rasna	8,15	8,21	0,06
37.	Ruševac	7,83	8,15	0,32
38.	Sažije	16,69	16,73	0,04
39.	Skenderovci + /„Skenderovci“/	29,96+ 1,65= 31,61	35,73	4,12
40.	Sloboština	21,12	19,73	-1,39
41.	Striježevica + GP ugostiteljsko- turističke i rekreacijske zone (T2)	14,76	14,76+ 2,03= 16,79	2,03
42.	Šnjegović	15,74	15,74	0
43.	Šušnjari	13,78	14,52	0,74
44.	Vilić Selo	18,50	19,43	0,93
45.	Vranić	2,16	0	-2,16
46.	Zakorenje	18,09	18,27	0,18
47.	Završje	31,56	32,07	0,51
48.	Žigorevci	6,93	6,94	0,01
	<b>UKUPNO</b>	<b>704,45</b>	<b>715,12</b>	<b>10,67</b>

Iz podataka prikazanih u tablici je vidljivo da, nakon unošenja korekcija/izmjena granica građevinskih područja naselja, temeljem podnešenih zahtjeva te temeljem usklađenja površina GP sa stvarnim stanjem na terenu, ovim Izmjenama i dopunama PPUO Brestovca utvrđeno je povećanje ukupne površine građevinskih područja naselja za 9,06 ha.

Odnos izgrađenih i neizgrađenih građevinskih područja naselja općine Brestovac prikazan je u sljedećoj tablici:

Odnosi izgrađenih i neizgrađenih dijelova GP naselja općine Brestovac					
naselja		površina GP (ha)			
		ukupna površina GP	izgrađeni dio GP		neizgrađeni dio GP
			ha	%	
1.	Amatovci	2,99	0,93	31,10	2,06
2.	Bogdašić	0	0	0	0
3.	Bolomače	3,46	2,75	79,48	0,71
4.	Boričevci	12,24	8,55	69,85	3,69
5.	Brestovac	84,07	54,80	65,18	29,27
6.	Busnovi	10,25	6,29	61,37	3,96

7.	<b>Crljenci</b>	9,16	3,85	42,03	5,31
8.	<b>Čečavac</b>	10,44	2,29	21,93	8,15
9.	<b>Čečavački Vučjak</b>	14,82	4,71	31,78	10,11
10.	<b>Daranovci</b>	19,60	13,34	68,06	6,26
11.	<b>Deževci</b>	15,75	10,45	66,35	5,3
12.	<b>Dolac</b>	14,61	11,05	75,63	3,56
13.	<b>Donji Gučani</b>	17,87	11,11	62,17	6,76
14.	<b>Gornji Gučani</b>	7,75	3,74	48,26	4,01
15.	<b>Ivandel</b>	19,41	13,64	70,27	5,77
16.	<b>Jaguplije</b>	18,90	13,16	69,63	5,74
17.	<b>Jeminovac</b>	11,23	2,9	25,82	8,33
18.	<b>Kamenska</b>	4,15	2,27	54,70	1,88
19.	<b>Kamenski Šeovci</b>	0	0	0	0
20.	<b>Kameni Vučjak</b>	24,04	6,24	25,96	17,8
21.	<b>Koprivna</b>	16,41	3,26	19,87	13,15
22.	<b>Kruševo</b>	0	0	0	0
23.	<b>Kujnik</b>	10,63	5,08	47,79	5,55
24.	<b>Mihajlije</b>	0	0	0	0
25.	<b>Mijači</b>	5,39	4,67	86,64	0,72
26.	<b>Mrkoplje</b>	0	0	0	0
27.	<b>Novo Zvečevo</b>	34,17	15,15	44,34	19,02
28.	<b>Nurkovac</b>	25,47	14,22	55,83	11,25
29.	<b>Oblakovac</b>	6,37	3,09	48,51	3,28
30.	<b>Orljavac</b>	26,15	17,06	65,24	9,09
31.	<b>Pasikovci</b>	15,87	7,39	46,57	8,48
32.	<b>Pavlovci</b>	19,36	11,18	57,75	8,18
33.	<b>Perenci</b>	16,40	9,45	57,62	6,95
34.	<b>Podsreće</b>	15,88	4,94	31,11	10,94
35.	<b>Požeški Brđani</b>	9,97	5,97	59,88	4,00
36.	<b>Rasna</b>	8,21	2,05	24,97	6,16
37.	<b>Ruševac</b>	8,15	2,41	29,57	5,74
38.	<b>Sažije</b>	16,73	4,96	29,65	11,77
39.	<b>Skenderovci</b>	35,73	21,04	58,89	14,69
40.	<b>Sloboština</b>	19,73	5,21	26,41	14,52
41.	<b>Striježevica</b>	16,79	5,35	31,86	11,44
42.	<b>Šnjegović</b>	15,74	3,99	25,35	11,75
43.	<b>Šušnjari</b>	14,52	2,59	17,84	11,93
44.	<b>Vilić Selo</b>	19,43	11,70	60,22	7,73
45.	<b>Vranić</b>	0	0	0	0
46.	<b>Zakorenje</b>	18,27	14,34	78,49	3,93

47.	Završje	32,07	25,58	79,76	6,49
48.	Žigorevci	6,94	4,43	63,83	2,51
<b>UKUPNO</b>		<b>715,12</b>	<b>377,18</b>	<b>52,74</b>	<b>337,94</b>

**Rekapitulacija:**

- ukupna površina građevinskih područja naselja **715,12 ha**
- izgrađeni dio građevinskih područja naselja **377,18 ha (52,84 %)**
- neizgrađeni građevinskih područja naselja **337,94 ha (47,16 %).**

<b>Broj stanovnika (Popis 2011.), GP naselja (prema ID PPUO Brestovac) i gustoća u naseljima općine Brestovac</b>				
		<b>Broj stanovnika 2011.</b>	<b>GP naselja ha</b>	<b>Gustoća st/ha</b>
1.	Amatovci	0	2,99	0
2.	Bogdašić	0	0	0
3.	Bolomače	22	3,46	6,36
4.	Boričevci	119	12,24	9,72
5.	Brestovac	688	84,07	8,28
6.	Busnovi	104	10,25	10,15
7.	Crljenci	12	9,16	1,31
8.	Čečavac	4	10,44	0,38
9.	Čečavački Vučjak	23	14,82	1,55
10.	Daranovci	180	19,60	9,18
11.	Deževci	154	15,75	9,95
12.	Dolac	202	14,61	13,83
13.	Donji Gučani	108	17,87	6,04
14.	Gornji Gučani	58	7,75	7,48
15.	Ivandol	140	19,41	7,21
16.	Jaguplije	135	18,90	7,14
17.	Jeminovac	7	11,23	0,62
18.	Kamenska	0	4,15	-
19.	Kamenski Šeovci	0	0	-
20.	Kamenski Vučjak	8	24,04	0,33
21.	Koprivna	7	16,41	0,43
22.	Kruševo	0	0	-
23.	Kujnik	22	10,63	2,07
24.	Mihajlije	0	0	-
25.	Mijači	18	5,39	3,34
26.	Mrkoplje	0	0	-
27.	Novo Zvečevo	32	34,17	0,94
28.	Nurkovac	248	25,47	9,74

29.	Oblakovac	5	6,37	0,79
30.	Orljavac	163	26,15	6,23
31.	Pasikovci	23	15,87	1,45
32.	Pavlovci	189	19,36	9,76
33.	Perenci	37	16,40	2,27
34.	Podsreće	37	15,88	2,33
35.	Požeški Brđani	64	9,97	6,42
36.	Rasna	7	8,21	0,85
37.	Ruševac	2	8,15	0,25
38.	Sažije	15	16,73	0,90
39.	Skenderovci	187	35,73	5,23
40.	Sloboština	18	19,73	0,91
41.	Striježevica	9	16,79	0,54
43.	Šnjegović	19	15,74	1,21
43.	Šušnjari	0	14,52	-
44.	Vilić Selo	159	19,43	8,18
45.	Vranić	0	0	-
46.	Zakorenje	186	18,27	10,18
47.	Završje	334	32,07	10,49
48.	Žigorevci	7	6,94	1,01
	<b>UKUPNO</b>	<b>3752</b>	<b>715,12</b>	<b>5,26</b>

Građevinska područja naselja prikazana su na kartografskim prikazima br. od 4.1 do 4.23. na katastarskim podlogama u mjerilu 1:5000, a za gradnju građevina unutar navedenih područja primjenjuju se uvjeti propisani Odredbama ovog Plana.

- Izdvojena građevinska područja ugostiteljsko - turističke namjene**

Na području općine Brestovac, osnovnim Planom iz 2008. godine te Izmjenama i dopunama PPP-SŽ iz 2011. godine, određeno je osam izdvojenih građevinskih područja ugostiteljsko - turističke namjene (položaj, vrsta, te najveći kapacitet i veličina), i to:

Izdvojena građevinska područja (IGP) ugostiteljsko - turističke namjene prema PPUO Brestovac							
lokacija	Namjena	Površina GP ha			oznaka	kartografski prikaz	
		ukupno	izgrađeno				
			ha	%			
1.	"Novo Zvečevo"	ugostiteljsko-turistička i športsko-rekreacijska zona	24,97	8,80	35,24	TR	4.17.
2.	"Oblakovac"	ugostiteljsko-turistička i rekreacijska zona	1,02	0	0	T2	4.3.
3.	"Perenci"	ugostiteljsko-turistička i rekreacijska zona	2,96	0	0	T2	4.20.

4.	"Striježevica"	ugostiteljsko-turistička i rekreacijska zona	3,55	0	0	T2	4.2.
5.	"Eko Oblakovac"	ugostiteljsko-turistička zona "	2,65	0	0	T2a	4.3.
6.	"Kamenski Vučjak"	ugostiteljsko-turistička zona	5,90	0	0	T2b	4.13.
7.	"Striježevica"	Ugostiteljsko-turistička zona	1,81	0	0	T2b	4.2.
8.	"Brestovac"	Ugostiteljsko-turistička zona uz naselja	5,06	0,68	13,44	T2c	4.5.
<b>Ukupno:</b>			<b>47,92</b>	<b>9,48</b>	<b>19,78</b>		

<b>Izdvojena građevinska područja (IGP) ugostiteljsko - turističke namjene prema Izmjenama i dopunam PPP-SŽ</b>				
JLS	Turističko-ugostiteljsko-sportsko-rekreacijske zone	Površina (cca) ha	kapacitet	oznaka
<b>Općina Brestovac</b>	Ugostiteljsko-turistička i športsko-rekreacijska zona " <b>Novo Zvečevo</b> "	25,0	40 kreveta	T1, T2
	Ugostiteljsko-turistička i rekreacijska zona " <b>Oblakovac</b> "	1,0	do 10 soba	T5
	Ugostiteljsko-turistička i rekreacijska zona " <b>Perenci</b> "	3,0	do 10 soba	T5
	Ugostiteljsko-turistička i rekreacijska zona " <b>Striježevica</b> "	3,6	do 10 soba	T5
	Ugostiteljsko-turistička zona " <b>Eko Oblakovac</b> "	2,7	do 10 soba	T5
	Ugostiteljsko-turistička zona " <b>Kamenski Vučjak</b> "	5,9	do 10 soba	T5
	Ugostiteljsko-turistička zona " <b>Striježevica</b> "	1,8	do 10 soba	T5
	Ugostiteljsko-turistička zona uz naselja <b>Brestovac</b>	5,0	do 10 soba	T5

Položaj, vrste i veličine/površine navedenih izdvojenih građevinskih područja ugostiteljsko - turističke namjene ne mijenjaju se ovim Izmjenama i dopunama PPUO Brestovca. Važno je jedino napomenuti, kao što je već obrazloženo i prikazano u točki "*Građevinska područja naselja*" ovog *Obrazloženja Plana*, povećanje površine ugostiteljsko-turističke i rekreacijske zone "Striježevica" ali na način da se mijenja granica naselja Striježevica, dok površina izdvojenog građevinskog područja ugostiteljsko – turističke i rekreacijske zone "Striježevica" ostaje ne promijenjeno.

Sukladno važećim zakonskim odredbama, za izdvojena građevinska područja:

- ugostiteljsko-turističke i rekreacijske zone "Oblakovac",
- ugostiteljsko-turističke i rekreacijske zone "Perenci",
- ugostiteljsko-turističke i rekreacijske zone "Striježevica",
- ugostiteljsko-turističk zone "Eko-Oblakovac",
- ugostiteljsko-turističke zone "Kamenski Vučjak",
- ugostiteljsko-turističke zone "Striježevica",
- ugostiteljsko-turistička zona "Brestovac",

ovim Planom utvrđuje se obveza izrade Urbanističkog plana uređenja (UPU), a za ugostiteljsko – turističko i športsko – rekreacijsku zonu "Novo Zvečevo", kao i do sada, utvrđuje se obveza izrade detaljnog plana uređenja (DPU).

Granice izdvojenih građevinskih područja ugostiteljsko-turističke namjene, kao i granice obuhvata UPU-a i DPU-a, prikazane su na kartografskim prikazima 4.2., 4.3., 4.5., 4.13.,

4.17. i 4.20. na katastarskim podlogama u mjerilu 1:5000., a za gradnju građevina unutar navedenih područja primjenjuju se uvjeti propisani Odredbama Izmjena i dopuna PPUO Brestovca.

- **Izdvojena građevinska područja gospodarskih zona**

Za potrebe odvijanja gospodarskih djelatnosti, na području općine Brestovac, prema PPUO iz 2008. godine određeno je četiri izdvojena građevinska područja gospodarske namjene, i to:

<b>Izdvojena građevinska područja (IGP) gospodarske namjene prema PPUO Brestovac</b>						
lokacija	Površina IGP			oznaka	kartografski prikaz	
	ukupno	izgrađeno				
		ha	%			
1.	<b>"Brestovac"</b>	19,54	0	0	IK	4.5.
2.	<b>„Nurkovac“</b>	5,57	0	0	IK	4.18.
3.	<b>„Završje“</b>	5,09	0	0	IK	4.18.
4.	<b>„Eko imanje Mavrović“ uz naselje Soboština</b>	7,32	0,89	12,16	G	4.16.
<b>Ukupno</b>		<b>37,52</b>	<b>0,89</b>	<b>2,37</b>		

Ovim Izmjenama i dopunama PPUO Brestovca, uz postojeće, određena su i izdvojena građevinska područja gospodarske namjene „Brestovac 2“, „Brestovac 3“, „Daranovci 1“ i „Daranovci 2“ u kojima je, sukladno obavijesti Ministarstva graditeljstva i prostornog uređenja (dopis broj: Klasa: 350-01/12-01/41, Urbroj:531-01-12-1 od 17. veljače 2012. i Klasa: 350-01/12-01/150, Urbroj: 531-01-12-1 od 04. svibnja 2012.) moguća izgradnja solarnih kolektora.

Naime, kako je navedeno u dopisima Ministarstva, za gradnju samostalne solarne elektrane potrebna je velika prostorna površina pa se za razliku od ostalih „linearnih“ infrastrukturnih građevina, koje se grade izvan građevinskog područja, gradnja samoatalne solarne elektrane PPUG-om obavezno planira unutar izdvojenog građevinskog područja izvan naselja te izuzetno unutar zona proizvodne namjene unutar građevinskog područja naselja.

Stoga su ovim Planom i utvrđene navedene gospodarske zone, s površinama navedenim u sljedećoj tablici:

<b>Izdvojena građevinska područja (IGP) gospodarske namjene prema Izmjenama i dopunama PPUO Brestovac</b>						
lokacija	Površina IGP (ha)			oznaka	kartografski prikaz	
	ukupno	izgrađeno				
		ha	%			
1.	<b>„Brestovac 2“</b>	0,16	0	0	IK	4.5.
2.	<b>„Brestovac 3“</b>	0,96	0	0	IK	4.5.
3.	<b>„Daranovci 1“</b>	0,40	0	0	IK	4.5.
4.	<b>„Daranovci 2“</b>	0,48	0	0	IK	4.5.
<b>Ukupno</b>		<b>2,00</b>	<b>0</b>	<b>0</b>		

Izmjenama i dopunama PPP-SŽ na području općine Brestovac prikazano je jedino izdvojeno građevinsko područje gospodarske zone sjeverno od naselja Brestovac s planiranom površinom od 19,54 ha, obzirom da su istim navedene samo gospodarske zone veće od 15 ha. Ostala izdvojena građevinska područja gospodarskih zona proizvodne, poslovne, poljoprivredne i slične namjene manje od 15 ha osnivaju se, određuje i/ili prikazuju PPUO/G-ovima na osnovi detaljnijih analiza. Pri tome je kao kriterij u obzir potrebno uzeti blizinu naselja, prometnu povezanost, kvalitetu tla, smjer dominantnih vjetrova i sl.

Sukladno ZPUG-u, za izdvojena građevinska područja:

- gospodarske zone "Brestovac"
- gospodarske zone "Nurkovac"
- gospodarske zone "Završje"
- gospodarskog kompleksa "Eko imanje Mavrović",
- gospodarske zone "Brestovac 3"

ovim Izmjenama i dopunama PPUO Brestovca utvrđuje se obveza izrade urbanističkog plana uređenja (UPU).

Granice izdvojenih građevinskih područja gospodarskih zona, kao i granice obuhvata UPU-a, prikazane su na kartografskim prikazima 4.5., 4.16., 4.18., na katastarskim podlogama u mjerilu 1:5000., a za gradnju građevina unutar navedenih područja primjenjuju se uvjeti propisani Odredbama Izmjena i dopuna PPUO Brestovca.

#### • Izdvojena građevinska područja groblja

Na području općine Brestovac nalazi se 35 mjesnih groblja izvan građevinskog područja naselja, određena kao izdvojena građevinska područja za izgradnju groblja koja zauzimaju ukupno 9,17 ha, kako je prikazano u sljedećoj tablici:

<b>Granice izdvojenih građevinskih područja groblja</b>		
<b>R.B</b>	<b>Lokacija groblja</b>	<b>Površina (ha)</b>
1.	<b>Bogdašić</b>	0,43
2.	<b>Bolomače</b>	0,11
3.	<b>Brestovac</b>	1,25
4.	<b>Busnovi</b>	0,06
5.		1,16
6.	<b>Čečavac</b>	0,17
7.		0,13
8.		0,36
9.	<b>Čečavački Vučjak</b>	0,12
10.	<b>Donji Gučani</b>	0,22
11.	<b>Gornji Gučani</b>	0,16
12.	<b>Ivandol</b>	0,17
13.	<b>Jaguplije</b>	0,43
14.	<b>Kamenska</b>	0,24
15.	<b>Kamenski Vučjak</b>	0,18
16.	<b>Koprivna</b>	0,17
17.	<b>Kujnik</b>	0,48
18.	<b>Mijači</b>	0,25
19.	<b>Mrkoplje</b>	1,17
20.	<b>Oblakovac</b>	0,33
21.	<b>Orljavac</b>	0,046

22.	Pavlovci	0,58
23.	Perenci	0,16
24.	Podsreće	0,10
25.	Požeški Brđani	0,24
26.	Rasna	0,13
27.	Ruševac	0,22
28.	Sažije	0,25
29.	Skenderovci	0,14
30.	Sloboština	0,26
31.		0,21
32.	Šnjegavić	0,28
33.	Vilić Selo	0,056
34.	Zakorenje	0,23
35.	Žigerovci	0,13
<b>Ukupno:</b>		<b>10,622</b>

Izvor podataka: Zavod za prostorno uređenje Požeško-slavonske županije

Granice izdvojenih građevinskih područja groblja izvan naselja utvrđuju se granicom katastarske čestice, a detaljno su određena na kartografskim prikazima građevinskih područja pripadajućih naselja, u mjerilu 1 : 5000, a za gradnju građevina unutar navedenih područja primjenjuju se uvjeti propisani Odredbama PPUO Brestovac.

### 2.2.2. Iskaz prostornih pokazatelja za namjenu površina (naselja i izgrađene strukture van naselja; poljoprivredne, šumske, vodne te površine posebne namjene i ostale površine )

Prema podacima Državne geodetske uprava, Područnog ureda za katastar Požega, površina općine Brestovac iznosi 27.924 ha. Obzirom da je osnovni plan PPUO Brestovca i 2008. godine izrađena sa smanjenim sadržajem, kartografski prikazi namjene za PPUO Brestovac, izrađeni su na topografskoj karti u mjerilu 1:100.000 dobivenoj od Državne geodetske uprave, i računalnim očitanjem površine Općine sa spomenute karte je ustanovljeno da površina općine Brestovca iznosi 27.904 ha, dakle ona je manja za 20 ha u odnosu na navedeni podatak Katastra. Iskaz prostornih pokazatelja za namjenu površina u Planu baziraju se na ukupnoj površini Općine od 27.904 ha.

Planirani broj stanovnika korišten u zadanoj tablici je projekcija broja stanovnika za 2015. godinu. Ukupno za općinu Brestovac projekcija iznosi cca 6.096 stanovnika u 2015. godini što je za 38,45 % više u odnosu na posljednji Popis iz 2011.g (3.752 st.), što nije baš realna procjena.

Kao što je već i navedeno PPUO Brestovac se, osim za površine osnovne namjene (površine izvan naselja – poljoprivredno zemljište, šume, vodne i ostale površine), dio površina namjenjuje za izgradnju naselja, izdvojena građevinska područja gospodarske i ugostiteljsko-turističke namjene te područja groblja van granica naselja.

Prema navedenim podacima iskorrigirana je i tablica koja daje iskaz prostornih pokazatelja za namjenu površina na području općine Brestovac, kako slijedi:

R. B.	OPĆINA BRESTOVAC	ozna ka	ukupno ha	% od površine Grada	stan / ha ha / stan*
1.0.	<b>ISKAZ PROSTORNIH POKAZATELJA ZA NAMJENU POVRŠINA</b>				
	<b>GRAĐEVINSKA PODRUČJA NASELJA</b>				
	<b>ukupno</b>		<b>715,12</b>	<b>2,56</b>	<b>8,54</b>
1.1.	- izgrađeni dio GP		377,18		
	- neizgrađeni dio GP		337,94		

1.2.	<b>IZGRAĐENE STRUKTURE VAN GRAĐEVINSKIH PODRUČJA NASELJA</b>				
	<b>ukupno</b>		<b>145,64</b>	<b>0,52</b>	<b>42,44</b>
	- izgrađeni dio GP				
	- neizgrađeni dio GP				
	<b>• Izdvojena građevinska područja van naselja</b>				
	<b>ukupno</b>		<b>98,06</b>	0,34	
	- izgrađeni dio GP				
	- neizgrađeni dio GP				
	<b>Izdvojeno građevinsko područje gospodarske namjene</b>	<b>G</b>	<b>39,52</b>	0,13	
	- izgrađeni dio GP		0,89		
	- neizgrađeni dio GP		36,79		
	<b>Izdvojeno građevinsko područje ugostiteljsko-turističke namjene</b>	<b>T</b>	<b>47,92</b>	0,17	
	- izgrađeni dio GP		9,48		
	- neizgrađeni dio GP		38,44		
<b>Izdvojeno građevinsko područje groblja</b>	<b>+</b>	<b>10,62</b>	0,04		
- izgrađeni dio GP					
- neizgrađeni dio GP					
<b>• Izgrađene strukture izvan građevinskog područja</b>			0,17		
<b>ukupno</b>		<b>47,58</b>			
- površine za eksploataciju i iskorištavanje mineralnih sirovina	<b>E3</b>	47,58			
1.3.	<b>POLJOPRIVREDNE POVRŠINE</b>	<b>P</b>	<b>8296,05</b>	<b>29,74</b>	<b>1,36*</b>
	<b>ukupno</b>				
	- osobito vrijedno obradivo tlo	<b>P1</b>	-		
	- vrijedno obradivo tlo	<b>P2</b>	-		
- ostalo obradivo tlo	<b>P3</b>	8299,66			
1.4.	<b>ŠUMSKE POVRŠINE</b>	<b>Š</b>	<b>18.678,94</b>	<b>66,94</b>	<b>3,06*</b>
	<b>ukupno</b>				
	- gospodarske	<b>Š1</b>	17.821,85		
	- zaštitne	<b>Š2</b>	734,26		
- posebne namjene	<b>Š3</b>	122,83			
1.5.	<b>OSTALE POLJOPRIVREDNE I ŠUMSKE POVRŠINE</b>	<b>PŠ</b>			
	<b>ukupno</b>		<b>66,35</b>	<b>0,23</b>	<b>0,01*</b>
1.6.	<b>VODNE POVRŠINE</b>	<b>V</b>	<b>1,9</b>	<b>0,01</b>	
	<b>ukupno</b>				
	- vodotoci		(123.571 m) <sup>1</sup>		
	- akumulacije				
	- retencije				
- ribnjaci		1,9			
1.7.	<b>OSTALE POVRŠINE</b>				
	<b>ukupno</b>				
	- posebna namjena	<b>N</b>			
- površine infrastrukturnih sustava	<b>IS</b>	(139.933m) <sup>1</sup>			
<b>OPĆINA BRESTOVAC</b>					
<b>ukupno</b>			<b>27.904</b>		

Izvor podataka: Zavod za prostorno uređenje Požega

**Napomena:** Površine navedene u tablici br. 1. utvrđene su mjerenjem na kartografskom prikazu br. 1. "Korištenje i namjena prostora" u mj. 1:100.000 i kartografskim prikazima br. 4.1.do 4.23., u mj. 1:5.000

\*u zadnjem stupcu koeficijenti su izraženi u stan/ha, osim u onima koji su označeni s \* u kojima su koeficijenti izraženi u ha /stan, pri čemu planirani broj stanovnika 2015. godine iznosi 6096 stanovnika

<sup>1</sup> podaci koje nisu ušle u konačni izračun ukupne površine općine Brestovac



05/03	BRESTOVAC	Rana srednjovjekovna nekropola	arheološko	E
05/04	BRESTOVAC	<b>Arheološka zona «Gaišća» k. o. Brestovac, k. č. br. 408, 409, 410, 411, 412/1, 412/3, 413, 414, 415, 416, 417, 418, 419, 420, 421/1, 421/2, 422, 1450</b>	<b>arheološko</b>	<b>U postupku utvrđivanja svojstva kulturnog dobra</b>
05/05	BRESTOVAC	Zgrada općine	profano	L
05/06	BRESTOVAC	Kurija	profano	PR
08/01	ČEČAVAC	<b>Arheološki lokalitet «Rudina» k. o. Šnjegavić k. č. br. 1344, 1345, 1346, 1347, 1348, 1349</b>	<b>arheološko</b>	<b>Z-2314</b>
10/01	DARANOVCI	<b>Arheološko nalazište Kamenjače-sjever</b>	<b>arheološko</b>	<b>PR</b>
10/02	DARANOVCI	<b>Arheološko nalazište Kamenjače-jug</b>	<b>arheološko</b>	<b>PR</b>
12/01	DOLAC	<b>Dolački stari grad</b>	<b>profano</b>	<b>PR</b>
12/02	DOLAC	<b>Arheološka zona «Šašnice i Katunišća» k. o. Dolac, k. č. br. 110/2, 111, 112, 118, 120, 121, 122, 125, 127/1, 127/2, 128, 129, 130, 131, 132, 133, 134, 217, 218, 219, 221, 222, 223, 225, 226, 227, 228, 231, 232, 236, 237, 242/1, 242/2, 243/2, 838, 839, 847</b>	<b>arheološko</b>	<b>U postupku utvrđivanja svojstva kulturnog dobra</b>
12/03	DOLAC	Antičko naselje	arheološko	E
12/04	DOLAC	Dolački grad	arheološko	E
12/05	DOLAC	<b>Arheološki ostaci crkve sv. Kuzme i Damjana</b>	<b>arheološko</b>	<b>PR</b>
12/06	DOLAC	<b>Arheološki lokalitet Kuzma - Gradina</b>	<b>arheološko</b>	<b>L</b>
15/01	IVANDOL	Prapovijesno naselje	arheološko	E
15/02	IVANDOL	<b>Arheološki ostaci crkve sv. Marije</b>	<b>arheološko</b>	<b>PR</b>
16/01	JAGUPLIJE	«Glavica», prapovijesno nalazište	arheološko	E
17/01	JEMINOVAC	Prapovijesno naselje	arheološko	E
20/01	KAMENSKI VUČJAK	<b>Kasnosrednjovjekovni grad Kamengrad k. o. Vrhovci, k. č. br. 860/1, 860/2</b>	<b>profano</b>	<b>Z-393</b>
20/02	KAMENSKI VUČJAK	Kasnosrednjovjekovni grad Kamengrad	arheološko	E
21/01	KOPRIVNA	«Turska gradina», srednjovjekovno nalazište	arheološko	E
21/02	KOPRIVNA	«Grančine», srednjovjekovno nalazište	arheološko	E
25/01	MIJAČI	<b>Spomen česma</b>	<b>memorijalno</b>	<b>R-183</b>
27/01	NOVO ZVEČEVO	<b>Šumska kuća br. 5</b>	<b>memorijalno</b>	<b>R-422</b>
27/02	NOVO ZVEČEVO	<b>Lokalitet partizanske šumske pošte</b>	<b>memorijalno</b>	<b>R-504</b>
30/01	ORLJAVAC	<b>Kapela sv. Roka</b>	<b>sakralno</b>	<b>PR</b>
31/01	PASIKOVCI	Prapovijesno naselje	arheološko	E
32/01	PAVLOVCI	<b>Kapela sv. Pavla</b>	<b>sakralno</b>	<b>L</b>
34/01	PODSREĆE	«Duljine», «Rovine», antičko nalazište	arheološko	E
37/01	RUŠEVAC	Prapovijesno naselje	arheološko	E
39/01	SKENDEROVCI	<b>Župna crkva sv. Ane, Trg sv. Trojstva 18</b>	<b>sakralno</b>	<b>PR</b>
39/02	SKENDEROVCI	Prapovijesno nalazište	arheološko	E
40/01	SLOBOŠTINA	<b>Arheološko nalazište «Polje» k. o. Kujnik, k. č. br. 1152, 1153, 1154, 1155, 1156, 1157, 1158, 1159, 1160/1, 1160/2, 1161/1, 1161/2, 1162/2,</b>	<b>arheološko</b>	<b>Z-4912</b>

		<b>1162/3, 1162/1, 1163/2, 1163/1, 1165, 1166, 1167/1, 1167/2</b>		
40/02	SLOBOŠTINA	«Turski grad», antičko naselje	arheološko	E
40/03	SLOBOŠTINA	<b>Ruševine crkve sv. Oca Nikolaja sa Spomenikom žrtvama fašističkog terora k. o. Soboština, k. č. br. 15/1, 33, 36, 34/1, 34/2, 31/1, 744/1, 744/2, 744/3, 31/1</b>	<b>memorijalno</b>	<b>Z-2780</b>
41/01	STRIJEŽEVICA	<b>Arheološki lokalitet Gromele k.o. Sažije, k. č. br. 444, 448, 449, 450, 451, 452/2, 453, 454, 455, 456</b>	<b>arheološko</b>	<b>Z-1975</b>
41/02	STRIJEŽEVICA	Sjeverno od sela – prapovijesno nalazište	arheološko	E
42/01	ŠNJEKAVIĆ	Parohijska crkva Presvete Bogorodice	sakralno	E
42/02	ŠNJEKAVIĆ	Antičko nalazište kod Čečavca	arheološko	E
42/03	ŠNJEKAVIĆ	«Poljane», srednjovjekovno naselje	arheološko	E
42/04	ŠNJEKAVIĆ	Desni potok na Psunju, prapovijesno nalazište	arheološko	E
42/05	ŠNJEKAVIĆ	<b>Skupna grobnica palih boraca NOR-a</b>	<b>memorijalno</b>	<b>R-432</b>
43/01	ŠUŠNJARI	<b>Mozaik «Šušnjarska bitka» k.o. Sažije k.č.br.1024</b>	<b>memorijalno</b>	<b>Z-2779</b>
45/01	VRANIĆ	Antičko naselje	arheološko	E
46/01	ZAKORENJE	<b>Grobna kapelica</b>	<b>sakralno</b>	<b>L</b>

### Sustav mjera zaštite arheoloških nalazišta na području općine Brestovac

Zaštita arheoloških nalazišta i nalaza regulirana je *Zakonom o zaštiti i očuvanju kulturnih dobara (NN 69/99, 151/03, 157/03, 87/09, 88/10)*, te se na navedena arheološka nalazišta, kao i na preostalo područje općine Brestovac, primjenjuju odredbe istog Zakona.

*Zaštićenim arheološkim nalazištima (Z)* granice rasprostranjenosti utvrđene su katastarskim česticama. Na području tih nalazišta za sve zemljane radove koji uključuju kopanje zemljišta dublje od 40 cm potrebno je ishoditi posebne uvjete zaštite, te prethodno odobrenje nadležnog tijela, Konzervatorskog odjela u Požegi, koji može propisati i prethodno izvođenje zaštitnih arheoloških iskapanja i istraživanja. Sva izgradnja na navedenim nalazištima uvjetovana je rezultatima arheoloških istraživanja, bez obzira nsa prethodno izdane uvjete i odobrenje.

*Evidentiranim arheološkim nalazištima (E)* zbog neistraženosti se ne mogu utvrditi točne granice, pa su locirani položajem. Stoga se površine na tim lokalitetima mogu koristiti na dosad uobičajen način, a ukoliko se na istima planira izvođenje građevinskih radova preporučljivo je ishoditi posebne uvjete zaštite te prethodno odobrenje Konzervatorskog odjela u Požegi.

Također, ukoliko bi se *na preostalom području Općine*, prilikom izvođenja građevinskih ili bilo kojih drugih zemljanih radova, naišlo na arheološko nalazište ili nalaze, radove je nužno prekinuti, te o navedenom bez odlaganja obavijestiti nadležni Konzervatorski odjel u Požegi, kako bi se pravovremeno poduzele odgovarajuće mjere zaštite nalazišta i nalaza, sukladno Zakonu.

*Arheološka iskopavanja i istraživanja, uključujući i nedestruktivna istraživanja te arheološki nadzor, mogu se obavljati samo na temelju pismenog odobrenja nadležnog tijela.*

### 2.3.2. Uvjeti i mjere zaštite prirode<sup>2</sup>

Ministarstva kulture, Uprave za zaštitu prirode, za potrebe izrade Izmjena i dopuna PPUO-a Brestovca, dostavilo je svoje zahtjeve (podatke, planske smjernice i propisane dokumente), KLASA: 612-07/11-49/0604, URBROJ: 532-08-03-02/3-11-04 od 12. rujna 2011., s elaboratom Državnog zavoda za zaštitu prirode „Podaci o vrstama, staništima, zaštićenim i evidentiranim područjima i područjima Ekoške mreže RH s prijedlogom mjera zaštite za potrebe izmjena i dopuna Prostornog plana Općine Brestovac“, u prilogu istog.

Uvidom u Upisnik zaštićenih područja utvrđeno je da u obuhvat predmetnog plana ulazi

- **Park prirode Papuk** (1999.) i
- **spomenik prirode – Tisa – Debeljak na Papuku** (2005.),

zaštićena područja temeljem Zakona o zaštiti prirode (NN 70/05, 139/08 i 57/11).

Sukladno Uredbi o proglašenju ekološke mreže Republike Hrvatske (NN 109/07) unutar obuhvata Plana nalaze se područja ekološke mreže:

1. međunarodno važno za ptice
  - **Papuk**, oznaka HR1000040
2. važna za divlje svojte i stanišne tipove
  - **Papuk**, oznaka HR2000580
  - **Vrh Papuka**, oznaka HR2000625
  - **Svinjarevac**, oznaka HR2000626
  - **Stanište tisa – šumski predjel Debeljak**, oznaka HR2000581
  - **Dolina Brzaje**, oznaka HR2001120
  - **Livade na južnim padinama Papuka**, oznaka HR2001117
  - **Sjeverna Babja gora – Rajkuša**, oznaka HR2000474
  - **Južna Babja gora – Jabučica**, oznaka HR2000498
  - **Sjeverna Babja gora – Stojanka**, oznaka HR2000504

Za navedena područja Nacionalne ekološke mreže Ministarstvo kulture, Uprava za zaštitu prirode utvrdilo je slijedeće ciljeve ocuvanja i smjernice za mjere zaštite:

#### 1. područja ekološke mreže međunarodno važno za ptice

<b>Šifra i naziv područja:</b> HR1000040 <b>Papuk</b>		
<b>Ciljevi očuvanja:</b>		
<i>Ciljne vrste:</i>	<i>Hrvatski naziv vrste (hrv.)</i>	<i>Znanstveni naziv vrste (lat)</i>
	crna roda	Ciconia nigra
	škanjac osaš	Pernis apivorus
	crvenoglavi djetlić	Dendrocopos medius
	planinski djetlić	Dendrocopos leucotos
	siva žuna	Picus canus
	crna žuna	Dryocopus martius
	bjelovrata muharica	Ficedula albicollis
	mala muharica	Ficedula parva
	golub dupljaš	Columa oenas
	kosac	Crex crex
<i>Ciljna staništa:</i> /		
<b>Smjernice za mjere zaštite:</b>		
3	Provoditi mjere očuvanja biološke raznolikosti u šumama (P)	
7	Regulirati lov i sprječavati ribolov	
29	Odrediti kapacitet posjećivanja područja	

<sup>2</sup> prema podacima : MINISTARSTVO KULTURE, Uprava za zaštitu prirode (dopis: KLASA: 612-07/11-49/0604, URBROJ: 532-08-03-02/3-11-04 od 12. rujna 2011.)

30	Osigurati poticaje za očuvanje biološke raznolikosti (POP)		
109	Izbjegavati regulaciju vodotoka i promjene vodnog režima vodenih i močvarnih staništa ukoliko to nije neophodno za zaštitu života ljudi i naselja		
110	U zaštiti od štetnog djelovanja voda dati prednost korištenju prirodnih retencija i vodotoka kao prostore za zadržavanje poplavnih voda odnosno njihovu odvodnju		
općina/ grad	BRESTOVAC, KAPTOL, KUTJEVO, VELIKA	oblik područja	POLIGONSKO PODRUČJE

## 2. područja važna za divlje svojte i stanišne tipove

<b>Šifra i naziv područja:</b> HR2000580 Papuk		
<b>Ciljevi očuvanja:</b>		
<i>Ciljne vrste:</i>	<i>Hrvatski naziv vrste (hrv.)</i>	<i>Znanstveni naziv vrste (lat)</i>
	ptice dupljašice	Miniopterus schreibersi
	ostale divlje svojte ugrožene na europskoj i nacionalnoj razini	
	modra sasa	Pulsatilla vulgaris ssp. grandis
	kiseličin crvenko	Lycaena dispar
	žuti mukač	Bombina variegata
	barska kornjača	Emys orbicularis
	močvarni šišmiš	Myotis dasycneme
	velikouhi šišmiš	Myotis bechsteinii
	potočni rak	Austropotamobius torrentium
	potočna mrena	Barbus balcanicus
	riječni rak	Astacus astacus
<i>Ciljna staništa:</i>		
<i>NKS šifra</i>	<i>NATURA</i>	<i>Stanišni tip</i>
E.5.1.1.	91K0	Panonska bukovo-jelova šuma
E.4.2	9110	Srednjoeuropske, acidofilne bukove šume
E.3.2.2.	9110	Šuma hrasta kitnjaka s bekicom
H.1.	8310	Kraške špilje i jame
E.4.5.	91K0	Mezofilne i neutrofilne čiste bukove šume
E.4.4.3.	9180	Mješovita šuma tise i lipe
A.2.5.		Vodopadi
A.2.3.1.		Brzi, turbulentni vodotoci
A.2.1.		Izvori
E.4.4.2.	9180	Šuma gorskog javora i mjesečarke
E.3.4.7.	91H0	Šuma hrasta medunca i crnog jasena
E.3.1.5.	91L0	Šuma hrasta kitnjaka i običnog graba
E.4.1.1.	9130	Šuma bukve s lazarkinjom
<b>Smjernice za mjere zaštite:</b>		
3	Provoditi mjere očuvanja biološke raznolikosti u šumama (P)	
5	Pažljivo provoditi regulaciju vodotoka	
7	Regulirati lov i sprječavati ribolov	
29	Odrediti kapacitet posjećivanja područja	
30	Osigurati poticaje za očuvanje biološke raznolikosti (POP)	
100	Očuvati vodena močvarna staništa u što prirodnijem stanju, a prema potrebi izvršiti revitalizaciju	
101	Osigurati povoljnu količinu vode u vodenim i močvarnim staništima koja je nužna za opstanak staništa i njihovih značajnih bioloških vrsta	
102	Očuvati povoljna fizikalno-kemijska svojstva vode ili ih poboljšati, ukoliko su nepovoljna za opstanak staništa i njihovih značajnih bioloških vrsta	
103	Održavati povoljni režim vode za očuvanje močvarnih staništa	
104	Očuvati povoljni sastav mineralnih i hranjivih tvari u vodi i tlu močvarnih staništa	
107	Očuvati biološke vrste značajne za stanišni tip; ne unositi strane (alohtone) vrste i genetski modificirane organizme	

109	Izbjegavati regulaciju vodotoka i promjene vodnog režima vodenih i močvarnih staništa ukoliko to nije neophodno za zaštitu života ljudi i naselja		
110	U zaštiti od štetnog djelovanja voda dati prednost korištenju prirodnih retencija i vodotoka kao prostore za zadržavanje poplavnih voda odnosno njihovu odvodnju		
4000	E. Šume		
121	Gospodarenje šumama provoditi sukladno načelima certifikacije šuma		
122	Prilikom dovršenog sijeka većih šumskih površina, gdje god je to moguće i prikladno, ostavljati manje neposječene površine		
123	U gospodarenju šumama očuvati u najvećoj mjeri šumske čistine (livade, pašnjaci i dr.) i šumske rubove		
124	U gospodarenju šumama osigurati produljenje sječive zrelosti zavičajnih vrsta drveća s obzirom na fiziološki vijek pojedine vrste i zdravstveno stanje šumske zajednice		
125	U gospodarenju šumama izbjegavati uporabu kemijskih sredstava za zaštitu bilja i bioloških kontrolnih sredstava ('control agents'); ne koristiti genetski modificirane organizme		
126	Očuvati biološke vrste značajne za stanišni tip; ne unositi strane (alohtone) vrste i genetski modificirane organizme		
127	U svim šumama osigurati stalan postotak zrelih, starih i suhih (stojećih i oborenih) stabala, osobito stabala s dupljama		
128	U gospodarenju šumama osigurati prikladnu brigu očuvanja ugroženih i rijetkih divljih svojti te sustavno praćenje njihova stanja (monitoring)		
129	Pošumljavanje, gdje to dopuštaju uvjeti staništa, obavljati autohtonim vrstama drveća u sastavu koji odražava prirodni sastav, koristeći prirodni metode; pošumljavanje nešumskih površina obavljati samo gdje je opravdano uz uvjet da se ne ugrožavaju ugroženi i rijetki nešumski stanišni tipovi		
6000	H. Podzemlje		
137	Očuvati biološke vrste značajne za stanišni tip; ne unositi strane (alohtone) vrste i genetski modificirane organizme		
138	Očuvati sigovine, živi svijet speleoloških objekata, fosilne, arheološke i druge nalaze		
139	Ne mijenjati stanišne uvjete u speleološkim objektima, njihovom nadzemlju i neposrednoj blizini		
140	Sanirati izvore onečišćenja koji ugrožavaju nadzemne i podzemne krške vode		
141	Sanirati odlagališta otpada na slivnim područjima speleoloških objekata		
142	Očuvati povoljne uvjete (tama, vlažnost, prozračnost) i mir (bez posjeta i drugih ljudskih utjecaja) u speleološkim objektima		
143	Očuvati povoljne fizikalne i kemijske uvjete, količinu vode i vodni režim ili ih poboljšati ako su nepovoljni		
Ostalo	Park prirode		
općina/ grad	BRESTOVAC, KAPTOL, KUTJEVO, VELIKA	oblik područja	POLIGONSKO PODRUČJE
<b>Šifra i naziv područja: HR2000625 Vrh Papuka</b>			
<b>Ciljevi očuvanja:</b>			
<i>Ciljne vrste:</i>	<i>Hrvatski naziv vrste (hrv.)</i>	<i>Znanstveni naziv vrste (lat)</i>	
	crna čemerika	Veratrum nigrum	
	piramidalno ptičje mlijeko	Ornithogalum pyramidale	
	uskolisna perunika	Iris graminea	
	crvena vratiželja	Anacamptis pyramidalis	
	nježna kockavica	Fritilaria orientalis	
	mrazovac	Colchicum autumnale	
	bljedoliki kačun	Orchis pallens	
	ljiljan zlatan	Lilium martagon	
	šarena perunika	Iris varieagata	
	rana ozimica	Eranthis hyemalis	
<i>Ciljna staništa: /</i>			
<b>Smjernice za mjere zaštite:</b>			
11	Pažljivo provoditi turističko rekreativne aktivnosti		
18	Sprječavati zaraštavanje travnjaka		

29	Odrediti kapacitet posjećivanja područja		
117	Očuvati povoljni omjer između travnjaka i šikare, uključujući i sprječavanje procesa sukcesije (sprječavanje zaraštavanja travnjaka i cretova i dr.)		
općina/ grad	VELIKA/BRESTOVAC	oblik područja	POLIGONSKA/TOČKASTA PODRUČJA

<b>Šifra i naziv područja:</b> HR2000626 <b>Svinjarevac</b>			
<b>Ciljevi očuvanja:</b>			
<i>Ciljne vrste:</i>	<i>Hrvatski naziv vrste (hrv.)</i>	<i>Znanstveni naziv vrste (lat)</i>	
	sploštena crvotočina	Diphasiastrum complanatum	
	kijačasta crvotočina	Lycopodium clavatum	
<i>Ciljna staništa:</i>	/		
<b>Smjernice za mjere zaštite:</b>			
33	Zaštiti područje u kategoriji posebnog rezervata		
općina/ grad	BRESTOVAC	oblik područja	POLIGONSKA/TOČKASTA PODRUČJA

<b>Šifra i naziv područja:</b> HR2000581 <b>Stanište tisa – šumski predjel Debeljak</b>			
<b>Ciljevi očuvanja:</b>			
<i>Ciljne vrste:</i>	/		
<i>Ciljna staništa:</i>	/		
<b>NKS šifra</b>	<b>NATURA</b>	<b>Stanišni tip</b>	
E.4.4.3.	9180	Mješovita šuma tise i lipe	
<b>Smjernice za mjere zaštite:</b>			
17	Moguće je provoditi šumske zahvate uključujući i sanitarnu sječu uz posebno dopuštenje Ministarstva zaduženog za zaštitu prirode		
općina/ grad	BRESTOVAC	oblik područja	TOČKASTO PODRUČJE

<b>Šifra i naziv područja:</b> HR2001120 <b>Dolina Brzaje</b>			
<b>Ciljevi očuvanja:</b>			
<i>Ciljne vrste:</i>	<i>Hrvatski naziv vrste (hrv.)</i>	<i>Znanstveni naziv vrste (lat)</i>	
	ribe salmonidnih voda		
	riječni rak	Astacus astacus	
<i>Ciljna staništa:</i>	/		
<b>NKS šifra</b>	<b>NATURA</b>	<b>Stanišni tip</b>	
A.2.3.1.		Brzi turbulentni vodotoci	
<b>Smjernice za mjere zaštite:</b>			
100	Očuvati vodena močvarna staništa u što prirodnijem stanju, a prema potrebi izvršiti revitalizaciju		
103	Održavati povoljni režim vode za očuvanje močvarnih staništa		
105	Očuvati raznolikost staništa na vodotocima (neutvrđene obale, sprudovi, brzaci, slapovi i dr.) i povoljnu dinamiku voda (meandriranje, prenošenje i odlaganje nanosa, povremeno prirodno poplavlivanje rukavaca i dr.)		
107	Očuvati biološke vrste značajne za stanišni tip; ne unositi strane (alohtone) vrste i genetski modificirane organizme		
110	U zaštiti od štetnog djelovanja voda dati prednost korištenju prirodnih retencija i vodotoka kao prostora za zadržavanje poplavnih voda odnosno njihovu odvodnju		
općina/ grad	BRESTOVAC	oblik područja	POLIGONSKO PODRUČJE

<b>Šifra i naziv područja:</b> HR2001117 <b>Livade na južnim padinama Papuka</b>			
<b>Ciljevi očuvanja:</b>			
<i>Ciljne vrste:</i>		Hrvatski naziv vrste (hrv.)	Znanstveni naziv vrste (lat)
zajednica travnjačkih ptica			
<i>Ciljna staništa:</i>			
NKS šifra	NATURA	Stanišni tip	
E.4.1.1.	6210	Suhi kontinentalni travnjaci	
<b>Smjernice za mjere zaštite:</b>			
7	Regulirati lov i sprječavati ribolov		
15	Održavati pašnjake		
16	Očuvati seoske mozaične krajobraze		
18	Sprječavati zaraštavanje travnjaka		
19	Osigurati poticaje za načine košnje koji ne ugrožavaju kosce ( <i>Crex crex</i> )		
21	Zaštiti područje temeljem Zakona o zaštiti prirode		
26	Svrshodna i opravdana prenamjena zemljišta		
30	Osigurati poticaje za očuvanje biološke raznolikosti (POP)		
120	Poticati oživljavanje ekstenzivnog stočarstva u brdskim, planionskim, otočnim i primorskim travnjačkim područjima		
općina/ grad	VELIKA/BRESTOVAC	oblik područja	POLIGONSKO PODRUČJE

<b>Šifra i naziv područja:</b> HR2000474 <b>Sjeverna Babja gora – Rajkuša</b>			
<b>Ciljevi očuvanja:</b>			
<i>Ciljne vrste:</i>		/	
<i>Ciljna staništa:</i>			
NKS šifra	NATURA	Stanišni tip	
E.3.1.5.	91L0	Šuma hrasta kitnjaka i običnog graba	
<b>Smjernice za mjere zaštite:</b>			
121	Gospodarenje šumama provoditi sukladno načelima certifikacije šuma		
123	U gospodarenju šumama očuvati u najvećoj mjeri šumske čistine (livade, pašnjaci i dr.) i šumske rubove		
126	Očuvati biološke vrste značajne za stanišni tip; ne unositi strane (alohtone) vrste i genetski modificirane organizme		
128	U gospodarenju šumama osigurati prikladnu brigu za očuvanje ugroženih i rijetkih divljih svojiti te sustavno praćenje njihova stanja (monitoring)		
općina/ grad	BRESTOVAC	oblik područja	TOČKASTO PODRUČJE

<b>Šifra i naziv područja:</b> HR2000498 <b>Južna Babja gora – Jabučica</b>			
<b>Ciljevi očuvanja:</b>			
<i>Ciljne vrste:</i>		/	
<i>Ciljna staništa:</i>			
NKS šifra	NATURA	Stanišni tip	
E.4.1.2.	9130	Šuma bukve s dlakavim šašem	
<b>Smjernice za mjere zaštite:</b>			
121	Gospodarenje šumama provoditi sukladno načelima certifikacije šuma		
126	Očuvati biološke vrste značajne za stanišni tip; ne unositi strane (alohtone) vrste i genetski modificirane organizme		
128	U gospodarenju šumama osigurati prikladnu brigu za očuvanje ugroženih i rijetkih divljih svojiti te sustavno praćenje njihova stanja (monitoring)		
općina/ grad	BRESTOVAC	oblik područja	TOČKASTO PODRUČJE



### 2.3.3. Zahtjevi zaštite i spašavanja<sup>3</sup>

Temeljem Procjene ugroženosti stanovništva, materijalnih i kulturnih dobara i okoliša od katastrofa i velikih nesreća za općinu Brestovac (u daljnjem tekstu Procjena), a sukladno članku 4. Pravilnika o metodologiji za izradu Procjena ugroženosti i Planova zaštite i spašavanja (NN 38/08), donesen je Izvadak iz Procjene pod nazivom „Zahtjevi zaštite i i spašavanja u dokumentima prostornog uređenja Općinu Brestovac“ (u daljnjem tekstu Zahtjevi) kojeg je temeljem važećeg propisa izradila općina Brestovac. U Zahtjevima su za potrebe izrade Izmjena i dopuna PPUO-a Brestovac utvrđene i propisane preventivne mjere, čijom se implementacijom umanjuju posljedice i učinci djelovanja prirodnih i antropogenih katastrofa i velikih nesreća po kritičnu infrastrukturu, te se povećava stupanj sigurnosti stanovništva, materijalnih i kulturnih dobara te okoliša na području općine Brestovac.

Dakle, svi kriteriji za utvrđivanje i provođenje posebnih mjera zaštite detaljno su razrađeni u navedenoj Procjeni koja se smatra sastavnim dijelom ovog Plana.

#### POPLAVE I BUJICE

Na području općine Brestovac značajni vodotoci su: rijeka Orlava i potoci - Brzaja, Orlavica, Orlavjački, Perenački, Vilički i Parić koji su bujičnog karaktera. Ni jedan vodotok na području Općine nije u stanju prihvatiti maksimalne količine vode zbog nedovoljnog kapaciteta, lošeg održavanja korita i neizgrađenih obrambenih nasipa. Zbog toga dolazi do izlivanja vode pri pojavi maksimalnih količina kiša.

Poplavne vode rijeke Orlave najviše ugrožavaju poljoprivredne površine od naselja Brestovca do naselja Kamensko, dok sama naselja nisu ugrožena.

Preventivne i zaštitne mjere regulirane su Odredbama za provođenje ovog Plana

#### POTRES

Površine maksimalnih intenziteta potresa za veće područje općine Brestovac iznose VIII<sup>0</sup> prema MCS ljestvici, a manje područje na sjeveru Općine ulazi u zonu VII<sup>0</sup> maksimalno opaženog intenziteta potresa prema MCS.

Na području općine Brestovac stambene zgrade građene su uglavnom kao obiteljske kuće prizemnice ili jednokatnice.

U slučaju potresa najviše bi bilo ugroženo naselje Brestovac jer je na tom području izgrađeno najviše stambenih građevina i najveća je gustoća naseljenosti.

Preventivne i zaštitne mjere regulirane su Odredbama za provođenje ovog Plana.

#### SUŠA

Na području Općine Brestovac u posljednjih 10 godina proglašene su dvije elementarne nepogode uzrokovane sušom (lipanj i kolovoz 2007.). U svim navedenim slučajevima ugrožene su bile samo poljoprivredne kulture.

Preventivne i zaštitne mjere regulirane su Odredbama za provođenje ovog Plana.

<sup>3</sup> prema podacima: DRŽAVNA UPRAVA ZAŠTITU I SPAŠAVANJE, Područni ured za zaštitu i spašavanje Požega, Kralja Krešimira 1, p.p.112. (dopis: Klasa: 350-02/11-01/01, Urbroj: 543-11-01-11-14 od 09. kolovoza 2011. - prilog: elaborat "ZAHTJEVI ZAŠTITE I SPAŠAVANJA U DOKUMENTIMA PROSTORNOG PLANA OPĆINA BRESTOVAC" iz svibnja 2011. godine)

## OLUJNO NEVRIJEME

olujni vjetar na području općine Brestovac je rijedak, ali u slučaju njegovog nastanka moglo bi doći do oštećenja ili rušenja stabala, manjih oštećenja na građevinskim objektima, te do oštećenja električnih vodova i drugih instalacija.

Na području općine Brestovac u posljednjih 10 godina proglašena je jedna elementarna nepogoda uzrokovana olujnim nevremenom praćenim velikom količinom leda i kiše (lipanj 2009.) U navedenom slučaju ugrožene su bile samo poljoprivredne kulture.

Preventivne i zaštitne mjere regulirane su Odredbama za provođenje ovog Plana.

## KLIZIŠTA

Na području Općine ne postoje evidentirane zone klizišta.

Preventivne i zaštitne mjere regulirane su Odredbama za provođenje ovog Plana.

## TUČA, SNJEŽNE OBORINE I POLEDICA

Na području općine Brestovac snježne oborine se mogu očekivati svake godine. Veće količine snijega mogu uzrokovati kratkotrajna ograničenja u prometu, te se povećava rizik od prometnih nesreća.

Tuča može izazvati štete na poljoprivredniom kulturama naročito voću i povrću i vinovoj lozi. Pojava zaleđenih kolnika može biti uzrokovana meteorološkim pojavama ledene kiše, poledice i površinskog leda, koje u hladno doba godine ugrožavaju promet, ali i kretanje pješaka, pogotovo osoba starije životne dobi.

Preventivne i zaštitne mjere regulirane su Odredbama za provođenje ovog Plana.

## TEHNIČKO – TEHNOLOŠKE KATASTROFE U GOSPODARSKIM OBJEKTIMA

Na području općine Brestovac nema niti jedna lokacija s opasnim tvarima koje se smatraju rizičnim za stanovništvo.

Preventivne i zaštitne mjere regulirane su Odredbama za provođenje ovog Plana.

## TEHNIČKO – TEHNOLOŠKE KATASTROFE I VELIKE NESREĆE OD EPIDEMIOLOŠKE I SANITARNE OPASNOSTI

Analizirajući iskustva zdravstvenih službi kod nastanka različitih katastrofalnih situacija i opće epidemiološke karakteristike pojedinih zaraznih bolesti, moguće je s izvjesnom sigurnošću predvidjeti koja će se epidemiološka problematika javiti kod civilnog pučanstva u slučaju pojave navedenih stanja.

Kako su glavne okolnosti i posljedice koje bi eventualna katastrofa mogla prouzročiti okvirno predvidive i kako je njihov utjecaj na pojavu i širenje zaraznih bolesti pretežno poznat, mogu se i moraju prihvatiti mjere u slučaju katastrofalnih situacija koje bi ih mogle spriječiti ili barem ublažiti.

Na temelju prikazanih podataka o kretanju zaraznih bolesti u Požeško-slavonskoj županiji, a time i na području općine Brestovac, te uvida u stanje, kojeg je na temelju svakodnevnog rada na nadzoru nad zaraznim bolestima u Požeško-slavonskoj županiji obavlja Zavod za javno zdravstvo Požeško-slavonske županije, epidemiološka situacija zaraznih bolesti može se ocijeniti povoljnom. Bolesti protiv kojih se vrši cijepljenje su potisnute na niske brojeve

(ospice0, rubeola, zaušnjaci, hripavac, tetanus), a neke su i posve eliminirane (difterija, poliomijelitis).

Preventivne i zaštitne mjere regulirane su Odredbama za provođenje ovog Plana.

## SKLONIŠTA I DRUGI OBJEKTI ZA SKLANJANJE

Na području općine Brestovac nema skloništa pojačane zaštite, osnovne zaštite i dopunske zaštite. Većina obiteljskih kuća ima podrumске prostorije koje mogu poslužiti kao skloništa.

Pravilnik o kriterijima za određivanje gradova i naseljenih mjesta u kojima se moraju graditi skloništa i drugi objekti za zaštitu (NN 02/91) razvrstava naselja prema stupnju ugroženosti u 4 stupnja, ovisno o broju stanovnika naselja, određenim funkcijama, te geopolitičkom položaju. Prema navedenom Pravilniku naselja općine Brestovac ne pripadaju niti jednoj kategoriji ugroženosti jer niti jedno naselje ne prelazi minimalni broj od 2000 stanovnika, te nije obvezna izvedba skloništa za sklanjanje stanovništva.

Preventivne i zaštitne mjere regulirane su Odredbama za provođenje ovog Plana.

## 2.4. Infrastrukturni sustavi

### 2.4.1. Korekcija cestovne trase brze ceste Požega (Brestovac) – Staro Petrovo Selo (A3)<sup>4</sup>

Na području obuhvata Prostornog plana uređenja općine Brestovac cestovne građevine s pripadajućim objektima i uređajima, sukladno Izmjenama i dopunama PPP-SŽ, su:

a) postojeće

- **D38** Pakrac (D5) – Požega – Pleternica – Đakovo (D7);
- **D51** Gradište (D53) - Požega – Rešetari – D4 čvor N. Gradiška (A3);
- **D69** Slatina (D2) – Čeralije – Voćin – Zvečevo – Kamensko (D38);

b) planirane

- A3 - (Staro Petrova Selo-Godnjak) – Brestovac – Požega (obilaznica) – Pleternica – Čaglin – Našice
- Korekcija/izmještanje dijela D38 kod naselja Orljavac
- Korekcija/izmještanje dijela D69 (akumulacija Kamenska)

Prema Strategiji prometnog razvitka Republike Hrvatske („Narodne novine“ 139/1999) na području PPUO Brestovca planiran je *Srednje slavonski cestovni smjer „Vallis Aurea“* - Nova Gradiška – Požega – Našice, koja je svrstana u II skupinu prioriteta u cestovnoj mreži. Druga skupina prioriteta omogućuje u prvom redu međužupanijsku povezanost i veze s glavnim županijskim središtima razvoja. Za ovaj cestovni smjer treba osigurati uvjete za postupnu faznu i etapnu izgradnju brze ceste.

Za navedeni cestovni smjer izrađena je Prostorno - prometno – građevinska studija brze ceste Našice – Požega – Nova Gradiška sa priključnim pravcima Velika – Požega i Pleternica – Lužani, (IGH, P.C. Osijek, lipanj 2001. godine), odnosno:

- za koridor Našice – Požega – Nova Gradiška, dionica: Pleternica - Brestovac izrađeno je idejno rješenje i studija o utjecaju na okoliš (Projektirni biro Palmotićeva 45 iz Zagreba, studeni 2007. godine i Zavod uza prostorno planiranje iz Osijeka, siječanj 2005.)

<sup>4</sup> prema podacima: HRVATSKE CESTE d.o.o. za upravljanje, građenje i održavanje državnih cesta, Vončinina 3, Zagreb, Broj: 300/2011-1900-MG od 19.kolovoz 2011.



#### 2.4.2. Gradnja osnovnih postaja mobilne telefonije <sup>5</sup>

Kako u skladu s važećim zakonskim propisima građevine mreže pokretnih komunikacija ulaze u građevine od važnosti za državu, Ministarstvo zaštite okoliša, prostornog uređenja i graditeljstva (smjernice klasa: 350-01/08-02/643; ur.broj: 531-01-08-3 i uputa klasa: 350-01/08-02/643; ur.broj: 531-01-08-2 od 19. studenog 2008. godine), propisalo je da se lokacijske dozvole za osnovne postaje mobilne telefonije izdaju na temelju Prostornog plana Požeško - slavonske županije kao prostornog plana šireg područja.

Raspored antenskih stupova prikazan je na kartografskom prikazu 2B. „INFRASTRUKTURNI SUSTAV I MREŽE - Pošta i elektroničke komunikacije“, Izvod iz Izmjena i dopuna prostornog plana Požeško-slavonske županije - Izmjene i dopune PPUO-a Brestovac, u mjerilo 1:100.000, a smjernice za izgradnju nove i rekonstrukciju postojeće elektroničke komunikacijske infrastrukture regulirane su izmjenama Odredbi za provođenje PPUO-a Brestovac.

Za kartografski prikaz samostojećih antenskih stupova koristi se "Zajednički plan razvoja pokretne komunikacijske infrastrukture" izrađen od Udruge pokretnih komunikacija Hrvatske i potvrđen od Hrvatske agencije za poštu i elektroničke komunikacije.

Detaljni položaj samostojećih antenskih stupova unutar zone moguće gradnje odredit će se lokacijskom dozvolom prema odredbama Prostornog plana Požeško - slavonske županije. U postupku izdavanja lokacijske dozvole za samostojeći antenski stup, potrebno je zadovoljiti sve uvjete propisane posebnim propisima i pravilima struke u odnosu na sigurnost, zaštitu zdravlja stanovništva, zaštitu okoliša, zaštitu prirodnih vrijednosti, kulturnih dobara, krajobraza i očuvanja biološke raznolikosti.

#### 2.4.3. Usklađenje PPUO-a sa Studijom razvitka vodoopskrbe na području Požeško - slavonske županije <sup>6</sup>

Izgradnju i proširenje javnog vodoopskrbnog sustava naselja na području općine Brestovac potrebno je razvijati na temelju osnovnih postavki danih u PPP-SŽ i na temelju izrađene „Studije razvitka vodoopskrbe na području Požeško-slavonske županije“ (izradio: Hidroprojekt - ing d.o.o. iz Zagreba, lipanj 2008.).

Studijom razvitka vodoopskrbe Županije zadržana je temeljna koncepcija vodoopskrbe definirana

u projektu „Regionalni vodoopskrbni sustav Požeštine - idejno rješenje“ (Hidroprojekt-ing, Zagreb 1997.) koja je korištena pri izradi navedene Studije uz ostalu tehničku dokumentaciju.

U projektu "Regionalni vodoopskrbni sustav Požeštine - idejni projekt" definirani su glavni pravci povezivanja sadašnjih (crpilište "Luka" i "Zapadno Polje", izvorišta/kaptaže i zahvati Sražemanka, Veličanka i Kutjevačka rika na južnim obroncima Papuka i Krndije, vodospremnik "Sv.Vid") i budućih (crpilišta „Striježevica“, „Veličanka“ i „Dubočanka“ te površinski zahvat „Kamenska“) crpilišta i izvorišta s gotovo svim naseljima Požeštine. Razvoj vodoopskrbe planiran je kroz dvije faze. Prva faza obuhvaća razvoj crpilišta "Luke" (realizirano), te magistralnih pravaca sjever - jug i izgradnju vodospremnika "Glavica". Druga

<sup>5</sup> prema podacima: - HRVATSKA AGENCIJA ZA POŠTU I ELEKTRONIČKE KOMUNIKACIJE (dopis: Klasa: 350-05/11-01/710, Urbroj: 376-10/ŽO-11-2 (JŠ) od 27. srpnja 2011.),

- T Hrvatski Telekom d.d., Odjel za upravljanje dokumentacijom, energetske strojarskom mrežnom infrastrukturom, Savska cesta 32, 10000 Zagreb (dopis: Broj: JOP 13641233 od 04. studenog 2011.)

<sup>6</sup> prema podacima: HRVATSKE VODE, Vodnogospodarski odjel za vodno područje sliva Save, Služba korištenja voda, Zagreb, Ul. grada Vukovara 220 (dopis klasa: 350-02/11-01/0000412, urbroj: 374-21-3-11-9 od 30. kolovoza 2011.)

faza obuhvaća izgradnju magistralnih i spojnih cjevovoda te rješavanje vodoopskrbe skoro svih naselja u distribucijskom području Požeškog vodoopskrbnog sustava tako da bi pokrivenost vodoopskrbe stanovništva Požeštine bila 98 %, dok bi preostali dio stanovništva i naselja pretežno brdskog dijela rješenja pitanja javne vodoopskrbe bila planirana iz postojećih lokalnih izvora.

Sukladno izrađenoj „Studiji razvitka vodoopskrbe na području Požeško-slavonske županije“ (izrađivač: Hidroprojekt - ing d.o.o. iz Zagreba, lipanj 2008.), kao i Izmjenama i dopunama PPP-SŽ izvršene su izmjene i dopune dijela Plana koji rješava vodoopskrbni sustav na području općine Brestovac.

Planirane korekcije sustava vodoopskrbe prikazane su na kartografskom prikazu broj 2.C. "INFRASTRUKTURNI SUSTAVI I MREŽE - Vodnogospodarski sustavi, Izvod iz Izmjena i dopuna prostornog plana Požeško-slavonske županije - Izmjene i dopune PPUO-a Brestovac, u mjerilo 1:100.000, a regulirane izmjenama Odredbi za provođenje PPUO-a Brestovac.

#### 2.4.4. Usklađenje PPUO-a sa Studijom zaštite voda Požeško - slavonske županije

Za područje Požeško-slavonske županije izrađena je „Studija zaštite voda Požeško - slavonske županije“ od strane izrađivača Hidroprojekt - ing d.o.o., Zagreb, 2008. godine. Sukladno istoj Studiji potrebno je razvijati izgradnju i proširenje javnog odvodnog sustava naselja na području općine Brestovac uz uvažavanje temeljnog koncepta zaštite kroz sakupljanje otpadnih voda, transporta do mjesta pročišćavanja i dispozicije, čišćenje do stupnja uvjetovanog lokalnim prilikama i zakonskim uredbama te dispozicije pročišćene vode u odgovarajući prijamnik.

U dijelu Plana koji rješava sustav odvodnje i zaštitu voda na području općine Brestovac izvršene su izmjene i dopune sukladno izrađenoj Studiji i Izmjenama i dopunama PPP-SŽ.

Trase vodova i položaj uređaja za pročišćavanje prikazane su na kartografskom prikazu broj 2.C. "INFRASTRUKTURNI SUSTAVI I MREŽE - Vodnogospodarski sustavi, Izvod iz Izmjena i dopuna prostornog plana Požeško-slavonske županije - Izmjene i dopune PPUO-a Brestovac, u mjerilo 1:100.000, a regulirane izmjenama Odredbi za provođenje PPUO-a Brestovac.

#### 2.4.5. Krekcija/unos lokacija i područja eksploatacijskih polja i istražnih prostora,

Na području općine Brestovac, sukladno Izmjenama i dopunama PPP-SŽ, postojeća i planirana eksploatacijska polja (naziv, vrsta mineralne sirovine, površina, oznaka) navedena su u sljedećoj tablici:

EKSPLOATACIJSKA POLJA OPĆINE BRESTOVAC					
R.b.	JLS	Naziv eksploatacijskog polja	Vrsta mineralnih sirovina	Površina (cca u ha)	Oznaka
1.	Brestovac	Vranić	kremeni pijesak	37	E3
2.		Brdo-Dolac	šljunak	5	E3
3.		Orljavac	tehničko - građevni kamen	5	E3
4.		Šamanovica	tehničko - građevni kamen	6	E3

Sukladno navedenom postojeća i planirana eksploatacijska polja prikazana su na kartografskom prikazu 1. "KORIŠTENJE I NAMJENA PROSTORA/POVRŠINA", Izvod iz Izmjena i dopuna prostornog plana Požeško-slavonske županije, a izmjene i dopune regulirane su Odredbama za provođenje PPUO-a Brestovac.

### 2.4.6. Obnovljivi izvori energije

Uz konvencionalne izvore, na području obuhvata ovog Plana omogućava se i potiče korištenje alternativnih izvora energije (sunčeva energija, energija vjetra, energija vode, bioenergija, energija iz biomase geotermalna energija i sl.), uspostavu sustava malih hidroelektrana za lokalne potrebe kao i uvođenje kongeneracijskih postrojenja, gdje se osobito važnim ističe obnovljivost izvora te ekološka prihvatljivost i smanjenje zagađenja (osobito emisija CO<sub>2</sub> i drugih stakleničkih plinova).

Izgradnja građevina za iskorištavanje sunčeve energije, energije vjetra, geotermalne energije, energije nastala iz otpada drvoprerađivačke industrije, kao i drugog vrsta drvnog, biljnog i komunalnog otpada, a zadovoljavajući pri tome sve uvjete zaštite prirode i okoliša, regulirana je Odredbama za provođenje ovog Plan.

### 2.5. Posebna namjena<sup>7</sup>

Unutar općine Brestovac, temeljem odredbi Zakona o obrani i Pravilnika o zaštitnim i sigurnosnim zonama vojnih objekata, ovim Izmjenama i dopunama PPUO Brestovca, zadržane su postojeće zaštitne zone, i to :

- dio postojeće zaštitne i sigurnosne zone za vojno streljište „Novo Selo“ (zona posebne namjene je definirana na prostoru grada Požege) i
- dio zaštitne zone za radarski položaj „Papuk“.

Nastavno, u prilogu ovog Obrazloženja su priloženi prikazi broj 1. i 2. na kojima su prikazane postojeće zaštitne zone, uz dodatno obrazloženje.

Naime, sukladno navedenom dopisu Ministarstva obrane iskorrigirani su nazivi i definicije zona na prikazu broj 1. za vojno streljište „Novo Selo“, kako u grafičkom tako i u tekstualnom dijelu Plana, odnosno „zona ograničene gradnje“ je ispravljena u „zonu zabranjene gradnje“, a „zona kontrolirane gradnje“ u „zonu ograničene gradnje“.

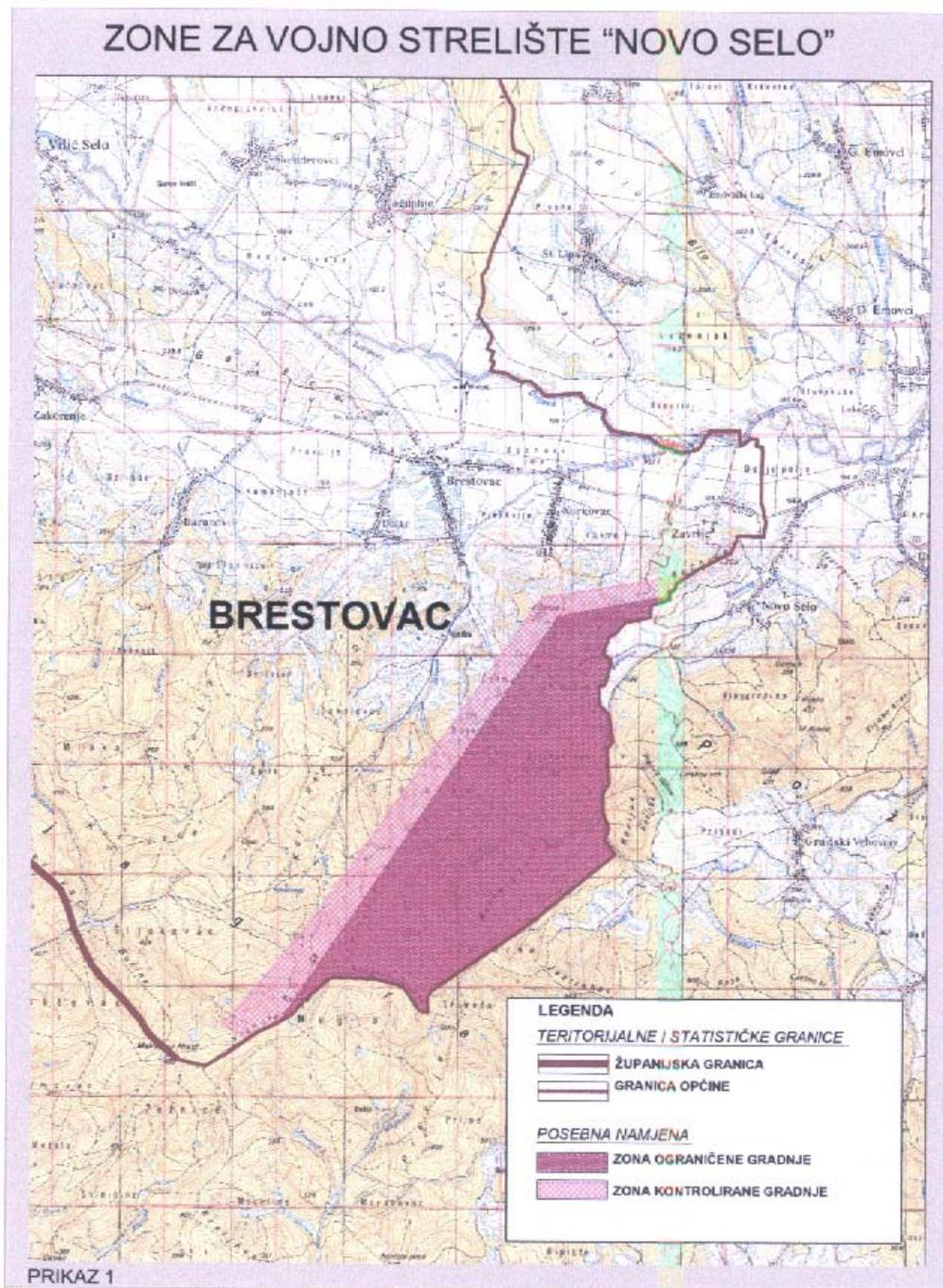
Također, iste zone su ucrtane na kartografskom prikazu 4.8. „Građevinsko područja naselja Nurkovac, Završje“, u mjerilu 1:5.000, ali samo jednim dijelom (zona ograničene gradnje), koja je obuhvaćena navedenim prikazom.

Potrebno je napomenuti, da je za općinu Brestovac donesen prostorni plan uređenja smanjenog sadržaja te njegov grafički dio sadrži samo izvode iz plana šireg područja, odnosno prostornog plana županije u mjerilu 1:100.000. Prostornim planom županije u grafičkom dijelu Plana, sukladno Pravilniku o sadržaju, mjerilima kartografskih prikaza, obveznim prostornim pokazateljima i standardu elaborata prostornih planova (NN, br. 106/98), prikazuje se **posebna namjena** samo kao namjena prikazana na kartografskom prikazu broj „1. KORIŠTENJE I NAMJENA PROSTORA, Izvod iz *Izmjena i dopuna prostornog plana Požeško-slavonske županije - Izmjene i dopune PPUO-a Brestovac*“, u mjerilo 1:100.000, dok se **zone posebne namjene** ne prikazuju.

Stoga su u ovim Izmjenama i dopunama PPUO Brestovca:

- **u grafičkom dijelu:** ucrtane granice zona posebne namjene na kartografskom prikazu 4.8. „Građevinsko područja naselja Nurkovac, Završje“, u mjerilu 1:5.000, sukladno prikazu br. 1. iz važećeg PPUO Brestovca, uz korekciju naziva zona, i
- **u tekstualnom dijelu:** iskorrigirane su Odredbe za provođenje Plana sukladno Pravilniku o zaštitnim i sigurnosnim zonama vojnih objekata.

<sup>7</sup> prema podacima: MINISTARSTVO OBRANE, Uprava za materijalne resurse Sektor za nekretnine, graditeljstvo i zaštitu okoliša, Služba za graditeljstvo i zaštitu okoliša (dopis: KLASA: 350-02/11-01/319, URBROJ: 512M3-020201-12 od 23. svibnja 2012. godine)







**Pavlović Vlatko**  
**Dobriše Cesarića 32**  
**Završje Brestovac**  
**Tel. 241-639**  
**M. tel.: 091/516-6806**

PRIMLJENO 31-08-2011

ZAVOD ZA PROSTORNO UREĐENJE  
POŽEŠKO-SLAVONSKE ŽUPANIJE  
P O Ž E G A

Primljena	14.09.2011.
Klasifikacijski broj	350-01/11-0219
Općina	Općina Brestovac
Proširbeni broj	217/1-3711-1
Pril.	
Vrij.	

Sukladno objavljenim informacijama na službenim web stranicama Općine Brestovac, a u svezi prijedloga Izmjena i dopuna Prostornog plana uređenja Općine Brestovac, dostavljam Vam slijedeći

## Z A H T J E V

Zahtjev dostavljam s ciljem izmjene i dopune Prostornog plana uređenja Općine Brestovac, odnosno uvrštenja slijedećih parcela KO Završje u zonu građenja, odnosno njihove prenamjene iz poljoprivrednih čestica u građevinske, a koje su u naravi vlasništvo moje supruge Lidije Pavlović (k.č. br. 28.) i moje pokojne majke (k.č. br. 56.):


- katastarska čestica br. : 28. DOLNJE POLJE pov. 5885 m<sup>2</sup>;
- katastarska čestica br. : 56. DOLNJE POLJE pov. 5340 m<sup>2</sup>.

Obzirom da proširenjem komunalne infrastrukture (nova kanalizacijska mreža), neposredne blizine i povezanosti sa električnom, plinskom i telefonskom infrastrukturom, indirektnom povezanošću sa prometnicom Brestovac – Završje – Požega, te činjenicom da se spomenute čestice nalaze na mirnoj lokaciji koja je idealna za izgradnju mirne stambene četvrti sa obiteljskim kućama, nadam se da je ovaj zahtjev opravdan i da će naići na razumijevanje nadležnih službi.

Uz izraze poštovanja, unaprijed se zahvaljujem.

Završje, 31. kolovoza 2011. godine

Vlatko Pavlović



Privitak:

- Zemljišnoknjižni izvadak (br. ZK uložka: 126);
- Zemljišnoknjižni izvadak (br. ZK uložka: 126).

PRIMLJENO 30-08-2011

Jasminka Štavlić  
 Njemačka 12  
 34000 Požega  
 Mob. 098/ 420 – 715

ZAVOD ZA PROSTORNO UREĐENJE  
 POŽEŠKO-SLAVONSKE ŽUPANIJE  
 P O Ž E G A

Primljeno	14.08.2011.	
Korisnik/broja oznaka	Org. j.	
350.01/14-02/9		
Redovni bro.	Pril.	Vrij.
227 (1-3-1-11)		

Prima:  
 Općina Brestovac  
 Požeška 76  
 34322 Požeški Brestovac  
 N/r g. načelnik Zdravko Mandić

U Požegi, 30.08.2011.g.

Predmet: Zahtjev za promjenu Prostornog plana Općine Brestovac

Poštovani,

molim Vas da u postupak promjene prostornog plana Općine Brestovac uvrstite i moju katastarsku česticu 811, katastarska Općina Perenci koja je do posljednje promjene prostornog plana bila u građevnoj zoni a posljednjim prostornim planom je izuzeta iz građevne zone.

Na navedenoj čestici je sagrađena kuća (koja ima svoj kućni broj 25 i dan danas postoji što ćemo dokumentirati i priloženim slikama) prije 2. svj. rata a samim tim i prije 1968. godine a koju sam kupila 8.7.2008. god.

Na navedenoj čestici hoću sagrađiti novu obiteljsku kuću u kojoj namjeravam živjeti. Također je bitno navesti da sam obrtnik i vlastiti obrt također selim u Perence. S obzirom da je u programu RII naseljavanje i oživljavanje gospodarske aktivnosti na područjima od posebne državne skrbi uvjerenja sam da ćete na tragu navedenog usmjerenja mi omogućiti da legalno sagrađim kuću i tamo preselim.

Iz nacрта od vodovoda Brđani – Perenci vidi se moja postojeća kuća i dom preko puta.

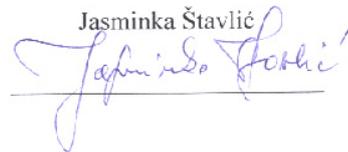
Još jednom Vas molim da u postupku izmjene prostornog plana uvrstite i prethodno navedenu česticu.

Unaprijed se zahvaljujem!

U prilogu dostavljam:

1. Posjedovni list 352
2. Izvadak iz zemljišne knjige Zk uložak 114
3. Izvadak iz prostornog plana Općine Brestovac
4. Izvadak iz digitalnog katas. plana – Perenci
5. Nacrt od vodovoda Brđani – Perenci
6. Slike kuće

Jasminka Štavlić



PRIMLJENO 12-07-2011

ZAMOLBA

Za proširenje građevinske zone  
za zemljište koje je i bilo pod  
stare temelje. Nevrata kući broj 17  
to su čestice:

- M2 - kuća u potkućinama - 194 m<sup>2</sup>
- M3 - kuća u potkućinama - 381 m<sup>2</sup>
- M4 - dio dvorište u potkućinama 194 m<sup>2</sup>

Ovo podnosim zbog navedenih obiteljskih odnosa i  
odluke suda o iseljenju sadašnjeg brestovanskog  
prevođenja parcela je u tjevu odnosno pri kraju.

S. Stuvorčić

M.B.G. 1304964301814  
OIB . 277 84564473

IVANOVIĆ

ZAVOD ZA PROSTORNO UREĐENJE POŽEŠKO-SLAVONSKE ŽUPANIJE POŽEGA	
Primitio:	12.07.2011
Klasifikacija:	1/114/1/100/1
350-01/11-02/9	Org. P.
Uređbeni broj:	1/114/1/100/1
1/114/1-1-11-1	Vir.

KTC PRIZMA d.o.o.  
Mihaljevci, Primorska 33  
34000 Požega  
OIB 99682301115

OPĆINA BRESTOVAC  
Odjel za prostorno uređenje i  
komunalne djelatnosti  
34322 BRESTOVAC

PRIMLJENO 30-09-2011

ZAVOD ZA PROSTORNO UREĐENJE  
POŽEŠKO-SLAVONSKE ŽUPANIJE  
POŽEGA

Općina	16.10.2011	
OSNAŽENI SKLADNI BROJ	Org. j.	
350-01/11-02/1		
Uredbeni broj	Pril.	Vrij.
21711-2-1-11-1		

Predmet: PRIJEDLOG

za proširenje građevinskog područja za ugostiteljsko turističke namjene – izgradnja turističkih kapaciteta za smještaj i boravak te pratećih ugostiteljskih sadržaja kao i sadržaja za sport, zabavu i rekreaciju, komunalnih objekata i infrastrukture Katastarska Općina Sažije i to:

- a) k.č. br. 479
- b) k.č. br. 482
- c) k.č. br. 483

Nadamo se da ćete razmotriti naš prijedlog, jer prihvaćanje istog poboljšalo bi poslovanje naše tvrtke na području Općine Brestovac, od čega bi sama Općina imala više koristi kako u pogledu financija, tako i u pogledu reklame, odnosno turističkih aktivnosti u samoj Općini.

Unaprijed hvala.

S poštovanjem.

Mihaljevci, 27.09.11.

za KTC PRIZMA d.o.o.

Direktor:

Ivan Smojver

Komunalno društvo

**"PRIZMA"** d.o.o.  
za proizvodnju, trgovinu i usluge  
Mihaljevci Požega

ARKOD Preglednik - Ispis

Stranica 1 od 1

**Katastar**

Šifra KO	Broj kat. čestice	Površina	Ime KO
327735	482	0.1557 ha	Sažije

<http://preglednik.arkod.hr/ARKOD-Web/?print=true&bbox=578127.376909515,50366...> 27.9.2011



JAVNA USTANOVA

**Zavod za prostorno uređenje  
Požeško-slavonske županije**



---

Županijska 7, 34 000 Požega, HR  
tel:(+385)034/290-222;fax:(+385)034/290-220

**PROSTORNI PLAN UREĐENJA OPĆINE BRESTOVAC**  
**Izmjene i dopune**

OBVEZNI PRILOZI PLANA

**Stručne podloge na kojima se teme lje prostorno planska rješenja**

## **STRUČNE PODLOGE NA KOJIMA SE TEMELJE PROSTORNO PLANSKA RJEŠENJA**

- **Prostorni plan Požeško - slavonske županije**, "Požeško - slavonski službeni glasnik", broj 05/02 i 05A/02 i 04/11; izrađivač: Zavod za prostorno planiranje Požeško - slavonske županije, Požega
- **Prostorni plan uređenja Grada Pakraca**, "Službeni glasnik Grada Pakraca", broj 08/07; izrađivač: Zavod za prostorno planiranje Požeško - slavonske županije
- **Generalni urbanistički plan grada Pakraca**, "Službeni glasnik Grada Pakraca", broj 1/01; izrađivač: Centar za prostorno uređenje i arhitekturu d.o.o., Zagreb
- **Brza cesta od granice Republike Mađarske - Virovitica - Okučani - granica BiH; Građevinsko - tehnička studija s idejnim rješenjem dionice Daruvar – Lipik** (izrađivač: RENCON d.o.o., Osijek, travanj 2008. godine)
- **Brza cesta od granice Republike Mađarske - Virovitica - Okučani - granica BiH, dionica Daruvar - Lipik; Procjena utjecaja na okoliš** (izrađivač: HIDROELEKTRA - PROJEKT d.o.o., Zagreb - izrada u tijeku)
- **Prostorno - građevinska provjera trase dijela državne ceste D-47 Novska - Lipik** (izrađivač: IGH d.d., PC Osijek, travanj 2007. godine)
- **Studija razvitka vodoopskrbe na području Požeško - slavonske županije** (izrađivač: Hidroprojekt - ing d.o.o., Zagreb, lipanj 2008. godine)
- **Studija zaštite voda Požeško - slavonske županije** (izrađivač: Hidroprojekt – ing d.o.o., Zagreb, lipanj 2008. godine)
- **Osnove navodnjavanja na području Požeško - slavonske županije** (izrađivači: Hidroprojekt - ing d.o.o. Zagreb i Hidroing d.o.o. Osijek, studeni 2005. godine)
- **Studija potencijala i osnove gospodarenja mineralnim sirovinama na području Požeško - slavonske županije** (izrađivač: Hrvatski geološki institut, Zavod za mineralne sirovine, Zagreb, kolovoz 2009. godine)
- **Karta s ucrtanim eksploatacijskim poljima, perspektivnim lokalitetima i izgrađenim bušotinama** (izrađivač: INA INDUSTRIJA NAFTE d.d., SD NAFTAPLIN, Sektor za istraživanje, Služba za geološka istraživanja, Zagreb, 20. travanj 2009. god.)



JAVNA USTANOVA  
**Zavod za prostorno uređenje  
Požeško-slavonske županije**



---

Županijska 7, 34 000 Požega, HR  
tel: (+385)034/290-222; fax: (+385)034/290-220

# **PROSTORNI PLAN UREĐENJA OPĆINE BRESTOVAC**

## **Izmjene i dopune**

OBVEZNI PRILOZI PLANA

---

**Popis sektorskih dokumenata i propisa poštivanih u izradi Plana**

## **POPIS SEKTORSKIH DOKUMENATA I PROPISA POŠTIVANIH U IZRADI PLANA**

- Zakon o prostornom uređenju i gradnji, NN 76/07, 38/09, 55/11 i 90/11
- Zakon o postupanju i uvjetima gradnje radi poticanja ulaganja, NN 69/09, 128/10
- Pravilnikom o općinama koje mogu donijeti prostorni plan uređenja općine smanjenog sadržaja i sadržaju, mjerilima kartografskih prikaza i obveznim priložima toga plana, NN br. 135/10
- Pravilnik o jednostavnim građevinama i radovima, NN 21/09
- Pravilnik o osiguranju pristupačnosti građevina osobama s invaliditetom i smanjene pokretljivosti, NN 151/05 i 61/07
- Zakon o zaštiti prirode, NN 70/05, 139/08 i 57/11
- Uredba o proglašenju ekološke mreže, NN 109/07
- Zakon o zaštiti i očuvanju kulturnih dobara, NN 69/99, 151/03, 157/03, 87/09, 88/10 i 61/11
- Zakon o zaštiti okoliša, NN 110/07
- Uredba o procjeni utjecaja zahvata na okoliš, NN 64/08 i 67/09
- Uredba o strateškoj procjeni utjecaja plana i programa na okoliš, NN 64/08
- Uredba o informiranju i sudjelovanju zainteresirane javnosti u pitanjima zaštite okoliša, NN 64/08
- Zakon o javnim cestama, NN 180/04, 82/06, 138/06, 146/08, 152/08, 38/09, 124/09, 153/09 i 73/10
- Odluka o razvrstavanju javnih cesta u državne ceste, županijske ceste i lokalne ceste, NN 54/08, 122/08, 13/09, 104/09, 123/09 i 17/10
- Zakon o poljoprivrednom zemljištu, NN 152/08, 21/10 i 63/11
- Zakon o šumama, NN 140/05, 82/06, 129/08, 89/10 i 124/10
- Zakon o komunalnom gospodarstvu, NN 36/95, 109/95 - uredba, 70/97, 128/99, 57/00, 129/00, 59/01, 26/03 - pročišćeni tekst, 82/04, 110/04 - uredba, 178/04, 38/09, 79/09 i 49/11
- Zakon o elektroničkim komunikacijama, NN 73/08 i 90/11
- Pravilnik o tehničkim uvjetima gradnje i uporabe telekomunikacijske infrastrukture, NN88/01
- Pravilnik o načinu i uvjetima određivanja zone komunikacijske infrastrukture i povezane opreme, zaštitne zone i radijskog koridora, te obaveze investitora radova ili građevine, NN42/09
- Pravilnik o tehničkim uvjetima za elektroničku komunikacijsku mrežu poslovnih i stambenih zgrada, NN 155/09
- Zakon o zaštiti od neionizirajućih zračenja, NN 91/10
- Pravilnik o ograničenjima jakosti elektromagnetskih polja za radijsku opremu i telekomunikacijsku terminalnu opremu, NN 89/11
- Zakon o vodama, NN 153/09 i 130/11

- Uredba o klasifikaciji voda, NN 77/98 i 137/08
- Pravilnik o graničnim vrijednostima opasnih i drugih tvari u otpadnim vodama, NN 94/08
- Pravilnik o graničnim vrijednostima emisija otpadnih voda 87/10
- Zakon o zaštiti od buke, NN 30/09
- Pravilnik o najvišim dopuštenim razinama buke u sredini u kojoj ljudi rade i borave, NN 145/04
- Pravilnik o načinu izrade i sadržaju karata buke i akcijskih planova, NN 05/07
- Zakon o zaštiti zraka, NN 130/11
- Zakon o otpadu, NN 178/04, 111/06, 110/07, 60/08 i 87/09
- Pravilnik o gospodarenju otpadom, NN 23/07 i 111/07
- Pravilnik o gospodarenju građevnim otpadom, NN 38/08
- Zakon o rudarstvu, NN 75/09 i 49/11
- Zakon o obrani, NN 175/03
- Zakon o zaštiti i spašavanju, NN 174/04, 79/07 i 38/09
- Pravilnik o metodologiji za izradu procjena ugroženosti i planova zaštite i spašavanja, NN 38/08
- Pravilnik o mjerama zaštite od elementarnih nepogoda i ratnih opasnosti u prostornom planiranju i uređivanju prostora, SL 29/83, 36/85 i 42/86 koji se primjenjuje temeljem članka 349. Zakona o prostornom uređenju i gradnji, NN 76/07 i 38/09
- Pravilnik o kriterijima za određivanje gradova i naseljenih mjesta u kojima se moraju graditi skloništa i drugi objekti za zaštitu, NN 02/91
- Pravilnik o tehničkim normativima za skloništa, SL 55/83 koji se primjenjuje temeljem članka 53. stavak 3. Zakona o standardizaciji, NN 53/91
- Pravilnik o tehničkim normativima za izgradnju zaklona, SL 31/75 koji se primjenjuje temeljem članka 53. stavak 3. Zakona o standardizaciji, NN 53/91
- Pravilnik o uvjetima pod kojima se u miru skloništa mogu davati u zakup, NN 98/01
- Pravilnik o postupku uzbunjivanja stanovništva, NN 47/06 i 110/11
- Zakon o zaštiti od požara, NN 92/10
- Zakon o eksplozivnim tvarima, NN 178/04, 109/07, 67/08 i 144/10
- Zakon o zapaljivim tekućinama i plinovima, NN 108/95 i 56/10
- Pravilnik o zapaljivim tekućinama, NN 54/99
- Pravilnik o građevinama za koje nije potrebno ishoditi posebne uvjete građenja glede zaštite od požara, NN 35/94
- Pravilnik o uvjetima za vatrogasne pristupe, NN 35/94, 55/94 i 142/03
- Pravilnik o projektiranju i izvedbi sigurnih putova i izlaza za evakuaciju osoba iz zgrada i objekata (smjernice NFPA 101)
- Pravilnik o hidrantskoj mreži za gašenje požara, NN 08/06
- Pravilnik o zaštiti od požara ugostiteljskih objekata, NN 100/99

- Pravilnik o tehničkim normativima za zaštitu skladišta od požara i eksplozija, SL 24/87
- Pravilnik o izradi procjene ugroženosti od požara i tehnološke eksplozije, NN 35/94, 110/05 i 28/10
- Pravilnik o posebnim uvjetima za proizvodnju, smještaj i promet oružja i streljiva, popravljavanje i prepravljavanje oružja te vođenje civilnih strelišta, NN 69/08
- Pravilnik o zapaljivim tekućinama, NN 54/94
- Pravilnik o postajama za opskrbu prijevoznih sredstava gorivom, NN 93/98
- Pravilnik o ukapljenom naftnom plinu, NN 117/07
- Pravilnik o izgradnji postrojenja za tekući naftni plin i o uskladištenju i pretakanju tekućeg naftnog plina, SL 24/71, koji se primjenjuje temeljem članka 26. Zakona o zapaljivim tekućinama i plinovima, NN 108/95
- Tehnički propis za dimnjake u građevinama, NN 03/07
- Tehnički propis o sustavima ventilacije i klimatizacije zgrada, NN 03/07
- Državni zavod za normizaciju i mjeriteljstvo, norme HRN DIN 4102 (broj 1 do 4 iz 1996. godine) za otpornost nosivih konstrukcija i građevinskih elemenata prema požaru



JAVNA USTANOVA

**Zavod za prostorno uređenje  
Požeško-slavonske županije**Županijska 7, 34 000 Požega, HR  
tel:(+385)034/290-222;fax:(+385)034/290-220**PROSTORNI PLAN UREĐENJA OPĆINE BRESTOVAC****Izmjene i dopune****OBVEZNI PRILOZI PLANA****Zahtjevi temeljem članka 79. Zakona o prostornom uređenju i gradnji (NN 76/07, 38/09 i 55/11):**

- Županijska uprava za ceste Županije Požeško-slavonske, Matije Gupca 6, Požega (Broj: 312/2011 od 21.srpnja 2011.)
- Požeško-slavonska županija, Upravni odjel za gospodarstvo i graditeljstvo, Županijska 7, Požega (Klasa: 350-01/11-01/36, Urbroj: 2177/1-01-01-11-2 od 11.kolovoza 2011.) - **mišljenje**
- MUP, Policijska uprava Požeško-slavonska, J. Runjanina, Požega (Broj: 511-22-04-7/4-194/10-11 od 22.srpnja 2011.) - **sugestije i smjernice**
- Hrvatska agencija za poštu i elektroničke komunikacije, Jurišićeva 13, Zagreb (Klasa: 350-05/11-01/710, Urbroj: 376-10/ŽO-11-2 od 27. srpnja 2011.) – **zahtjevi - smjernice za izradu,**
- Ured državne uprave u Požeško-slavonskoj županiji, Služba za društvene djelatnosti (Klasa: 023-01/11-1/24, Urbroj: 2177-04-01-11-1 od 27. srpnja 2011.)
- Ministarstvo poljoprivrede, ribarstva i ruralnog razvoja, Ul. grada Vukovara, Zagreb (Klasa: 350-02/11-01/348, Urbroj: 525-09-2-0377/11-2 od 25. srpnja 2011.)
- Državna uprava za zaštitu i spašavanje, Kralja Krešimira 1, Požega (Klasa: 350-02/11-01/01, Urbroj: 543-11-01-11-14 od 09. kolovoza 2011.)
- Hrvatske šume, Uprava šuma podružnica Požega, Milke Trnine 2., Požega, (Urbroj: PŽ-02/2011-1607/01 od 04. kolovoza 2011.)
- Ministarstvo obrane, Uprava za materijalne resurse, Služba za nekretnine, graditeljstvo i zaštitu okoliša, Trg kralja Petra Krešimira IV. br. 1 ili Sarajevska bb, Zagreb (Klasa: 350-02/11-01/1, Urbroj: 512M3-11-425 od 09 kolovoza 2011.)
- Zavod za prostorno uređenje Virovitičko-podravске županije, Matije Gupca 53, Virovitica (Klasa: 350-02/11-01/16, Urbroj: 2189-79/1-11-2 od 09. kolovoza 2011.)
- Javna ustanova za upravljanje zaštićenim područjem Požeško-slavonske županije, Županijska 7, Požega (Klasa:350-01/11-01/1, Urbroj: 2177/1-2-02-11-2 od 01. kolovoza 2011.)
- Požeško-slavonska županija, Upravni odjel za gospodarstvo i graditeljstvo, Županijska 7, Požega (Klasa:UP/I<sup>0</sup>-350-01/11-01/30, Urbroj: 2177/1-06-06/10-11-2 od 20. srpnja 2011.)
- Bjelovarsko-bilogorska županija, Općina Sirač (Klasa: 350-01/11-01-04, Urbroj: 2111/04-11-01-02 od 12. kolovoza 2011.)
- INA, SD istraživanje i proizvodnja nafte i plina, Sektor istraživanja i proizvodnja NIP za JIE, Avenija V. Holjevca10, Zagreb (Znak – Re: 50000221-3758/11-355/AK od 11. kolovoza 2011.)
- Virovitičko-podravska županija, Upravni odjel za prostorno uređenje, graditeljstvo, komunalne poslove i zaštitu okoliša (Klasa: 350-02/11-01/06, Urbroj: 2189/1-08/1-11-2 od 16. kolovoza 2011.)
- Ministarstvo kulture, Uprava za zaštitu kulturne baštine, Konzervatorski odjel u Požegi, Trg Matka Peića 3, Požega (Klasa: 612-08/11-10/0325, Urbroj: 532-04-10/5-11-2 od 17. kolovoza 2011. godine. – **očito vanje**
- Hrvatske ceste d.o.o. za upravljanje, građenje i održavanje državnih cesta, Vončinina 3, Zagreb, Broj: 300/2011-1900-MG od 19.kolovoz 2011. – **podaci**
- Hrvatske vode, VGO za vodno područje sliva Save, Služba korištenja voda, Ulica grada Vukovara 220, Zagreb (Klasa: 350-02/11-01/00004, Urbroj: 374-21-3-11-9 od 30. kolovoza 2011.) – **podaci**
- Ministarstvo kulture, Uprava za zaštitu prirode (Klasa: 612-07/11-49/0604, Urbroj: 532-08-03-02/3-11-04 od 12. rujna 2011. godine. – **planske smjernice**
- Ministarstvo regionalnog razvoja, šumarstva i vodnog gospodarstva, Trg kralja Petra Krešimira IV br.1, Zagreb (Klasa: 350-05/11-01/414, Urbroj: 538-07-1/0139-11-2 od 20. rujna 2011.) – **planske smjernice**
- Požega projekt, Republike Hrvatske 1d, Požega od 19. rujna 2011. – **prijedlog/odredbe**
- KTC PRIZMA d.o.o., Mihajevci Primorska 33, Požega od 27.rujna 2011. – **proširenje GP Sažije**

PRIMLJENO 25-07-2011



ŽUPANIJSKA UPRAVA ZA CESTE  
ŽUPANIJE POŽEŠKO-SLAVONSKE

OIB: 84424023604 MB: 1313304

34 000 Požega, Matije Gupca 6

Tel. 034/271-606; Fax. 034/273-049

ZAVOD ZA PROSTORNO UREĐENJE  
POŽEŠKO-SLAVONSKE ŽUPANIJE  
P O Ž E G A

Broj: 312 / 2011.

OPĆINA BRESTOVAC

Požeška 76  
34322 BRESTOVAC

Primjeno	19.09.2011.
Klasifikacija dokumenta	Orig. i.
312-0111-0219	
2177-11-3-1-11-1	
Pr.	Vrij.

**Predmet:** Izmjene i dopune PPUO Brestovac

Veza vaš dopis URBROJ: 2177-02/03-11-26 od 15.07.2011.

Dana 21.07.2011. godine primili smo vaš dopis za traženje naših zahtjeva za izradu predmetnog Plana.

Iz dopisa nije vidljivo o kojem se Planu radi, stoga vas molimo da nam dostavite dokumentaciju predmetnog Plana radi mogućnosti izdavanja traženih podataka.

S poštovanjem !

Požega, 21. 07. 2011.



v. d. RAVNATELJ:

Mijo Jozak, građ.teh.



  
 REPUBLIKA HRVATSKA  
**POŽEŠKO-SLAVONSKA ŽUPANIJA**  
 UPRAVNI ODJEL ZA GOSPODARSTVO I  
 GRADITELJSTVO

Klasa: 350-01/11-01/36  
 Urbroj: 2177/1-01-01-11-2  
 Požega, 11.08.2011.

PRIMLJENO 16 -08- 2011

ZAVOD ZA PROSTORNO UREĐENJE  
 POŽEŠKO-SLAVONSKOŽUPANIJE  
 POŽEGA

Broj:	14.09.2011.
Uredni broj:	Org. j.
350-01/11-02/9	
Uredni broj:	Pri. Vrij.
2177/1-3-1-11-1	

**OPĆINA BRESTOVAC**  
**34322 BRESTOVAC**  
**Požeška 76**

Predmet: **Izmjene i dopune Prostornog plana uređenja Općine Brestovac, mišljenje** – dostavlja se

Sukladno otvorenom postupku Izmjena i dopuna PPU Općine Brestovac ispred Upravnog odjela za gospodarstvo i graditeljstvo molimo da se osigura Ivanu Tomiću iz Ivandola, rješavanja legalizacije objekata tako da mu se omogući formiranje nove čestice veće od 5.000m<sup>2</sup> i da se navedeno područje označi kao stambeno-poslovno područje.

Sve ostale eventualne primjedbe ćemo dati prilikom javnog uvida Izmjena i dopuna PPU Općine Brestovac.

S poštovanjem,



**PROČELNICA:**

*Branka Kuba*  
**Branka Kuba, dipl.oec.**

Dostaviti:

1. Naslov
2. Pismohrana



REPUBLIKA HRVATSKA  
MINISTARSTVO UNUTARNJIH POSLOVA  
POLICIJSKA UPRAVA POŽEŠKO-SLAVONSKA

Broj: 511-22-04-7/4-194/10-11  
Požega, 22. srpnja 2011. godine

PRIMLJENO 26 -07- 2011

ZAVOD ZA PROSTORNO UREĐENJE  
POŽEŠKO-SLAVONSKA ŽUPANIJE  
P O Ž E Š A

Općina	14.09.2011.
Policijska uprava	Org. j. 11
350-01/11-02/3	
Pr. intervj.	Ent. Vrij.
2177/1-3-0-11-1	

OPĆINA BRESTOVAC

BRESTOVAC

**PREDMET:** Podaci za izradu Izmjena i dopuna  
Prostornog plana uređenja Općine Brestovac,  
dostavljaju se.-

**SVEZA:** Vaš dopis KLASA: 350-01/11-01/03, URBROJ: 2177-02/03-11-23 od 15. srpnja 2011. godine

U svezi dopisa broj i nadnevak gornji, prilikom izrade dokumenata prostornog uređenja - Izmjene i dopune Prostornog plana uređenja Općine Brestovac, predlažemo Vam da uvažite slijedeće sugestije i smjernice iz područja zaštite od požara i eksplozija:

- Predvidjeti izgradnju, nadogradnju ili rekonstrukciju vanjske hidrantske mreže na području Općine Brestovac, sukladno Pravilniku o hidrantskoj mreži za gašenje požara ("Narodne novine", br. 8/06).
- Osigurati nesmetan vatrogasni pristup vatrogasnoj tehnici i gasiteljima postojećim i planiranim građevinama sukladno Pravilniku o uvjetima za vatrogasne pristupe ("Narodne novine", br. 35/94, 55/94 i 142/03). U svezi toga potrebno je precizno odrediti lokaciju i površine za ljetne terase ugostiteljskih objekata i mjesta za parkiranje ispred građevina posebno u središnjim dijelovima mjesta iz razloga da se osigura prolazak i pristup vatrogasnoj tehnici.
- Planiranim zahvatima u prostoru ne smije se onemogućiti slobodan izlaz/ulaz vatrogasne tehnike iz/u građevine vatrogasnog doma, kako se ne bi umanjila efikasnost vatrogasnih intervencija.
- Eventualnim planiranjem industrijsko-gospodarske zone u kojoj je moguće skladištenje zapaljivih tekućina i plinova, treba predvidjeti sigurnosne udaljenosti od drugih objekata, a u skladu sa Zakonom o zapaljivim tekućinama i plinovima ("Narodne novine", br. 108/95) i ostalim podzakonskim aktima koji reguliraju ovu problematiku.

- Uvažiti opće akte lokalnog distributera plina, te posebnu pažnju posvetiti sigurnosnim udaljenostima od magistralnih i distributivnih plinovoda.
- U dogovoru s lokalnim distributerima voditi računa o sigurnosnim udaljenostima za električne, telekomunikacijske, komunalne i druge instalacije.

U svezi eventualnih nejasnoća obratite se na telefon (034) 254-058 ili 254-086.

S poštovanjem!



Otpremiti: povratnicom!



PRIMLJENO 29-07-2011

KLASA: 350-05/11-01/710  
 URBROJ: 376-10/ŽO-11-2 (JŠ)  
 Zagreb, 27. srpanj 2011. god.

ZAVOD ZA PROSTORNO UREĐENJE POŽEŠKO-SLAVONSKE ŽUPANIJE POŽEGA	
Priloga	14.09.2011.
Identični broj	Org.j
350-01/11-02/5	
Uničbeni broj	
Republika Hrvatska Požeško-Slavonska županija općina Brestovac Načelnik	

34322 Brestovac

**PREDMET: OPĆINA BRESTOVAC  
 IZMJENE I DOPUNE PPU OPĆINE BRESTOVAC  
 zahtjevi – smjernice za izradu**

**Veza:** Vaš dopis KLASA: 350-01/11-01/03, URBR:2177-02/03-11-9, od 15. srpnja 2011.

Temeljem vašega zahtjeva obavještavamo vas da je prema odredbi čl. 3. Zakona o elektroničkim komunikacijama (Narodne novine br. 73/08), Elektronička komunikacijska infrastruktura, obavljanje djelatnosti elektroničkih komunikacijskih mreža i usluga, gradnja, održavanje, razvoj i korištenje elektroničkih komunikacijskih mreža i elektroničke komunikacijske infrastrukture i povezane opreme te upravljanje i uporaba radiofrekvencijskog spektra i adresnog i brojevnog prostora, kao prirodno ograničenih općih dobara, **od interesa su za Republiku Hrvatsku** i da se prema odredbi iz čl. 25. st. 3. istoga Zakona **elektronička komunikacijska infrastruktura mora planirati u dokumentima prostornog uređenja na način da ne ograničuje razvoj elektroničke komunikacijske mreže i elektroničke komunikacijske infrastrukture i povezane opreme**. Temeljem odredbi iz čl. 26. st. (5) Zakona o elektroničkim komunikacijama Hrvatska agencija za poštu i elektroničke komunikacije **utvrđuje i izdaje zahtjeve i mišljenja** u postupku izrade i donošenja dokumenata prostornog uređenja.

Člankom 5. Zakona o elektroničkim komunikacijama **Republika Hrvatska osnovala je Hrvatsku agenciju za poštu i elektroničke komunikacije** kao regulatornu agenciju s javnim ovlastima, koja posljedično odredbi iz članka 11. Zakona o prostornom uređenju i gradnji suraduje s jedinicama lokalne i područne samouprave radi ostvarivanja ciljeva prostornog uređenja u procesu prostornog planiranja, zaštiti prostora, graditeljskoj i urbanoj obnovi i obavljanju drugih aktivnosti u izvršavanju obveza prostornog uređenja.

Također sukladno odredbama iz čl. 74. Zakona o prostornom uređenju i gradnji prostorni plan općine određuje osobito i osnovu prometne, javne komunalne i **druge infrastrukture** dakle i **elektroničke komunikacijske infrastrukture**.

U skladu s naprijed navedenim zakonskim odredbama predmetni PPUO treba sadržavati **smjernice** za izgradnju nove i rekonstrukciju-širenje postojeće elektroničke komunikacijske infrastrukture kako slijedi:

**Novu elektroničku komunikacijsku infrastrukturu** za pružanje javnih komunikacijskih usluga **putem elektroničkih komunikacijskih vodova**, odrediti **planiranjem koridora** primjenjujući slijedeća načela:

- za gradove i naselja gradskog obilježja: podzemno u zoni pješačkih staza ili zelenih površina;

HRVATSKA AGENCIJA ZA POŠTU I ELEKTRONIČKE KOMUNIKACIJE

Jurišićeva 13, 10000 Zagreb / OIB: 87950783651 / Tel: (01) 4896 000, Fax: (01) 4920 227 / www.hakom.hr

- za ostala naselja: podzemno i/ili nadzemno u zoni pješačkih staza ili zelenih površina;
- za međunarodno, magistralno i međumjesno povezivanje: podzemno slijedeći koridore prometnica ili željezničkih pruga. Iznimno kada je to moguće, samo radi bitnog skraćivanja trasa, koridor se može planirati i izvan koridora prometnica ili željezničkih pruga vodeći računa o pravu vlasništva.
- **Za izgrađenu elektroničku komunikacijsku infrastrukturu** za pružanje javnih komunikacijskih usluga putem elektroničkih komunikacijskih vodova planirati **dogradnju, odnosno rekonstrukciju** te eventualno proširenje radi implementacije novih tehnologija i/ili kolokacija odnosno potreba novih operatora, **vodeći računa o pravu zajedničkog korištenja** od strane svih operatora.
- **Novu elektroničku komunikacijsku infrastrukturu** za pružanje komunikacijskih usluga **putem elektromagnetskih valova, bez korištenja vodova**, odrediti planiranjem postave **baznih stanica i njihovih antenskih sustava** na antenskim prihvataima na izgrađenim građevinama i rešetkastim i/ili jednocijevnim stupovima u gradovima, naseljima i izvan njih, **bez detaljnog definiranja (točkastog označavanja) lokacija** različito za:
  - gradove i gusto naseljena područja ili njihove dijelove i to posebno za brdovita i posebno za ravničasta područja;
  - ostala naselja i to posebno za brdovita i posebno za ravničasta područja;**vodeći računa o mogućnosti pokrivanja tih područja radijskim signalom** koji će se emitirati radijskim sustavima smještenim na te antenske prihvate (zgrade i/ili stupove) uz **načelo zajedničkog korištenja** od strane svih operatora-koncesionara, gdje god je to moguće.

Prostorni planovi **ne smiju sadržavati nazive tvrtki (operatora), uređaja i nazivlja** kojima bi se moglo narušiti pravo na ravnopravno tržišno natjecanje.

Podatke o postojećoj elektroničkoj komunikacijskoj infrastrukturi u zoni obuhvata plana kao i podatke o pokrivenosti područja radijskim signalom operatora pokretnih komunikacija, projektant-planer prikuplja od nadležnog ureda za katastar, operatora za pružanje elektroničkih komunikacijskih usluga uz uporabu radiofrekvencijskog spektra i operatora za pružanje elektroničkih komunikacijskih usluga putem elektroničkih komunikacijskih vodova. Popis u prilogu.

Prije prihvaćanja Konačnog prijedloga PPU-a, nositelj izrade dužan je pribaviti mišljenje Hrvatske agencije za poštu i elektroničke komunikacije.

S poštovanjem,

Dostaviti: Naslovu preporučeno  
Prilog: Popis operatora



**POPIS OPERATORA ZA PRUŽANJE ELEKTRONIČKIH KOMUNIKACIJSKIH USLUGA PUTEM ELEKTRONIČKIH  
KOMUNIKACIJSKIH VODOVA**

1	B. NET HRVATSKA d.o.o.	Avenija Dubrovnik 16	10000 Zagreb	t: 65 66 160 091 6566 160 f: 65 96 530	infrastruktura@bnet.hr
2	HRVATSKI TELEKOM d.d. Regija 1	Av. Dubrovnik 26	10000 Zagreb	098 387277	Nada Pašalić nada.pasalic@t.ht.hr
	HRVATSKI TELEKOM d.d. Regija 2	Vinkovačka 19	21000 Split	098320991	Mirela Domazet mirela.domazet@t.ht.hr
	HRVATSKI TELEKOM d.d. Regija 3	Ciottina 17a	51000 Rijeka	098 610610	Milan Matajta milan.matajta@t.ht.hr
	HRVATSKI TELEKOM d.d. Regija 4	K.A. Stepinca 8b	31000 Osijek	098 467457	Mladen Kuhar mladen.kuhar@t.ht.hr
3	METRONET TELEKOMUNIKACIJE d.d.	Ulica grada Vukovara 269 d	10000 Zagreb	t: 63 27 000 f: 63 27 011	robert.horvat@metronet.hr
4	OT-OPTIMA TELEKOM d.d. Regija sjever	Cebini 28, Buzin	10010 Zagreb	t: 01/ 54 92 310 f: 01/ 54 92 019	Damir Hrzina damir.hrzina@optima-telekom.hr
	OT-OPTIMA TELEKOM d.d. Regija jug	Trg Hrvatske bratske zajednice 8/II	21000 Split	021 492810	Marijan Vrsalović marijan.vrsalovic@optima- telekom.hr
	OT-OPTIMA TELEKOM d.d. Regija zapad	A. Kačića Miošića 13	51000 Rijeka	051 492 711	Alojz Šajina alozj.sajina@optima-telekom.hr
	OT-OPTIMA TELEKOM d.d. Regija istok	Lorenza Jägera 2	31000 Osijek	031 492 931	Željko Pleša zeljko.plesa@optima-telekom.hr

**NAPOMENA:** Bnet sa svojom mrežom prisutan je u slijedećim županijama:

Grad Zagreb
Zagrebačka županija
Splitsko-dalmatinska županija
Zadarska županija
Osječko-baranjska županija
Primorsko-goranska županija

Ako se objekt gradi u županiji koja nije na popisu tada nije potrebno kontaktirati B.NET HRVATSKA d.o.o.

<b>POPIS KONCESIONARA ZA PRUŽANJE ELEKTRONIČKIH KOMUNIKACIJSKIH USLUGA UZ UPORABU RF SPEKTRA</b>					
<b>NAZIV KONCESIONARA</b>	<b>ADRESA</b>	<b>KONTAKT OSOBA</b>	<b>TEL./FAX</b>	<b>F-MAIL</b>	
1. TELE2 d.o.o.	Ul. grada Vukovara 269d ZAGREB	MILJENKO KLARIĆ	tel: 01/ 6328 383 095/ 6328 383	miljenko.klaric@tele2.com	
2. T-Mobile Hrvatska d.o.o.	Ulica grada Vukovara 23 ZAGREB	NEDELJKO KOBALI	tel: 01/ 4983 145 098/ 484 620	nedeljko.kobali@t-mobile.hr	
3. VIPnet d.o.o.	Vrtini put 1 ZAGREB	DAMIR DIJANIĆ	tel: 021/ 4691 810 091/ 469 1810	d.dijanic@vipnet.hr	



REPUBLIKA HRVATSKA  
 URED DRŽAVNE UPRAVE U  
 POŽEŠKO-SLAVONSKOJ ŽUPANIJ  
 Služba za društvene djelatnosti

Klasa: 023-01/11-1/24  
 Urbroj: 2177-04-01-11-1  
 Požega, 27.07.2011.

PRIMLJENO 29-07-2011.

ZAVOD ZA PROSTORNO UREĐENJE POŽEŠKO-SLAVONSKOJ ŽUPANIJ POŽEGA	
Priloga	14.09.2011.
Šifra projekta/ovjesta	09.1.
350-01/11-02/5	
Šifra projekta	Priloga
2177-11-3-1-11-7	

OPĆINA BRESTOVAC  
 n/r načelnika

B R E S T O V A C

PREDMET: Izmjene i dopune PPUO Brestovac-  
 poziv na dostavu podataka,

U svezi Vašeg dopisa Klasa: 350-01/11-01/03, Urbroj: 2177-02/03-11-60 od 15. srpnja 2011. godine izvještavamo Vas da nismo u mogućnosti dostaviti Vam traženu dokumentaciju koja Vam je potrebna za izradu Plana jer isti poslovi nisu u našoj nadležnosti.

S poštovanjem !

POMOĆNICA PREDSTOJNICE  
 Ana Miškić, dipl. politologinja





REPUBLIKA HRVATSKA  
MINISTARSTVO POLJOPRIVREDE,  
RIBARSTVA I RURALNOG RAZVOJA

10000 Zagreb, Ul. grada Vukovara 78, P.P. 1034  
Telefon: 61 06 111, Telefax: 61 09 201

KLASA: 350-02/11-01/348  
URBROJ: 525-09-2-0377/11-2  
Zagreb, 25. srpnja 2011. godine

PRIMLJENO 01-08-2011



ZAVOD ZA PROSTORNO UREĐENJE  
POŽEŠKO-SLAVONSKE ŽUPANIJE  
P O Ž E Š A

Broj:	14-09-06M
Slatkovodno ribarstvo:	Org. j
350-01/11-01/348	
Urbroj:	Pril. Vrij.
2177-02/03-11-5	

POŽEŠKO-SLAVONSKA ŽUPANIJA  
OPĆINA BRESTOVAC  
NAČELNIK

**Predmet : Odluka o Izmjeni i dopuni Prostornog plana uređenja  
Općine Brestovac  
- planske smjernice i propisani dokumenti - dostavljaju se -**

Na vaš broj :

Klasa : 350-01/11-01/03

Ur.broj : 2177-02/03-11-5

Od Brestovac, 15. srpnja 2011. godine

Primljeno : 525 - Ministarstvo poljoprivrede, ribarstva i ruralnog razvoja : 19. srpnja 2011. godine.

Imajući u vidu, Vaš dopis, dostavljamo Vam - planske smjernice i propisane dokumente, temeljem Zakona o prostornom uređenju i gradnji ( " Narodne novine " , br. 78/07. ), a sukladno odredbi članka 79., stavka 1 do 4.

Zbog značaja poljoprivrednog zemljišta, za život čovjeka i činjenice, da je zemljište neobnovljivo, Ustav Republike Hrvatske odredio ga je kao dobro od interesa za Republiku, posebice ga štiti i njegovo se korištenje može odvijati pod uvjetima i na način propisan Zakonom o poljoprivrednom zemljištu.

Poljoprivredno zemljište je prvi i osnovni uvjet za poljoprivrednu proizvodnju, iz koje čovjek zadovoljava svoju primarnu potrebu za hranom, a preradom raznih poljoprivrednih proizvoda zadovoljava i niz drugih važnih životnih potreba ( Zakon o poljoprivredi, Zakon o ekološkoj proizvodnji poljoprivrednih i prehrambenih proizvoda, Zakon o stočarstvu, Zakon o slatkovodnom ribarstvu, Zakon o morskom ribarstvu, Zakon o hrani i dr. ).

Iako je Zakonom uređeno iskorištavanje i zaštita poljoprivrednog zemljišta, ipak je smanjenje njegove površine intenzivno, pa i zabrinjavajuće.

*Vrlo važna činjenica, u svezi gubitka površine poljoprivrednog zemljišta, je ta, što je riječ o gubitku kvalitetnog obradivog poljoprivrednog zemljišta, a što je dobrim dijelom posljedica negospodarskog odnosa prema njemu, te izbjegavanje izgradnje na težim terenima i neplodnim zemljištima.*

*Pregledom dostavljene prostorne - planske dokumentacije, tijekom zadnjih godina, utvrđeno je, da se građevinska područja još uvijek proširuju na uređene komplekse obradivih poljoprivrednih površina ( u vlasništvu Republike Hrvatske ).*

*Osnovni bi cilj u budućnosti trebao biti - očuvanje, korištenje i uređenje poljoprivrednog zemljišta, prije svega za poljoprivrednu proizvodnju.*

*To se može postići jedino usklađivanjem svih interesa u prostoru u sklopu društvenih planova, posebice prostornih.*

*Imajući u vidu, da je korištenje prostora izvan građevinskog područja namijenjeno prioritarno, a dijelom isključivo, poljoprivredi, s težnjom očuvanja što većih i kontinuiranih površina i prirodnih režima - očuvanja ruralnog ( seoskog ) prostora, koji predstavlja izvor prirodnog ( biološkog - okolišnog, poljoprivrednog ) te društvenog ( socijalnog - tradicijskog, kulturološkog, povijesnog ) bogatstva, odnosno nasljeđa kojeg baštiniamo još iz davnih vremena, a trebamo ga brižno održavati i svrsishodno koristiti čuvajući okoliš, kako bi ga skladno razvijali i kako bi bio na korist sadašnjim i budućim pokoljenjima, ovo Ministarstvo, ne podržava proširenje građevinskog područja na poljoprivredno zemljište P1 i P2 kategorije, izuzetak može predstavljati nemogućnost lociranja proširenja građevinskog područja na niže vrijedno poljoprivredno zemljište ( što ne uključuje - golf igrališta ), ili ono predstavlja nužnu legalizaciju već izgrađenih objekata.*

*Sve površine poljoprivrednog zemljišta u vlasništvu Republike Hrvatske, koje ovim PPU - a mijenjaju namjenu u građevinsko zemljište, moraju biti usklađene sa Programom raspolaganja poljoprivrednim zemljištem u vlasništvu RH, tj. u skladu sa Strategijom gospodarenja poljoprivrednim zemljištem u vlasništvu RH.*

*Ministarstvo poljoprivrede, ribarstva i ruralnog razvoja, temeljem članka 21. stavka 3. Zakona o poljoprivrednom zemljištu ( " Narodne novine " , br. 152/08, 121/10 i 63/11 ) na prijedlog prostornih planova županije i Grada Zagreba, prostornih planova područja posebnih obilježja, te prostornih planova uređenja općina i grada - daje mišljenje, odnosno suglasnost, te shodno tome - dužni ste - između ostalog - dostaviti ovom Ministarstvu :*

*1. Kartografski prikazi - novog ( prijedlog ) građevinskog područja u odnosu na - postojeće - građevinsko područje sa dopunama tabelarnog prikaza tumačenja razlikovnih površina ( smanjenje i povećanje ) po naseljima i namjenama.*

2. Dostaviti podatke - za ona poljoprivredna zemljišta na kojima se planira promjena namjene tog zemljišta ( k.o., k.č. br., površina, kultura i vlasništvo - privatno / državno ) odnosno - podaci iz katastra, te ih prikazati u tabličnom prikazu kako slijedi.

**Tablica 1.**

Pregled podataka o zemljištu koje je obuhvaćeno proširivanjem, odnosno smanjivanjem građevinskih područja

ASELJE	BROJ KATASTARSKE ČESTICE / k.o.	POVRŠINA	KULTURA	VLASNIŠTVO <i>privatno / državno</i>	NAMJENA

Potpredsjednik Vlade Republike Hrvatske i ministar  
poljoprivrede, ribarstva i ruralnog razvoja

Petar Čobanković



O tome obavijest :

1. Ministarstvo poljoprivrede, ribarstva i ruralnog razvoja,  
Uprava poljoprivredne i fitosanitarne inspekcije,  
Sektor inspekcija u poljoprivredi - ovdje,
2. Dokumentacija - ovdje,
3. Arhiva - ovdje.



REPUBLIKA HRVATSKA  
DRŽAVNA UPRAVA ZA ZAŠTITU I SPAŠAVANJE  
PODRUČNI URED ZA ZAŠTITU I SPAŠAVANJE  
POŽEGA, Kralja Krešimira 1, P.P. 112

KLASA: 350-02/11-01/01  
URBROJ: 543-11-01-11-14  
Požega, 09. kolovoza 2011.

PRIMLJENO 10-08-2011

ZAVOD ZA PROSTORNO UREĐENJE POŽEŠKO-SLAVONSKE ŽUPANIJE P O Ž E G A		
Priloga	14.09.2011.	
Uredni broj	Orig. 1.	
Uredni broj	Pril.	Vrij.

OPĆINA BRESTOVAC  
n/p općinskog načelnika

**PREDMET: Izmjene i dopune Prostornog plana uređenja Općine Brestovac, zahtjevi zaštite od prirodnih i drugih nesreća, dostavljaju se**

S obzirom da je od izrade Prostornog plana uređenja Općine Brestovac (2008.) donešeno niz zakonskih propisa koji uređuju područje zaštite i spašavanja, a u svezi Vašeg akta, dostavljaju se zahtjevi zaštite od prirodnih i drugih nesreća za izmjenu i dopunu Prostornog plana Općine Brestovac, doda novi podnaslov „Mjere posebne zaštite“. Područje posebnih mjera zaštite podrazumjeva sljedeće:

„Svi kriteriji detaljno su razrađeni u dokumentu pod nazivom Procjena ugroženosti stanovništva, materijalnih i kulturnih dobara Općine Brestovac (u daljnjem tekstu: Procjena), kojega je temeljem važećeg propisa izradila Općina Brestovac.

Općina Brestovac je u posebnom izvratku iz Procjene, naslovljenom kao „Zahtjevi zaštite i spašavanja u dokumentima prostornog uređenja“, utvrdila i propisala preventivne mjere, čijom se implementacijom umanjuju posljedice i učinci djelovanja prirodnih i antropogenih katastrofa i velikih nesreća po kritičnu infrastrukturu, te se povećava stupanj sigurnosti stanovništva, materijalnih dobara i okoliša. Ovaj izvadak mora biti sastavni dio dokumenta prostornog uređenja Općine Brestovac.

Procjena je polazni dokument za izradu Plana zaštite i spašavanja za Općinu Brestovac, a koji se sastoji od planova po mjerama zaštite i spašavanja s razrađenim zadaćama za svakog od nositelja, čijim se ostvarivanjem osigurava djelovanje operativnih snaga u aktivnostima zaštite i spašavanja na području Općine Brestovac.”

Posebno skrećemo pozornost na odredbe članka 36. Pravilnika o metodologiji za izradu procjena ugroženosti i planova zaštite i spašavanja („Narodne novine“, br. 38/08.), čijim provođenjem se osigurava usklađenost između planiranih sadržaja u prostoru i propisanih preventivnih mjera zaštite.

S poštovanjem,

PROČELNIK:

Slavko Marinac, dipl. oec.

DOSTAVITI:

1. Naslovu,
2. DUZS-u, Službi za CZ na znanje,
3. Pismohrana, ovdje.



**ZaštitaInspekt** d.o.o. za zaštitu na radu, zaštitu od požara i zaštitu životnog okoliša OIB: 28737940650

Osijek, Reisnerova 95, ☎ 031-250-510; 📠 031-250-515; 📞 099-317-9903

e-mail: [zastitainspekt@os.t-com.hr](mailto:zastitainspekt@os.t-com.hr) web: [www.zastitainspekt.hr](http://www.zastitainspekt.hr) žiro račun: 2360000-1101221376

---

**ZAHTJEVI**

**ZAŠTITE I SPAŠAVANJA**

**U DOKUMENTIMA PROSTORNOG PLANA**

**OPĆINA BRESTOVAC**

**Svibanj 2011**

Temeljem Procjene ugroženosti stanovništva, materijalnih i kulturnih dobara i okoliša od katastrofa i velikih nesreća za Općinu Brestovac, sukladno članku 4. stavak 3. Pravilnika o metodologiji za izradu Procjena ugroženosti i Planova zaštite i spašavanja (NN 38/08), donosi se:

**Izvadak iz Procjene naslovljen " Zahtjevi zaštite i spašavanja u dokumentima prostornog uređenja za Općinu Brestovac"**

Dolje navedeni Zahtjevi zaštite i spašavanja odnose se na ugroze po stanovništvo i materijalna dobra na području Općine Brestovac, te su razrađene prema mogućim opasnostima i prijetnjama koje mogu izazvati nastanak katastrofe i velike nesreće, a to su:

**Poplave i bujice**

Na području Općine Brestovac značajni vodotoci su: rijeka Orljava i potoci: Brzaja, Orljavica, Orjavački, Perenački, Vilički, Parić koju su bujičnog karaktera. Ni jedan vodotok na području Općine nije u stanju prihvatiti maksimalne količine vode zbog nedovoljnog kapaciteta, lošeg održavanja korita i ne izgrađenih obrambenih nasipa. Zbog toga dolazi do izlivanje vode pri pojavi maksimalnih količina kiša.

Poplavne vode rijeke Orljave najviše ugrožavaju poljoprivredne površine od naselja Brestovca do naselja Kamensko, dok sama naselja nisu ugrožena.

*Mjere zaštite u dokumentima prostornog uređenja*

Pri planiranju i određivanju budućih građevinskih zona potrebno je utvrditi moguću opasnost od bujica, utvrditi gdje su kritične točke, te naći mogućnost odvodnje u cilju sprječavanja nanosa i plavljenja. Također je potrebno planirati izgradnju sustava oborinskih voda za sva kritična područja.

U područjima gdje vodotoci nisu regulirani, a izgradnja nije suprotna Prostornom planu, objekti se moraju graditi od čvrstog materijala na način da i za najvećih voda objekti ostanu nepoplavljeni.

Kao zaštitna mjera od poplava na području Općine Brestovac potrebno je redovno održavanje kanala.

**Potres**

Na temelju postojećih analiza određene su površine maksimalnih intenziteta potresa, koje su za veće područje Općine Brestovac VIII°C prema MCS ljestvici.

Na području Općine Brestovac stambene zgrade građene su uglavnom kao obiteljske kuće prizemnice ili jednokatnice.

U slučaju potresa najviše bi bilo ugroženo naselje Brestovac jer je na tom području izgrađeno najviše stambenih građevina i najveća je gustoća naseljenosti.

*Mjere zaštite u dokumentima prostornog uređenja*

Od urbanističkih mjera, u svrhu efikasne zaštite od potresa, potrebno je sve građevinske konstrukcije na području Općine uskladiti sa zakonskim i pod zakonskim propisima za predmetnu seizmičku zonu (Pravilnik o tehničkim normativima za izgradnju objekata visokogradnje u seizmičkim područjima-pročišćen tekst sa svim izmjenama i dopunama Službeni list 31/81, 49/82, 29/83, 21/88 i 52/90). Za područja u kojima se planira izgradnja većih stambenih i poslovnih građevina, potrebno je izvršiti geomehaničko i drugo ispitivanje terena kako bi se postigla maksimalna sigurnost konstrukcija na predviđene potrese.

Potrebno je osigurati dovoljno široke i sigurne evakuacijske putove, omogućiti nesmetan pristup svih vrsta pomoći u skladu s važećim propisima o zaštiti od požara, elementarnih nepogoda i ratnih opasnosti.

Građevine društvene infrastrukture, športsko-rekreacijske, zdravstvene i slične građevine koje koriste veći broj različitih korisnika, te javne prometne površine, moraju biti građene ili uređene na način da se spriječi stvaranje arhitektonsko-urbanističkih barijera.

**Suša**

Na području Općine Brestova u posljednjih 10 godina proglašene su dvije elementarne nepogode uzrokovane sušom (lipanj i kolovoz 2007.). U svim navedenim slučajevima ugrožene su bile samo poljoprivredne kulture.

*Mjere zaštite u dokumentima prostornog uređenja*

U mjerama zaštite od suše i smanjenja eventualnih šteta potrebno je sagledati i razraditi mogućnost navodnjavanja poljoprivrednih površina kako bi se smanjile štete od eventualne suše.

**Olujno nevrijeme**

Olujni vjetar na području Općine Brestovac je rijedak, ali u slučaju njegovog nastanka moglo bi doći do oštećenja ili rušenja stabala, manjih oštećenja na građevinskim objektima, te do oštećenja električnih vodova i drugih instalacija.

Na području Općine Brestovac u posljednjih 10 godina proglašena je jedna elementarna nepogoda uzrokovana olujnim nevremenom praćenim velikom količinom leda i kiše (lipanj 2009.). U navedenom slučaju ugrožene su bile samo poljoprivredne kulture.

*Mjere zaštite u dokumentima prostornog uređenja*

Prilikom projektiranja objekta potrebno je voditi računa da isti izdrže opterećenja koja su navedena za olujno nevrijeme.

### **Klizišta**

Na području Općine ne postoje evidentirane zone klizišta.

#### *Mjere zaštite u dokumentima prostornog uređenja*

Na područjima sa potencijalno mogućim klizištima treba zabraniti gradnju objekata, osim objekata infrastrukture za koje se gradnja ne može izbjeći (prometnice, vodovod, odvodnja).

### **Tuča, snježne oborine i poledica**

Na području Općine Brestovac snježne oborine se mogu očekivati svake godine. Veće količine snijega mogu uzrokovati kratkotrajna ograničenja u prometu, te se povećava rizik od prometnih nesreća.

Tuča može izazvati štete na poljoprivrednim kulturama naročito voću, povrću i vinovoj lozi.

Pojava zaleđenih kolnika može biti uzrokovana meteorološkim pojavama ledene kiše, poledice i površinskog leda, koje u hladno doba godine ugrožavaju promet, ali i kretanje pješaka, pogotovo osoba starije životne dobi.

#### *Mjere zaštite u dokumentima prostornog uređenja*

Nema potrebe za posebnim zahtjevima i mjerama zaštite u dokumentima prostornog uređenja, ali bi se kod gradnje nezaštićenih vanjskih objekata, te naročito šetnica, trebalo voditi računa o izboru protukliznih materijala (razni tlakovci, kubete) kako bi se spriječilo klizanje.

Kod sanacije starijih i izgradnji novih prometnica svih razina treba voditi računa o njihovom nagibu i zaštitnim ogradama.

### **Tehničko-tehnološke katastrofe izazvane nesrećama u gospodarskim objektima**

Na području Općine Brestovac nema niti jedna lokacija s opasnim tvarima koje se smatraju rizičnima za stanovništvo.

#### *Mjere zaštite u dokumentima prostornog uređenja*

U pogledu mjera zaštite u dokumentima prostornog uređenja potrebno je voditi računa o zabrani gradnje objekata koji se u procesu proizvodnje koriste, odnosno u kojima se proizvode ili skladište opasne tvari u području I. i II. zone sanitarne zaštite kao i u područjima guste naseljenosti.

U ostalim područjima u kojima je gradnja dopuštena treba voditi računa da se načinom gradnje i izborom građevnog materijala mogućnost nesreće sa opasnim tvarima i njihove posljedice svedu na minimum.

Kod svih rezervoara ili mjesta za manipulaciju opasnim tvarima treba osigurati prihvatilišta za slučaj ispuštanja ili nesreće (tzv. tankvane).

Svi objekti moraju biti vezani na gradski pročištač fekalne i oborinske kanalizacije, a u industrijskim zonama, kod buduće gradnje potrebno je planirati instalaciju sustava za javno uzbunjivanje.

Projektom dokumentacijom treba osigurati propisani razmak između građevina, te osigurati prohodnost svim žurnim službama.

Kod planiranja gradnje treba voditi računa o utjecaju vjetra na moguću disperziju opasnih tvari u obliku aerosoli (plinovi, štetni dim i sl.).

#### **Tehničko-tehnološke katastrofe i velike nesreće od epidemiološke i sanitarne opasnosti**

Analizirajući iskustva zdravstvenih službi kod nastanka različitih katastrofalnih situacija i opće epidemiološke karakteristike pojedinih zaraznih bolesti, moguće je s izvjesnom sigurnošću predvidjeti koja će se epidemiološka problematika javiti kod civilnog pučanstva u slučaju pojave navedenih stanja.

Kako su glavne okolnosti i posljedice koje bi eventualna katastrofa mogla prouzročiti okvirno predvidive i kako je njihov utjecaj na pojavu i širenje zaraznih bolesti pretežno poznat, mogu se i moraju prihvatiti mjere u slučaju katastrofalnih situacija koje bi ih mogle spriječiti ili barem ublažiti.

Na temelju prikazanih podataka o kretanju zaraznih bolesti u Požeško-slavonskoj županiji, a time i na području Općine Brestovac, te uvida u stanje, kojeg na temelju svakodnevnog rada na nadzoru nad zaraznim bolestima u Požeško-slavonskoj županiji obavlja Zavod za javno zdravstvo Požeško-slavonske županije, epidemiološka situacija zaraznih bolesti može se ocijeniti povoljnom. Bolesti protiv kojih se vrši cijepljenje su potisnute na niske brojeve (ospice, rubeola, zaušnjaci, hripavac, tetanus), a neke su i posve eliminirane (difterija, poliomijelitis).

#### *Mjere zaštite u dokumentima prostornog uređenja*

S obzirom na mogućnost pojave zaraznih bolesti životinja i ptica na području Općine Brestovac, a u cilju sprječavanja njihova daljnjeg širenja na ostale životinje i ljude, u prostorne planove treba ugraditi zakonske propise koji utvrđuju granice i udaljenosti farmi za intenzivni uzgoj životinja u odnosu na naselje i u odnosu na druge farme u blizini. Isto tako, potrebno je oko objekta farme ostaviti dovoljno prostora za stvaranje dezinfekcijskih barijera u slučaju potrebe. Nadležne ustanove na području Općine, dužne su u slučaju opasnosti od pojave određenih bolesti, svakodnevno pratiti stanje i po potrebi poduzimati propisane mjere za izolaciju i suzbijanje bolesti.

#### **Skloništa**

Na području Općine Brestovac nema skloništa pojačane zaštite, osnovne zaštite i dopunske zaštite. Većina obiteljskih kuća ima podrumске prostorije koje mogu poslužiti kao skloništa.

#### *Mjere zaštite u dokumentima prostornog uređenja*

Pravilnik o kriterijima za određivanje gradova i naseljenih mjesta u kojima se moraju graditi skloništa i drugi objekti za zaštitu (NN 02/91) razvrstava naselja prema stupnju ugroženosti u

4 stupnja, ovisno o broju stanovnika naselja, određenim funkcijama, te geopolitičkom položaju. Prema navedenom Pravilniku naselja Općine Brestovac ne pripadaju niti jednoj kategoriji ugroženosti jer niti jedno naselje ne prelazi minimalni broj od 2.000 stanovnika, te nije obvezna izvedba skloništa za sklanjanje stanovništva.



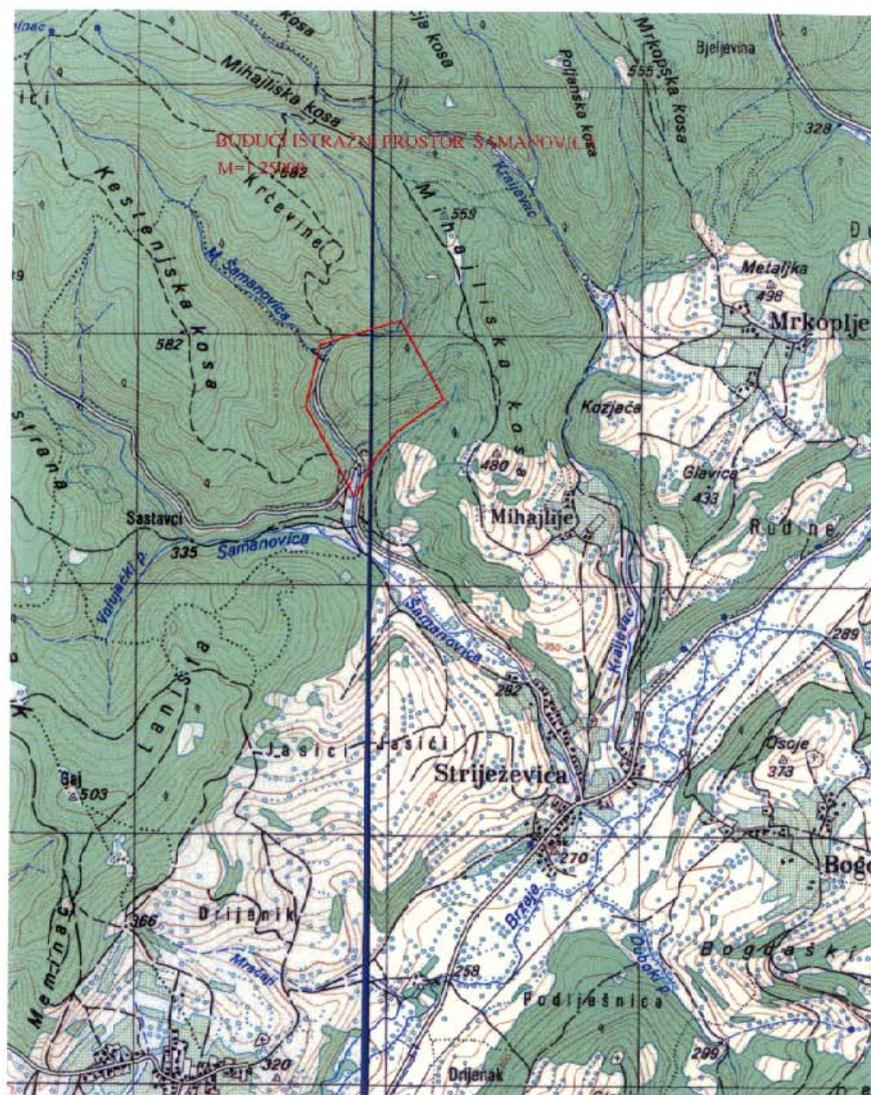
## KOORDINATE ISTRAŽNOG PROSTORA „ŠAMANOVIĆA“

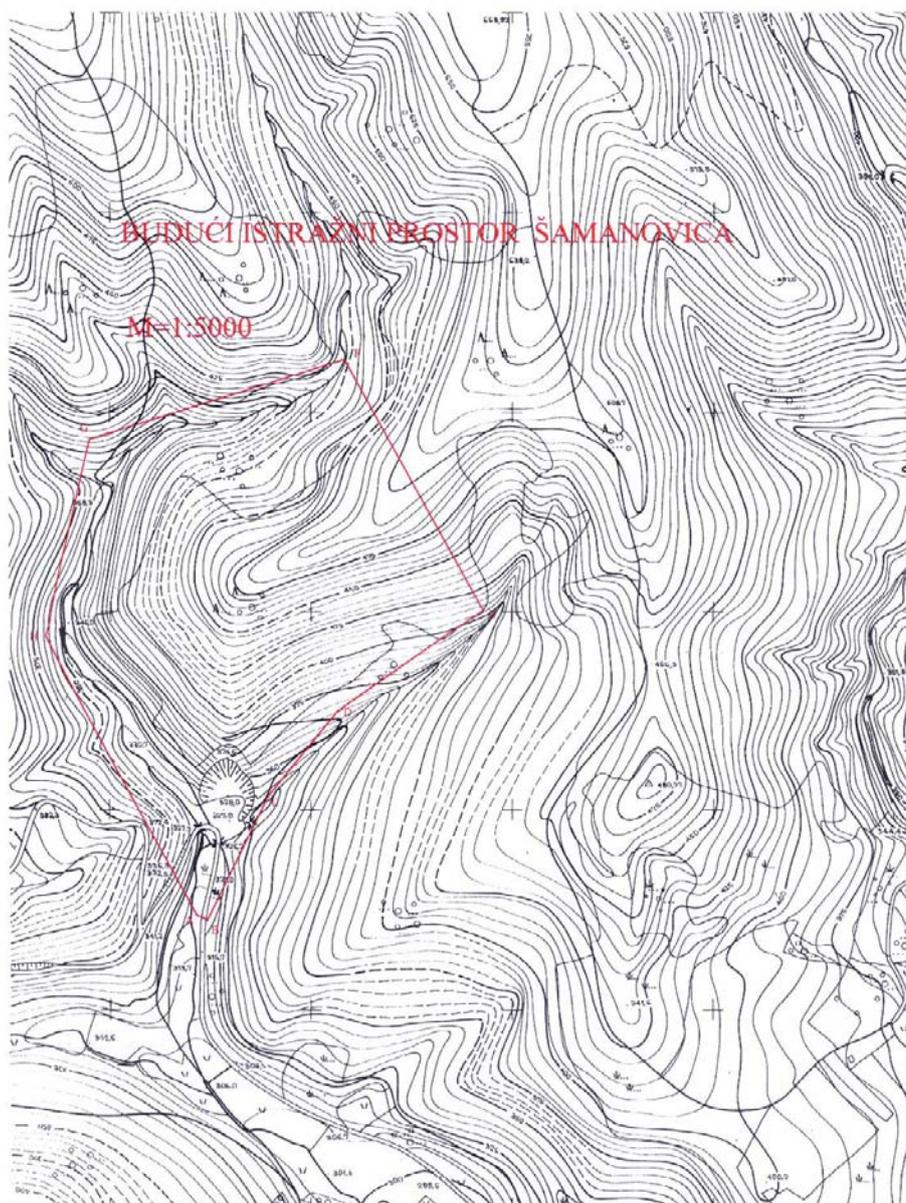
A	6460870.49	5037362.61
B	6460947.01	5037517.72
C	6461032.94	5037623.47
D	6461214.00	5037752.00
E	6461042.00	5038066.00
F	6460725.00	5037966.00
G	6460669.00	5037719.00

Površina budućeg istražnog prostora „ŠAMANOVIĆA“ iz koordinata:

Ha – ar - m<sup>2</sup>

**P=21-11-42**







REPUBLIKA HRVATSKA  
MINISTARSTVO OBRANE  
ZAGREB  
UPRAVA ZA MATERIJALNE RESURSE

KLASA: 350-02/11-01/1  
URBROJ: 512M3-11-425

Zagreb, 08. 08. 2011.

PRIMLJENO 11-08-2011

ZAVOD ZA PROSTORNO UREĐENJE  
POŽEŠKO-SLAVONSKE ŽUPANIJE  
P O Ž E Š A

Primljeno	14.09.2011.	
Klasif. kodiskog	Org. I.	
350-01/11-02/5		
Uradžbeni broj	Pril.	Vrij.
2177/11-3-1-11-1		

POŽEŠKO-SLAVONSKA ŽUPANIJA  
OPĆINA BRESTOVAC  
Općinski načelnik  
34322 BRESTOVAC

**PREDMET:** Izmjene i dopune Prostornog plana uređenja Općine Brestovac, očitovanje, dostavlja se.-

**VEZA:** Vaš zahtjev: KLASA:350-01/11-01/03, URBROJ:2177-02/03-11-4 od 15. srpnja 2011.

Aktom iz veze predmeta zatražena je dostava podataka, smjernica i posebnih uvjeta od interesa obrane potrebnih za izradu prijedloga izmjene i dopune Prostornog plana uređenja Općine Brestovac.

Temeljem odredbi članka 18. Zakona o obrani (N.N. broj 33/02 i 58/02) i Pravilnika o zaštitnim i sigurnosnim zonama vojnih objekata (N.N. broj 175/03), obavještavamo vas da je u postupku izrade predmetnog plana potrebno zadržati postojeće zone posebne namjene sa definiranim zaštitnim i sigurnosnim zonama za vojno streljište „Novo Selo“ i radarski položaj „Papuk, u svemu prema važećem Prostornom planu uređenja Općine Brestovac.

Tijekom daljnje izrade plana trebalo bi dostaviti Nacrt prijedloga plana na uvid kako bismo se mogli očitovati o eventualnom utjecaju zahvata predmetnog plana na području od interesa obrane.

S poštovanjem,

Z A UPRAVU:  
DRŽAVNI TAJNIK  
Mate Raboteg




Dostaviti:  
- naslovu  
- SNGiZO, na znanje  
- pismohrana


**ZAVOD ZA PROSTORNO UREĐENJE  
VIROVITIČKO-PODRAVSKE ŽUPANIJE**

Matije Gupca 53, 33000 Virovitica  
Tel. 033/721-353; 800-624; fax. 721-343  
e-mail: [prostor-okolis@vt.htnet.hr](mailto:prostor-okolis@vt.htnet.hr)  
web: [www.zpupvz.hr](http://www.zpupvz.hr)

KLASA: 350-02/11-01/16  
URBROJ: 2189-79/1-11-2  
Virovitica, 09.08.2011. god.

PRIMLJENO 17-08-2011

ZAVOD ZA PROSTORNO UREĐENJE  
POŽESKO-SLAVONSKE ŽUPANIJE  
POŽEGA

Broj:	14.09.2011
Šifra:	Org. J.
350-01/11-02/9	
PROSTORNO UREĐENJE	Proj. Mj.
2189-79-1-11-2	

**OPĆINA BRESTOVAC**

Predmet: Izmjene i dopune PPUO Brestovac  
- zahtjev, **dostavlja se**

Temeljem Vašeg dopisa KLASA: 350-01/11-01/03, URBROJ: 2177-02/03-11-70 od 15.07.2011. god., a sukladno članku 78. Zakona o prostornom uređenju i gradnji (NN 76/07, 38/09 i 55/11) za izradu Izmjena i dopuna PPUO Brestovac u Požeško-slavonskoj županiji koja graniči s Općinom Voćin u Virovitičko-podravskoj županiji **nema** posebnih zahtjeva, podataka ni planskih smjernica.

Pri izradi Izmjena i dopuna PPUO Brestovac potrebno je pridržavati se zakonskih propisa i usuglasiti točke spajanja sukladno važećim prostornim planovima na području Virovitičko-podravске županije.

Sa osobitim štuovanjem

ravnateljica:  
Jasna Baranjec-Keserica, dipl.ing.arh.





Javna ustanova za upravljanje  
zaštićenim područjem  
Požeško-slavonske županije  
Županijska 7, 34000 Požega  
OIB: 49693572834

KLASA: 350-01/11-01/1  
URBROJ:2177/1-2-02-11-2  
Požega, 01. kolovoza 2011.

PRIMLJENO 12 -08- 2011

ZAVOD ZA PROSTORNO UREĐENJE  
POŽEŠKO-SLAVONSKE ŽUPANIJE  
P O Ž E G A

Ured	14.09.2011
Službena oznaka	Org. j
350-01/11-02/3	
Pril.	Vrij.
2177/1-3-1-11-1	

OPĆINA BRESTOVAC  
Požeška 76  
Brestovac

**PREDMET: Izmjene i dopune PPUO Brestovac**  
- dostava podataka

Veza: Vaša klasa: 350/01-11-01/03, Urbroj:2177-02/02-11-68 od 15. srpnja 2011.

Poštovani,

dostavljamo Vam prijedlog za uvrštenje gorostasnog stabla zelene duglazije, te doline rijeke Orljavice (Rudine), u Izmjene i dopune PPUO Brestovac, u svrhu zaštite i očuvanja navedenih područja.

S poštovanjem



RAVNA TELJ:  
mr. sc. Tomislav Crnjac

*Dr. Gorazd Paulić*

Dostaviti:  
1. Naslovu  
2. Pismohrana





REPUBLIKA HRVATSKA  
 BJELOVARSKO – BILOGORSKA ŽUPANIJA  
 OPĆINA SIRAČ  
 NAČELNIK

Tel.: 043/675-250 Fax: 043/675-259  
 KLASA: 350-01/11-01-04  
 UR. BROJ: 2111/04-11-01-02  
 Sirač, 12.08.2011.

PRIMLJENO 17 -08- 2011

ZAVOD ZA PROSTORNO UREĐENJE POŽEŠKO-SLAVONSKE ŽUPANIJE POŽEGA	
Uredni broj	14 09. 2011.
Organizacijska oznaka	Org. j.
250-01/11-02/5	
Uloženi broj	Prij. Vrij.
2111-3-11-1	

REPUBLIKA HRVATSKA  
 POŽEŠKO-SLAVONSKA ŽUPANIJA  
 OPĆINA BRESTOVAC  
 34322 B R E S T O V A C

**PREDMET: Izmjene i dopune PPUO Brestovac,**  
 - primjedbe,  
 - dostavljaju se.-

Općina Sirač nema primjedbi niti zahtjeve za izmjene i dopune Prostornog plana uređenja Općine Brestovac.

S poštovanjem!

Načelnik:



(Branimir Miler, oec.)

Žiro račun: 2340009-1839000006 • Matični broj: 2591073 • OIB: 93565930259













































































8. Kod izrade prostorno planske dokumentacije, u cilju očuvanja stabilnosti šumskog ekosustava, nova eksploatacijska polja planirati vrednujući kriterije iz Uredbe o postupku i mjerilima za osnivanje prava služnosti na šumi i/ili šumskom zemljištu u vlasništvu Republike Hrvatske u svrhu eksploatacije mineralnih sirovina („Narodne novine“, broj 133/07).
9. Pri prostornom planiranju izvršiti valorizaciju staništa divljih životinja kroz formirana lovišta na tom području na način da se infrastrukturnim i vodnogospodarskim sustavima ne ugrozi slobodna migracija divljači karakteristične za to područje, ne umanjiti bonitet lovišta smanjivanjem površina lovišta ispod 1000 ha na kontinentu i 500 ha na otocima, ili više od 20% površine lovišta ili lovno produktivne površine.

Gore navedene smjernice i upute temelje se na načelu održivog razvoja, potrajnog gospodarenja, očuvanja stabilnosti šumskog ekosustava, ekološke prihvatljivosti i socijalne odgovornosti te im je cilj pomoći u integralnom pristupu kod prostornog planiranja i racionalnog korištenja šuma i šumskog zemljišta

**Potpredsjednik Vlade Republike Hrvatske i ministar  
regionalnog razvoja, šumarstva i vodnoga gospodarstva**

**mr. sc. Božidar Pankretić**



U prilogu: Legislativa





KTC PRIZMA d.o.o.  
Mihaljevci, Primorska 33  
34000 Požega  
OIB 99682301115

OPĆINA BRESTOVAC  
Odjel za prostorno uređenje i  
komunalne djelatnosti  
34322 BRESTOVAC

PRIMLJENO 30-09-2011

ZAVOD ZA PROSTORNO UREĐENJE  
POŽEŠKO-SLAVONSKE ŽUPANIJE  
POŽEGA

Općina	16.10.2011	
OSNAŽENI SKLADNI BROJ	Org. j.	
350-01/11-02/1		
Uredbeni broj	Pril.	Vrij.
217/11-2-1-11-1		

Predmet: PRIJEDLOG

za proširenje građevinskog područja za ugostiteljsko turističke namjene – izgradnja turističkih kapaciteta za smještaj i boravak te pratećih ugostiteljskih sadržaja kao i sadržaja za sport, zabavu i rekreaciju, komunalnih objekata i infrastrukture Katastarska Općina Sažije i to:

- a) k.č. br. 479
- b) k.č. br. 482
- c) k.č. br. 483

Nadamo se da ćete razmotriti naš prijedlog, jer prihvaćanje istog poboljšalo bi poslovanje naše tvrtke na području Općine Brestovac, od čega bi sama Općina imala više koristi kako u pogledu financija, tako i u pogledu reklame, odnosno turističkih aktivnosti u samoj Općini.

Unaprijed hvala.

S poštovanjem.

Mihaljevci, 27.09.11.

za KTC PRIZMA d.o.o.

Direktor:

Ivan Smojver

Komunalno društvo

**"PRIZMA"** d.o.o.  
za proizvodnju, trgovinu i usluge  
Mihaljevci Požega





JAVNA USTANOVA

**Zavod za prostorno uređenje  
Požeško-slavonske županije**

---

Županijska 7, 34 000 Požega, HR  
tel: (+385)034/290-222; fax: (+385)034/290-220



**PROSTORNI PLAN UREĐENJA OPĆINE BRESTOVAC**  
**Izmjene i dopune**

OBVEZNI PRILOZI PLANA

---

**Izješće o prethodnoj raspravi**





















REPUBLIKA HRVATSKA  
POŽEŠKO-SLAVONSKA ŽUPANIJA  
OPĆINA BRESTOVAC  
JEDINSTVENI UPRAVNI ODJEL

KLASA:350-01/11-01/04  
URBROJ: 2177-02/04-11-63  
Brestovac, 03. studenoga 2011.

PREDMET: Zapisnik o prethodnoj raspravi u postupku izmjena i dopuna  
PPUO Brestovac

Započeto u 10,00 sati, prostorija Udruge umirovljenika (dvorišna zgrada općine Brestovac).

Nazočni: Željko Kočijašević, načelnik Općine Staro Petrovo Selo  
Renata Madunić-Hayek, ZPU Požeško-slavonske županija  
Gordana Boban, ZPU Požeško-slavonske županija  
Josip Maričević, predsjednik MO Jaguplije  
Mladenko Soldo, ZPU Požeško-slavonske županija  
Davor Šarić, ZPU Požeško-slavonske županije  
Željko Sekulić, Hrvatske šume d.o.o Zagreb, UŠP-Požega  
Tomo Garić, predsjednik MO Gučani  
Pero Vladislavljević, predsjednik MO Brđani-Perenci  
Doroteja Kostić, Hrvatske vode, VGI za mali sliv Požega  
Dimitrije Stojaković, Hrvatske vode, VGI za mali sliv Požega  
Ratko Kaučić, HEP ODS d.o.o. Elektra Požega  
Zvonko Jozić, predsjednik MO Busnovi-Bolomače  
Antun Mijatović, Brestovčanka d.o.o Brestovac  
Viktorija Ciganović, Konzervatorski odjel u Požegi  
Hrvoje Navratil, Konzervatorski odjel u Požegi  
Ratimir Čajka, Završje  
Ivica Samardić, JU Park prirode Papuk  
Zoran Kajtar Hrvatske šume, UŠP Požega  
Emilija Gašpar, Tekija d.o.o Požega  
Željko Andrijević, A:G: Interijeri d.o.o Brđani  
Mile Beslić, Tekija d.o.o Požega  
Ankica Vidmar, HEP-Prijenosno područje Osijek  
Boris Papuga, HEP, Odjel za izgradnju Osijek  
Josip Blažević, predsjednik MO Boričevci  
Zdravko Mandić, načelnik Općine Brestovac

Zapisničarka: Marija Barunović.



energije, zatim Hrvoje navratil iz Konzervatorskog odjela Požega, glede arheoloških lokaliteta sv. Martina, Gašća Šašnica i Katunišća, da li će ostati zaštićena zona ili će doći do promjena u tom zaštićenom prostoru.

Gosp. Mladenko Soldo je zamolio sve koji imaju primjedbe, prijedloge i očitovanja da iste dostave općinskom načelniku Zdravku Mandiću u Općinu Brestovac u roku od petnaest dana.

Ovim je prethodna rasprava o postupku izmjena i dopuna zaključena u 11,30 sati.

Za točnost:  
Marija Barunović









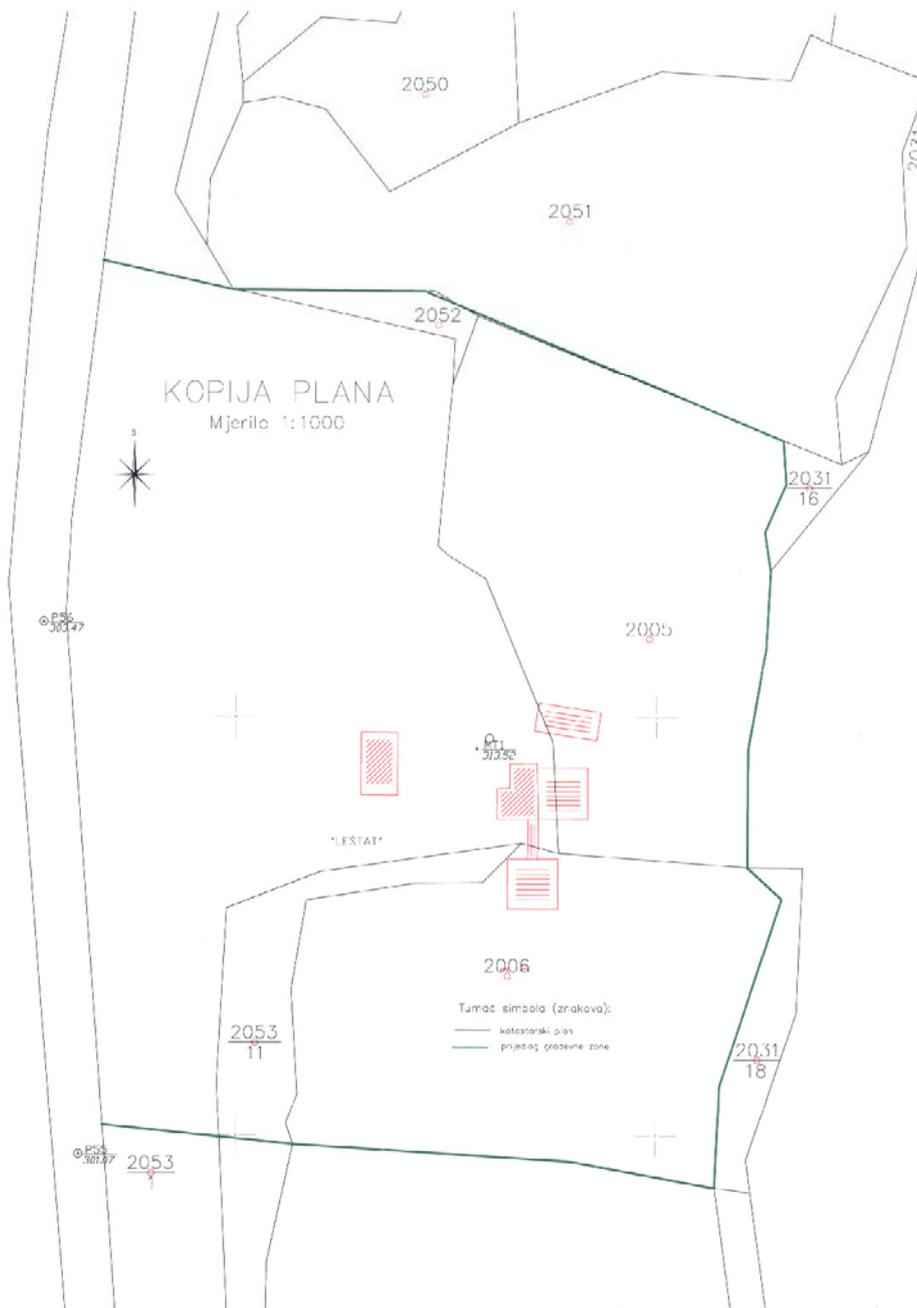






















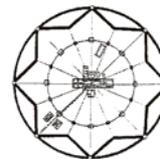




PRISUTNI RADNOM SASTANKU U POSTUPKU IZRADE IZMJENE I DOPUNE PROSTORNOG PLANA UREĐENJA OPĆINE BRESTOVAC, ODRŽANOG 11. SIJEČNJA 2012. g. U POŽEŠKO-SLAVONSKOJ ŽUPANIJI			
/prethodna rasprava/			
Red.br.	Ime i prezime	Naselje	Adresa
1.	ALEKSIC MEGOVAN	PERENCI 26	BRESTOVAC
2.	LATIC SAVO	GLOBOSTINA	GLOBOSTINA 32
3.	MILINOVIC MILORAD	PODSREČE 2 A	BRESTOVAC
4.	ČATLJIĆ RANKO	PERENCI 31	BRESTOVAC
5.	KOZLINO DRAGIĆ	BRADONI 27	Brestova
6.	Đurđko Novaković	ČEČ. VEPIJAK 15	BRESTOVAC
7.	TORBICA NENAD	SAŠIJE 39	BRESIOVAC
8.	Mladenko SOLDO	ZAVOD ZA PROSTORNO UREĐENJE	POŽEGA
9.	RENATA MADUNIĆ-MATEK	— — —	— — —
10.	MIROSLAV, GRIZANIC	ČUŠANJE	POŽEGA



JAVNA USTANOVA  
**Zavod za prostorno uređenje  
Požeško-slavonske županije**



---

Županijska 7, 34 000 Požega, HR  
tel:(+385)034/290-222;fax:(+385)034/290-220

## **PROSTORNI PLAN UREĐENJA OPĆINE BRESTOVAC**

### **Izmjene i dopune**

OBVEZNI PRILOZI PLANA

---

**Izvešće o javnoj raspravi**





































# SLUŽBENI GLASNIK OPĆINE BRESTOVAC

List izlazi prema potrebi • Broj 1/2012 • Brestovac,16.02.2012.godine

## SADRŽAJ

### AKTI OPĆINSKOG VIJEĆA

	Stranica
1. Odluka o uvjetima obavljanja pokretne prodaje na području Općine Brestovac	2
2. Odluka o raspoređivanju sredstava političkim strankama i nezavisnim članovima zastupljenih u Općinskom vijeću Općine Brestovac za 2012. godinu	6
3. Odluka o socijalnoj skrbi	7
4. Program javnih potreba u socijalnoj skrbi u 2012. godini	10
5. Program javnih potreba u kulturi u 2012. godini	12
6. Program javnih potreba u predškolskom odgoju, osnovnom i srednjoškolskom obrazovanju u Općini Brestovac za 2012. godinu	14
7. Program javnih potreba u sportu u 2012.g.	15
8. Plan gradnje komunalnih vodnih građevina u 2012. godini	16

### AKTI OPĆINSKOG NAČELNIKA

1. Zaključak o utvrđivanju Prijedloga Izmjene i dopune prostornog plana uređenja Općine Brestovac	17
---	----





REPUBLIKA HRVATSKA  
POŽEŠKO SLAVONSKA ŽUPANIJA  
OPĆINA BRESTOVAC  
JEDINSTVENI UPRAVNI ODJEL  
KLASA:350-01/11-01/03  
URBROJ: 2177-02/04-12-1  
Brestovac, 16. veljače 2012. godine

Na temelju članka 86. Zakona o prostornom uređenju i gradnji („NN“, br. 76/07, 38/09, 55/11 i 90/11) i Zaključka o utvrđivanju Prijedloga Izmjene i dopune Prostornog plana uređenja Općine Brestovac za javnu raspravu, donesenog po načelniku Općine Brestovac od 15. veljače 2012. godine, Jedinствени upravni odjel Općine Brestovac kao Nositelj izrade Izmjene i dopune Prostornog plana uređenja Općine Brestovac objavljuje

**O B A V I J E S T**  
**O PROVOĐENJU JAVNE RASPRAVE**  
**O PRIJEDLOGU IZMJENE I DOPUNE PROSTORNOG PLANA**  
**UREĐENJA OPĆINE BRESTOVAC**

**I.**

Provodi se javna rasprava o Prijedlogu Izmjene i dopune Prostornog plana uređenja Općine Brestovac (u daljnjem tekstu: Izmjene i dopune PPUO Brestovac), koji je utvrdio načelnik Općine Brestovac dana 15. veljače 2012. godine.

**II.**

Javni uvid u Prijedlog Izmjene i dopune PPUO Brestovac trajat će (15) dana i to od 27. veljače do 13. ožujka 2012. godine.

**III.**

Javni uvid u Prijedlog Izmjene i dopune PPUO Brestovac moći će se izvršiti svakog radnog dana od 8<sup>00</sup> – 15<sup>00</sup> sati u prostorijama nositelja izrade Općine Brestovac, Jedinственоg upravnog odjela, Požeška 76, u Brestovcu te na web-stranicama Općine.

**IV.**

Javno izlaganje radi obrazloženja rješenja iz Prijedloga Plana održat će se 06. ožujka 2012. godine u 11<sup>00</sup> sati, u Osnovnoj školi Dragutina Lermana, Požeška 45, u Brestovcu.

**V.**

Primjedbe i prijedlozi, te očitovanja na Izmjene i dopune PPUO Brestovac mogu se dati na sljedeći način:

1. Državna tijela, pravne osobe s javnim ovlastima i tijela jedinice lokalne i područne (regionalne) samouprave dostavljaju očitovanje u pisanom obliku nositelju izrade – Jedinственоm upravnom odjelu Općine Brestovac, Požeška 76, u Brestovcu, najkasnije do 13. ožujka 2012. godine, ili na javnom izlaganju.
2. Građani i udruge:

- upisivanjem primjedbi i prijedloga u Knjigu primjedbi koja se nalazi uz Prijedlog Plana tijekom javnog uvida,
- davanjem primjedbi i prijedloga u zapisnik na javnom izlaganju koje će se održati 06. ožujka 2012. godine,
- davanjem primjedbi i prijedloga u pisanom obliku, na adresu: Jedinствени upravni odjel Općine Brestovac, Požeška 76, 34322 Brestovac, najkasnije do 13. ožujka 2012. godine.

Prijedlozi i primjedbe koji nisu dostavljeni u roku ili nisu čitko napisani i potpisani imenom i prezimenom, uz adresu podnositelja, kao i primjedbe i prijedlozi koji se ne odnose na predmet izrade Izmjene i dopune PPUO Brestovac, neće se uzeti u obzir u pripremi Izvješća o javnoj raspravi.

**JEDINSTVENI UPRAVNI ODJEL OPĆINE BRESTOVAC**

vijest o provođenju javne rasprave o prijedlogu izmjene i dopun... <http://www.brestovac.hr/vijesti/obavijest-o-provođenju-javne-raspr...>

Općina  
**Brestovac**  
www.brestovac.hr



[Foto galerija](#)

[Mapa stranica](#)

**NASLOVNICA**  
*Početna stranica*

**OPĆINA BRESTOVAC**  
*Informacije o Općini*

**PROSTORNI PLAN**  
*Uređenja Općine Brestovac*

**UPRAVA**  
*Kontakt Informacije*

**cihlaa**

## Obavijest o provođenju javne rasprave o prijedlogu izmjene i dopune prostornog plana uređenja Općine Brestovac

Na temelju čanka. 86. Zakona o prostornom uređenju i gradnji („NN“, br. 76/07, 38/09, 55/11 i 90/11) i Zaključka o utvrđivanju Prijedloga Izmjene i dopune Prostornog plana uređenja Općine Brestovac za javnu raspravu, donesenog po načelniku Općine Brestovac od 15. veljače 2012. godine, Jedinствeni upravni odjel Općine Brestovac kao Nositelj izrade Izmjene i dopune Prostornog plana uređenja Općine Brestovac objavljuje **OBAVIJEST O PROVOĐENJU JAVNE RASPRAVE O PRIJEDLOGU IZMJENE I DOPUNE PROSTORNOG PLANA UREĐENJA OPĆINE BRESTOVAC.**

I. Provođi se javna rasprava o Prijedlogu Izmjene i dopune Prostornog plana uređenja Općine Brestovac (u daljnjem tekstu: Izmjene i dopune PPUO Brestovac), koji je utvrdio načelnik Općine Brestovac dana 15. veljače 2012. godine.

II. Javni uvid u Prijedlog Izmjene i dopune PPUO Brestovac trajat će (15) dana i to od 27. veljače do 13. ožujka 2012. godine.

III. Javni uvid u Prijedlog Izmjene i dopune PPUO Brestovac moći će se izvršiti svakog radnog dana od 800 – 1500 sati u prostorijama nositelja izrade Općine Brestovac, Jedinственog upravnog odjela, Požeška 76, u Brestovcu te na web-stranicama Općine.

IV. Javno izlaganje radi obrazloženja rješenja iz Prijedloga Plana održat će se 06. ožujka 2012. godine u 11 00 sati, u Osnovnoj školi Dragutina Lermana, Požeška 45, u Brestovcu.

V. Primjedbe i prijedlozi, te očitovanja na Izmjene i dopune PPUO Brestovac mogu se dati na sljedeći način:

1. Državna tijela, pravne osobe s javnim ovlastima i tijela jedinice lokalne i područne (regionalne) samouprave dostavljaju očitovanje u pisanom obliku nositelju izrade - Jedinственom upravnom odjelu Općine Brestovac, Požeška 76, u Brestovcu, najkasnije do 13. ožujka 2012. godine, ili na javnom izlaganju.

2. Građani i udruge:

- upisivanjem primjedbi i prijedloga u Knjigu primjedbi koja se nalazi uz Prijedlog Plana tijekom javnog uvida,
- davanjem primjedbi i prijedloga u zapisnik na javnom izlaganju koje će se održati 06. ožujka 2012. godine,
- davanjem primjedbi i prijedloga u pisanom obliku, na adresu: Jedinственi upravni odjel Općine Brestovac, Požeška 76, 34322 Brestovac, najkasnije do 13. ožujka 2012. godine.

Prijedlozi i primjedbe koji nisu dostavljeni u roku ili nisu čitko napisani i potpisani imenom i prezimenom, uz adresu podnositelja, kao i primjedbe i prijedlozi koji se ne odnose na predmet izrade Izmjene i dopune PPUO Brestovac, neće se uzeti u obzir u pripremi Izvješća o javnoj raspravi.

JEDINSTVENI UPRAVNI ODJEL OPĆINE BRESTOVAC

Preuzimanje dokumenta u originalnom obliku.

### Sadržaj

[Arhiva vijesti](#)  
[Osnovne informacije](#)  
[Foto galerija](#)  
[Prostorni planovi](#)  
[Natječaji](#)  
[Kontakti](#)  
[Mapa web stranica](#)

### Kontakt informacije

**Adresa:** Požeška 76,  
34322 Brestovac

**Tel/Fax:** 034 / 241-077

**e-mail:** [opcina-brestovac@po.t-com.hr](mailto:opcina-brestovac@po.t-com.hr)

**web:** [www.brestovac.hr](http://www.brestovac.hr)



[Najnovija foto galerija...](#)

[Foto Galerija](#)

Službene stranice Općine Brestovac

[www.brestovac.hr](http://www.brestovac.hr) | [opcina-brestovac@po.t-com.hr](mailto:opcina-brestovac@po.t-com.hr)

Zaključak o utvrđivanju Prijedloga Izmjene i dopune prostornog plan... <http://www.brestovac.hr/vijesti/zakljucak-o-utvrdivanju-prijedloga-...>

### Zaključak o utvrđivanju Prijedloga Izmjene i dopune prostornog plana uređenja Općine Brestovac

Temeljem članka 04, stavak 2. Zakona o prostornom uređenju i gradnji („NN“, br. 76/07, 38/09, 55/11 i 90/11) i članka 47. Statuta Općine Brestovac (“Službeni glasnik Općine Brestovac”, br. 3/2009), načelnik Općine Brestovac donio je 15. veljače 2012. godine **ZAKLJUČAK o utvrđivanju Prijedloga Izmjene i dopune prostornog plana uređenja Općine Brestovac.**

I. Utvrđuje se Prijedlog Izmjene i dopune prostornog plana uređenja Općine Brestovac (u daljnjem tekstu: Izmjene i dopune PPUO Brestovac) za javnu raspravu.

II. Prijedlog Izmjene i dopune PPUO Brestovac sadrži tekstualni i grafički dio plana te sažetak za javnost.

III. Prijedlog Izmjene i dopune PPUO Brestovac upućuje se na javnu raspravu koja se sastoji od javnog uvida i javnog izlaganja. Obavijest o upućivanju na javnu raspravu objavit će se u dnevnom tisku, službenom glasniku ili na lokalno uobičajen način javnog pripočavanja i putem web-stranica Općine Brestovac, Požeško-slavonske županije i Ministarstva graditeljstva i prostornog uređenja.

IV. Javni uvid u Prijedlog Izmjene i dopune PPUO Brestovac trajat će od 27. veljače do 13. ožujka 2012. godine, a može se izvršiti svakog radnog dana od 800 – 15 00 sati u prostorijama nositelja izrade Jedinstvenog upravnog odjela Općine Brestovac, Požeška 76, u Brestovcu.

V. Javno izlaganje radi obrazloženja rješenja iz Prijedloga Izmjene i dopune PPUO Brestovac održat će se 06. ožujka 2012. godine u 11 00 sati, u Osnovnoj školi Dragutina Lemana, Požeška 45, u Brestovcu.

VI. Primjedbe i prijedlozi, te očitovanja na Prijedlog Izmjene i dopune PPUO Brestovac mogu se dati na sljedeći način:

1. Državna tijela, pravne osobe s javnim ovlastima i tijela jedinice lokalne i područne (regionalne) samouprave dostavljaju očitovanje u pisanom obliku nositelju izrade – Jedinstvenom upravnom odjelu Općine Brestovac, Požeška 76, 34322 Brestovac, najkasnije do 13. ožujka 2012. godine, ili na javnom izlaganju.

2. Gradani i udruge:

- upisivanjem primjedbi i prijedloga u Knjigu primjedbi koja se nalazi uz Prijedlog Plana tijekom javnog uvida,
- davanjem primjedbi i prijedloga u zapisnik na javnom izlaganju koje će se održati 02. ožujka 2012. godine,
- davanjem primjedbi i prijedloga u pisanom obliku, na adresu: Jedinstvenog upravnog odjela Općine Brestovac, Požeška 76, 34322 Brestovac, najkasnije do 13. ožujka 2012. godine.

Prijedlozi i primjedbe koji nisu dostavljeni u roku ili nisu čitko napisani i potpisani imenom i prezimenom, uz adresu podnosioca, kao i primjedbe i prijedlozi koji se ne odnose na predmet izrade Izmjene i dopune PPUO Brestovaca, neće se uzeti u obzir u pripremi izvješća o javnoj raspravi.

VII. Za provođenje ovog Zaključka te poduzimanje svih drugih potrebnih radnji, sukladno Zakonu o prostornom uređenju i gradnji zadužuje se Jedinstveni upravni odjel Općine Brestovac kao Nositelj izrade Izmjene i dopune PPUO Brestovac.

VIII. Ovaj Zaključak bit će objavljen u „Službenom glasniku Općine Brestovac“.

OPĆINSKI NAČELNIK  
Zdravko Mandić,ing.

Prouzimanje dokumenta u originalnom obliku.

Službene stranice Općine Brestovac

[www.brestovac.hr](http://www.brestovac.hr) | [opcina-brestovac@po-t-com.hr](mailto:opcina-brestovac@po-t-com.hr)

Web hosting & Design by IQmedia



REPUBLIKA HRVATSKA  
POŽEŠKO SLAVONSKA ŽUPANIJA  
OPĆINA BRESTOVAC  
**JEDINSTVENI UPRAVNI ODJEL**  
KLASA:350-01/11-01/03  
URBROJ:2177-02/03-12-3  
Brestovac, 17. veljače 2012.g.

SVIMA

**PREDMET: Posebna obavijest o javnoj raspravi o Prijedlogu Izmjene i dopune  
Prostornog plana uređenja Općine Brestovac  
- d o s t a v l j a s e**

Temeljem članka 87. Zakona o prostornom uređenju i gradnji („NN“, br. 76/07, 38/09, 55/11 i 90/11 – u daljnjem tekstu: Zakon), dostavljamo vam posebnu obavijest o javnoj raspravi o **Prijedlogu Izmjene i dopune Prostornog plana uređenja Općine Brestovac** (- u daljnjem tekstu: Izmjene i dopune PPUO Brestovac).

Javna rasprava sastoji se od javnog uvida i javnog izlaganja.

**JAVNI UVID** trajat će od 27. veljače 2012. do 13. ožujka 2012. godine i provest će se u prostorijama nositelja izrade Jedinstvenog upravnog odjela Općine Brestovac u Brestovcu, Požeška 76, i na web-stranicama Općine.

**JAVNO IZLAGANJE** održat će se 06. ožujka 2012. godine u 11<sup>00</sup> sati, u Osnovnoj školi Dragutina Lermana, Požeška 45, u Brestovcu.

Primjedbe i prijedlozi, te očitovanja na Prijedlog Izmjene i dopune PPUO Brestovac mogu se dati na slijedeći način:

1. Državna tijela, pravne osobe s javnim ovlastima i tijela jedinice lokalne i područne (regionalne) samouprave dostavljaju očitovanje u pisanom obliku nositelju izrade – Jedinstvenom Upravnom odjelu Općine Brestovac, Požeška 76, 34322 Brestovac, najkasnije do 13. ožujka 2012. godine, ili na javnom izlaganju.

Sukladno članku 90. stavak 1. Zakona, ako u roku do 13. ožujka 2012. godine nadležna tijela i tijela i tijela jedinica lokalne samouprave ne dostave pisano očitovanje na Prijedlog Izmjene i dopune PPUO Brestovac, smatrat će se da nemaju primjedbi.

1. Gradani i udruge:

- upisivanjem primjedbi i prijedloga u Knjigu primjedbi koja se nalazi uz Prijedlog Plana tijekom javnog uvida,

- davanjem primjedbi i prijedloga u zapisnik na javnom izlaganju koje će se održati 06. ožujka 2012. godine,
- davanjem primjedbi i prijedloga u pisanom obliku, na adresu: Jedinstvenog upravnog odjela Općine Brestovac, Požeška 76, 34322 Brestovac, najkasnije do 13. ožujka 2012. godine.

Prijedlozi i primjedbe koji nisu dostavljeni u roku ili nisu čitko napisani i potpisani imenom i prezimenom, uz adresu podnositelja, kao i primjedbe i prijedlozi koji se ne odnose na predmet izrade Izmjene i dopune PPUO Brestovac, neće se temeljem članka 90. stavka 3. uzeti u obzir u pripremi Izvješća o javnoj raspravi.

S poštovanjem!

OPĆINSKI NAČELNIK

Zdravko Mandić.ing.



**DOSTAVITI:**

1. Svima,
2. Evidenciji,
3. Pismohrana,



REPUBLIKA HRVATSKA  
POŽEŠKO-SLAVONSKA ŽUPANIJA  
OPĆINA BRESTOVAC  
JEDINSTVENI UPRAVNI ODJEL

KLASA: 350-01/11-01/03  
URBROJ: 2177-02/04-12-1  
Brestovac, 16. veljače 2012. godine

Na temelju članka 86. Zakona o prostornom uređenju i gradnji („NN“, br. 76/07, 38/09, 55/11 i 90/11) i Zaključka o utvrđivanju Prijedloga Izmjene i dopune Prostornog plana uređenja Općine Brestovac za javnu raspravu, donesenog po načelniku Općine Brestovac od 15. veljače 2012. godine, Jedinstveni upravni odjel Općine Brestovac kao Nositelj izrade Izmjene i dopune Prostornog plana uređenja Općine Brestovac objavljuje

**O B A V I J E S T**  
**O PROVOĐENJU JAVNE RASPRAVE**  
**O PRIJEDLOGU IZMJENE I DOPUNE PROSTORNOG PLANA**  
**UREĐENJA OPĆINE BRESTOVAC**

**I.**

Provodi se javna rasprava o Prijedlogu Izmjene i dopune Prostornog plana uređenja Općine Brestovac (u daljnjem tekstu: Izmjene i dopune PPUO Brestovac), koji je utvrdio načelnik Općine Brestovac dana 15. veljače 2012. godine.

**II.**

Javni uvid u Prijedlog Izmjene i dopune PPUO Brestovac trajat će (15) dana i to od 27. veljače do 13. ožujka 2012. godine.

**III.**

Javni uvid u Prijedlog Izmjene i dopune PPUO Brestovac moći će se izvršiti svakog radnog dana od 8<sup>00</sup> – 15<sup>00</sup> sati u prostorijama nositelja izrade Općine Brestovac, Jedinstvenog upravnog odjela, Požeška 76, u Brestovcu te na web-stranicama Općine.

**IV.**

Javno izlaganje radi obrazloženja rješenja iz Prijedloga Plana održat će se 06. ožujka 2012. godine u 11<sup>00</sup> sati, u Osnovnoj školi Dragutina Lermana, Požeška 45, u Brestovcu.

**V.**

Primjedbe i prijedlozi, te očitovanja na Izmjene i dopune PPUO Brestovac mogu se dati na slijedeći način:

1. Državna tijela, pravne osobe s javnim ovlastima i tijela jedinice lokalne i područne (regionalne) samouprave dostavljaju očitovanje u pisanom obliku nositelju izrade – Jedinstvenom upravnom odjelu Općine Brestovac, Požeška 76, u Brestovcu, najkasnije do 13. ožujka 2012. godine, ili na javnom izlaganju.

2. Gradani i udruge:

- upisivanjem primjedbi i prijedloga u Knjigu primjedbi koja se nalazi uz Prijedlog Plana tijekom javnog uvida,
- davanjem primjedbi i prijedloga u zapisnik na javnom izlaganju koje će se održati 06. ožujka 2012. godine,
- davanjem primjedbi i prijedloga u pisanom obliku, na adresu: Jedinstveni upravni odjel Općine Brestovac, Požeška 76, 34322 Brestovac, najkasnije do 13. ožujka 2012. godine.

Prijedlozi i primjedbe koji nisu dostavljeni u roku ili nisu čitko napisani i potpisani imenom i prezimenom, uz adresu podnositelja, kao i primjedbe i prijedlozi koji se ne odnose na predmet izrade Izmjene i dopune PPUO Brestovac, neće se uzeti u obzir u pripremi Izvješća o javnoj raspravi.

JEDINSTVENI UPRAVNI ODJEL OPĆINE BRESTOVAC

REPUBLIKA HRVATSKA  
POŽEŠKO-SLAVONSKA ŽUPANIJA  
OPĆINA BRESTOVAC  
JEDINSTVENI UPRAVNI ODJEL

KLASA:350-01/11-01/03  
URBROJ: 2177-02/04-12-4  
Brestovac, 06. ožujka 2012.

ZAVOD ZA PROSTORNO UREĐENJE  
POŽEŠKO-SLAVONSKOŽUPANIJE  
P O Ž E G A

Primljeno	28.03.2012	
Klasifikacijska oznaka	Org. j.	
Uručbeni broj	Pril.	Vrij.

PREDMET: Zapisnik o javnoj raspravi u postupku izmjena i dopuna  
PPUO Brestovac, javno izlaganje

Započeto u 11,00 sati, prostorija (knjižnica) Osnovne škole Dragutina Lermana, Požeška 45,  
Brestovac.

Nazočni: Tomislav Gjajić, Kutjevo d.d.

Zdravko Mandić, općinski načelnik Općine Brestovac  
Tihomir Bahora, ZPU požeško-slavonske županija  
Renata Madunić-Hayek, ZPU Požeško-slavonske županija  
Gordana Boban, ZPU Požeško-slavonske županija  
Josip Maričević, predsjednik MO Jaguplije  
Mladenko Soldo, ZPU Požeško-slavonske županija  
Željko Sekulić, Hrvatske šume d.o.o Zagreb, UŠP-Požega  
Mile Beslić, Tekija d.o.o Požega  
Miroslav Taborski, Hrvatske vode d.d.  
Jasna Relić, Tekija d.o.o. Požega  
Davor Karan, Hrvatske šume d.o.o. Zagreb, UŠP Požega  
Antun Kordaso, Mjesni odbor Završje  
Ratko Kaučić, IIEP Elektra Požega

Zapisničarka: Marija Barunović.

Općinski načelnik Zdravko Mandić, pozdravlja sve nazočne na javnom izlaganju o prijedlogu Izmjene i dopune prostornog plana uređenja Općine Brestovac. Javna rasprava se provodi od 27. veljače do 13. ožujka 2012. godine, tijekom javne rasprave mogu se dati primjedbe, prijedlozi, mišljenja i očitovanja na Prijedlog Izmjene i dopune PPUO Brestovac u pisanom obliku nositelju izrade upisivanjem u knjigu primjedbi ili davanjem primjedbi i prijedloga u zapisnik na javnom izlaganju.

Zatim daje riječ izrađivaču Plana prostornog uređenja g. Mladenku Soldi, ravnatelju Zavoda za prostorno uređenje Požeško-slavonske županije.

Ravnatelj Zavoda Mladenko Soldo, mag.ing.aedif., ukratko notira da je na osnovi članka 83. Zakona i Odluke o izradi Izmjene i dopune PPUO Brestovca, nositelj izrade PPUO Općine Brestovac proveo prethodnu raspravu 03. studenoga 2011.godine i 11.siječna 2012.godine radni sastanak s predstavnicima Nacionalne manjine na području Općine Brestovac, a sve u svrhu pribavljanja potrebnih mišljenja, smjernica i preporuka te što kvalitetnijeg i potpunijeg usaglašavanja interesa lokalne zajednice i gospodarstva.

Razlozi zbog kojih je Općina Brestovac pokrenula izradu Izmjene i dopune PPUO Brestovac, su prvenstveno uskladenje sa prostornim planom Požeško-slavonske županije, korekcija prometnih i infrastrukturnih sustava, korekcija cestovne trase brze ceste Požega (Brestovac)- Staro Petrovo Selo, izmjena granica građevinskog područja naselja, unos lokacija i područja eksploatacijskih polja i istražnih prosotora te uvjeti gradnje i uređenje prostora u građevinskom području naselja.

Ovo tkz.javno izlaganje bazirat će se na grafičkom dijelu u segmentima. 1.Korištenje i namjena površina, 2.Infrastrukturni sustavi i mreže 3. Uvjeti korištenja i zaštite prostora. Područje Općine Brestovac ima 48 naselja, ali je temeljem preliminarnog popisa iz 2011.godine vidljivo da u 9 naselja više nema stanovništva. U 14 naselja došlo je do povećanja broja stanovništva. U 4 naselja povećanje broja stanovnika je minimalno, dok je u ostalih 21 naselje broj stanovnika smanjen ili je ostao isti, Prosječna gustoća stanovništva na području općine Brestovac iznosi 13,42 st/km<sup>2</sup> pa tako ovo područje u odnosu na Županiju ostaje najslabije naseljeno područje s izraženim padom broja stanovnika i gustoće. Neka naselja kao granice građevinskih područja trebalo bi ugasiti kao Amatovci, Bogdašić, Kamenski Šeovci, Mrkoplje, Mihajlije i Šušnjari te pripojiti naseljenim naseljima Kamenska i Mijači. Građevinska područja ( izgrađeni i neizgrađeni dio) prikazani su u 22 grafičke karte na katastarskim podlogama u mjerilu 1: 5000 kao površine za razvoj i uređenje naselja. Samo 30% zemljišta je poljoprivredno zemljište za osnovne namjene dok je većina pod šumom.

Osim unutar građevinskih područja naselja, ovim Planom se dozvoljava gradnja izvan naselja kao područja gospodarskih zona, planirane su tri takve zone, zatim ugostiteljsko turističke zone. Za sve navedeno potrebno je definirati površine koridora /trasa te pojedinačnih zahvata u prostoru prometnih, električnih, komunikacijskih, vodnih, energetske i komunalnih građevina.

Na području Općine Brestovac nalaze se tri državne ceste, dvije županijske i 37 neoznačenih cesta odnosno lokalnog karaktera, a planirana je i trasa za brzu cestu Požega- Brestovac-Nova Gradiška, širine koridora od 200 m, dužine 16 kilometara, četiri nadvožnjaka, dva vijadukta, dva čvorišta i jedan tunel.

Od energetske građevine ima postojeći DV 110 kV Požega-Brestovac- Nova Gradiška, a planirano je DV 2x 110kV. Također su planirane i male hidrocentrale s lokacijama na vodotocima Orljave akumulacija Kamenska i potok brzaja četiri lokacije.

Brana Kamenska predložene tri varijante tog rješenja.

Što se tiče vodoopskrbe stanovništva tu je zadovoljavajuće stanje jer 26 naselja imaju opskrbu vodom iz vodovoda, dok ostali ili imaju vlastiti bunar ili kao Novo Zvečevo vlastiti vodovod, dok za Kamensku, Šeovce i Miječe se ne zna koja je to pozicija.

Odvodnja otpadnih voda je za sada povezana s Požegom. Otvorena je mogućnost izgradnje građevina za iskorištavanje sunčeve energije, energije vjetra, geotermalne energije kao i energije koja nastaje iz otpada drvoprerađivačke industrije kao i drugih vrsta biljnog komunalnog otpada ako zadovoljava pri tome sve uvjete zaštite prirode i prostora.

Kod zaštite prostora također treba prioritarno osigurati glavni vodotok rijeke Orljave, sudjelovati u aktivnostima vezanim za izvođenje radova na akumulaciji Kamenska, izgradnju planova navodnjavanja poljoprivrednog zemljišta, te posebnu pažnju posvetiti uređenju

- bujičnih vodotoka. Također treba osigurati racionalno korištenje mineralnih sirovina s ciljem očuvanja cjelovitosti područja ekološke mreže, te očuvati biološku i krajobraznu raznolikost odnosno prirodnu vrijednost prostora.

Zatim je dana mogućnost postavljanja pitanja i prijedloga.

Za riječ se javio Antun Kordaso, predstavnik Mjesnog odbora Završje s pitanjem: Kakav je stav izrađivača prostornog plana da se između Završja i Nurkovca poljoprivredno zemljište prenamjenjuje u građevinsko zemljište ako je to ujedno i najplodnije zemljište?

Odgovoreno mu je da se radi o bezakonskoj prenamjeni i imovinsko pravnim odnosima.

Gosp. Mladenko Soldo je zamolio sve koji imaju primjedbe, prijedloge i očitovanja da iste dostave općinskom načelniku Zdravku Mandiću u Općinu Brestovac do 13. ožujka 2012. godine.

Ovim je ujedno javno izlaganje o postupku izmjena i dopuna Prostornog plana uređenja Općine Brestovac zaključeno u 11,40 sati.

Za točnost:  
Marija Barunović

OPĆINSKI NAČELNIK  
Zdravko Mandić, ing. elektrotehn.





REPUBLIKA HRVATSKA  
POŽEŠKO SLAVONSKA ŽUPANIJA  
OPĆINA BRESTOVAC

**JAVNA RASPRAVA  
o Prijedlogu izmjene i dopune PPUO Brestovac  
JAVNO IZLAGANJE**

Brestovac, 6. ožujka 2012. g.

Popis sudionika javnog izlaganja

Red. broj	Ime i prezime	Naziv tijela/institucije/ustanove	Kontakt telefon	Potpis
1.	TOMISLAV GJATIĆ	KUTJEVO d.o.o.	034/255-002	
2.	GORDANA BOBAN	ZAVOD ZA PROSTORNO UREĐENJE	034/290 220	
3.	RENATA MAJUNIĆ-HATEK	—	034/290 255	
4.	TIHOMIR BAHORA	—	034/290-244	
5.	MIROSLAV TABORSKI	HRVATSKE VOJNE	034/292-755	
6.	ZDENKO MANIĆ	OPĆINA BRESTOVAC	241 077	
7.	MILE BEŠLIĆ	TEKVIDA d.o.o.	312-460	
8.	JASNA REUĆ	TEKIDA d.o.o.	312-467	
9.	JOSEIP MONICARIĆ	Jugoplysi 50	241-448	
10.	RATKO KVAČIĆ	HEP ELEKTRA	034 292034	

11.	Željko Sekulić	Hrvatske župe	098/475-895	
12.	Davor Karan	Hrvatske župe	098/459-046	
13.	Ahtun Kordešić		098 258930	
14.				
15.				
16.				

JAVNA RASPRAVA

27.02. do 13.03. 2012. g.

PRIJEDLOG IZMJENE I DOPUNE  
PROSTORNOG PLANA UREĐENJA  
OPĆINE BRESTOVAC

KNJIGA PRIMJEDBI



1. K.O. DEŽEVCI

Proširenje građevinske

K.č. 393/2

zone Deževci

400/4

400/5

400/6

400/2

400/1

M. O.

Deževci

Antun Frančić

2. K.O. PERENCI

K.č. 791/2 - PROŠIRENJE GRAĐEVINSKE

ZONE

- TRAZI SE PROŠIRENJE GRAD. PLOČE

U ŠIRINU 40m i dubinu 40m

(UKUPNA ŠIRINA JE 40m, UKUPNA

DUBINA JE 40m)

Zoran Trninić

Perenci 28

098/363363

3. K. O. ZAVRSJE

Predložak K.č.:

304

305

303

307

306

309

~~308~~

310

Josip Kordasa

Zavrsje,

D. Cesarčić

## 4. Postovani

Molim da se k.o. br. 377 u k.o. Brestovac  
uvrsti u građevinsku zonu naselja  
Brestovac.

U Brestovcu 5.3. 2012.

Marinović Ana  
5t. Brestovac

## 5. Postovani!

Molim Vas da se k.o. br. 1398 k.o. Brestovac  
uvrsti u izdvojeni dio građevinskog  
područja naselja Brestovac, a k.o. br. 1102  
u građevinsko područje naselja Brestovac

Brestovac 5.3. 2012.

Kresimir Klaric  
Završje, D. Cesarica 35



## 6. Postovani

Molim Vas da mi umanjite građevinsku zonu na  
k.o. br. 377 na jednom dijelu, a na drugom da ostane  
tako je

Savo Lazić  
Glabashina 32

7. Molim Vas da se građevinska zona u naselju Rasna k.č. br. 953/1 produži uz glavnu cestu na ukupnu dužinu 75 m.

Brestovac, 5. 3. 2012.

Josip Dorisipal  
Rasna 1

Poštovani molim Vas da se k.č. št. 838 i 839, 836 i 837 834 i 835 k.o. Brestovac uvrste u građevinsku zonu - povremenog stanovanja

Uuaprijed hvala

Brestovac, 12. 03. 2012.

tel 241-051

Plutačić Ivanjig  
B. Treubig 17  
34322 Brestovac

Poštovani,  
molim da se k.č. 1505/1 k.o. Mijolci uvrsti u građevinsku zonu iz razloga što se na istoj nalazi zgrada (vikendica), koja je djelomično srušena u domovinskom ratu.

U Brestovac, 12. 03. 2012.

VLADIMIR ŠTILJANIĆ  
POŽEGA, H. MARUČIĆA 13  
091/256-0461

5. Pn!

Brestovac, 12. 3. 2012.

Molim da se k.č. br. 310 k.o. Završje uvrsti u građevinsku zonu zbog toga što na navedenoj čestici već postoji izgrađeni objekt (vinogradarska koliba) a i susjedna čestica je predviđena kao građ. zona.

KORDASO ANTUN  
34322 BRESTOVAC, Završje, Z. Brkićeva ul.  
091 241 281 Kalen

11. Postavoni p

Molim vas da se u k.o. BRESTOVAC, br. katastarskih čestica 707, 708, 709, 710. približi za legalizaciju forme uz njih kova 30 uglatnih grlo.

Uprizjed zahvaljujem p  
U BRESTOVACU  
12.03.2012.

LOJČAPEVIĆ ŽELKO  
BRESTOVAC, 34322  
POZEŠKA 21 A  
TEL: 241 125, mob. 098 9702440

12. Postavoni p.

Molim da se u kategoriju proširenja proizvodne zone kč.br. 885, 886, 888, 892. k.o. Brestovac

Rakrić Tom  
St Brestovac 119  
Brestovac 35322.

Knjiga primjedbi završena 13.03.2012.g.

Ukupno upisano 12 (dvanaest) primjedbi.

U Brestovcu 13.03.2012.g.





Vaš partner u očuvanju okoliša

**Općina Brestovac**  
n/p g. Zdravko Mandić, Načelnik  
Požeška 76, 34322 Brestovac

**OPĆINA BRESTOVAC**  
Požeška 76, BRESTOVAC

Primljeno	08. 03. 2012		
Klasifikacijska oznaka	Org. jed.		
350-0/111-0/109	02		
Uredžbeni broj	Pril.	Vrij.	
2177-0/03-12-050			-

**C.I.O.S. d.o.o.**  
za sakupljanje i primarnu preradu industrijskih  
otpadaka te unutarnju i vanjsku trgovinu  
HR-10090 Zagreb  
Josipa Lončara 15  
Tel: +385 (0)1 3442 999  
Fax: +385 (0)1 3442 998  
E-mail: cios@cios.hr  
www.cios.hr  
Upisano u registar Trgovačkog suda u Zagrebu  
**MBS: 080100929** Temeljni kapital društva:  
**35,000,000,00 Kn** uplaćen u cijelosti  
MB: 3650880  
OIB: 69951536922

Zagreb, 05. ožujak 2012.

**Predmet: Pismo namjere o ulaganju u Požeško - slavonsku županiju**

Poštovani,

C.I.O.S. grupa jedan je od značajnih gospodarskih subjekata i pokretača gospodarstva u Republici Hrvatskoj. Radne jedinice tvrtke CE-ZA-R d.o.o., članice C.I.O.S. grupe registrirane za djelatnost gospodarenja otpadom, već dugi niz godina posluju na području Slavonije i to u Slavonskom Brodu, Vukovaru, Vinkovcima, a uskoro i Đurđenovcu. Jedna od nama važnijih investicija u posljednje vrijeme jest kupnja željezare Split koja će predstavljati centralno mjesto za proizvodnju gotovih proizvoda. Obzirom na potrebe za sirovinom koju planiramo obrađivati u željezari, započeli smo s investicijama izgradnje reciklažnih centara u čitavoj Republici Hrvatskoj, a namjera nam je pokriti i područje Požeško – slavonske županije.

Međutim, kako bi realizirali izgradnju reciklažnog centra na području Požeško – slavonske županije te osigurali nova radna mjesta, potrebni su određeni preduvjeti:

**1. Prijedlog izmjene i dopune prostornog plana Općine Brestovac**

Temeljem odredbi članka 21. stavka 1. do 4. Zakona o otpadu, Gradnja građevina, namijenjenih skladištenju, uporabi i zbrinjavanju otpada od interesa je za Republiku Hrvatsku. Županija, Grad Zagreb, grad i općina dužni su u svojim dokumentima prostornog uređenja odrediti lokacije za gradnju građevina iz stavka 1. Lokacije građevina iz stavka 1. mogu se odrediti i u proizvodnim zonama u skladu s Planom gospodarenja otpadom Republike Hrvatske iz članka 9. ovoga Zakona i ako je to u skladu s prostorno-funkcionalnim obilježjima tih zona. Ako jedinice lokalne i područne (regionalne) samouprave svojim prostornim planovima ne odrede lokacije iz stavka 2. u roku određenom posebnim propisom, odluku o tim lokacijama, na prijedlog ministra, donijet će Vlada Republike Hrvatske, najkasnije šest mjeseci po isteku toga roka.

Sukladno odredbama članka 22. Zakona o otpadu, Otpad se smije skladištiti, oporabljivati i/ili zbrinjavati samo u građevinama i uređajima određenima za tu namjenu.

Žiro račun:  
Croatia banka d.d. 2485003-1100201111  
Erste&Steiermärkische Bank d.d. 2402006-1100507902  
Raiffeisenbank Austria d.d. 2484008-1101988873

Dobitnik **priznanja** za dostignuća u zaštiti okoliša na području gospodarenja otpadom za 1998. godinu.  
Dobitnik **nagrade** za dostignuća u zaštiti okoliša na području gospodarenja otpadom za 1999. godinu.





**C.I.O.S. d.o.o.**  
za sakupljanje i primarnu preradu industrijskih  
otpadaka te unutarnju i vanjsku trgovinu

HR-10090 Zagreb  
Josipa Lončara 15

Tel: +385 (0)1 3442 999  
Fax: +385 (0)1 3442 998

E-mail: cios@cios.hr  
www.cios.hr

Upisano u registar Trgovačkog suda u Zagrebu  
**MBS: 080100929** Temeljni kapital društva:  
**35,000,000,00 Kn** uplaćen u cijelosti

MB: 3650880  
OIB: 69961536922

U svrhu realizacije naše djelatnosti na lokaciji - Općine Brestovac potrebno je:

- **da se u prostornom planu Općine Brestovac, za buduću građevinu, osigura slijedeća namjena:**
  - **građevina za gospodarenje opasnim i neopasnim otpadom (*alternativa: građevina za gospodarenje otpadom*)**

Napominjemo da se spomenuti opasni otpad odnosi na otpadna vozila i električni i elektronički otpad, koji su prema Uredbi o kategorijama, vrstama i klasifikaciji otpada s katalogom otpada i listom opasnog otpada (Narodne novine [50/05](#), [39/09](#)), klasificirani kao opasan otpad.

Slijedom navedenog, ovim dopisom želimo potvrditi našu namjeru investiranja u gradnju reciklažnog centra tvrtke CE-ZA-R d.o.o. u Požeško – slavonskoj županiji, te se nadamo da će izmjene prostornog plana za Vas biti izvedive, kako bi zajednički realizirali predmetni projekt i osigurali razvoj Vaše regije i otvorili nova radna mjesta.

S poštovanjem,

Petar Pripuz

Predsjednik Uprave

C.I.O.S. grupa

Žiro račun:  
Croatia banka d.d. 2485003-1100201111  
Erste&Steiermärkische Bank d.d. 2402006-1100507902  
Raiffeisenbank Austria d.d. 2484008-1101988873

Dobitnik **priznanja** za dostignuća u zaštiti okoliša na području gospodarenja otpadom za 1998. godinu.

Dobitnik **nagrade** za dostignuća u zaštiti okoliša na području gospodarenja otpadom za 1999. godinu.





Društvo s ograničenom odgovornošću

Uprava: mr. sc. Ivan Pavelić – predsjednik, mr. sc. Marija Vekić  
(MBS 080251008) • MB 3631133 • OIB 69693144506 • Žiro račun  
kapital 1.171.670.000,00 kn, uplaćen u cijelosti • Telefon: 01/  
<http://www.hrsume.hr> • e-mail [uspoz@hrsume.hr](mailto:uspoz@hrsume.hr)

**OPĆINA BRESTOVAC**  
Požeška 76, BRESTOVAC

Primljeno	16.3.2012.	
Klasifikacijska oznaka	Org. jed.	
350-01/11-01/03	02	
Uredbeni broj	Pril.	Vrij.
2177-02/03-12-09	0	-

OPĆINA  
Požeška  
onefilmis  
Vukotinovića 2  
sudijski sud u Zagrebu  
agreb • Temeljni  
102-Zagreb • web:  
www.opcina-brestovac.hr

**UPRAVA ŠUMA PODRUŽNICA POŽEGA**  
Milke Trnine 2, Požega

Telefon: 034 312-381 Telefax: 034 281-747

Ur.broj: PŽ-02/2012-552/01  
Požega, 08.03.2012.god.

REPUBLIKA HRVATSKA  
POŽEŠKO SLAVONSKA  
ŽUPANIJA  
OPĆINA BRESTOVAC  
Načelnik

**PREDMET: Očitovanje na održanu javnu raspravu**

Poštovani,

Vezano uz vaš dopis od 17.veljače 2012 KLASA:350-01/11-01/03,URBROJ:2177-02/03-11-3 u kojem nas pozivate na održavanje javne rasprave o prijedlogu za izmjenu i dopunu PPUO Brestovac možemo Vam izjaviti slijedeće:.

Obrazloženje:

Kako ste nam na održanoj raspravi objasnili i prezentirali razloge nemogućnosti uvrštavanja šumarske kuće "LEŠTAT" u kartografski materijal, ali ste nam u suradnji sa izvođačem prostornog plana ostavili mogućnost da u tekstualnom dijelu navedemo okvirne vrijednosti naših objekata koje će izvođač prostornog plana uvrstiti kako bi djelomično udovoljio našem zahtjevu.

Shodno tome u točki 7.2,Rekreacijske građevine izvan građevinskog područja u reduku 311 trebalo bi uvrstiti „za planinarske i lovačke domove proekcija može iznositi umjesto 150,0 m2 550 m2,te u reduku 314 umjesto maksimalna visina tih građevina iznosi 8,0m trebalo bi stajati 9,0m.

Sa štovanjem!

U Požegi 08.03.2012



VODITELJ PODRUŽNICE:  
Stjepan Blažičević dip.ing.šum

OPG PAVLINA JELENA  
Šnjegavić 40, Šnjegavić  
34 322 Brestovac

OPĆINA BRESTOVAC  
Jedinstveni upravni odjel  
Požeška 76  
34 322 Brestovac

**OPĆINA BRESTOVAC**  
Požeška 76, BRESTOVAC

Primljeno	13.03.2012.	
Klasifikacijska oznaka	Org. jed.	
350-0/111-0/0	02	
Uradžbeni broj	Pril.	Vrij.
2177-02/05-12-08	0	-

U Šnjegaviću, 09.03.2012.

Poštovani,

Vezano za izmjenu i dopunu prostornog plana uređenja Općine Brestovac, ovim putem Vam dostavljam zahtjev za proširenje građevinske zone.

Zahtjev se odnosi na naselje Ruševac i to;

- k.o. Čečavački Vučjak; cijela katastarska čestica 11 (u Prijedlogu Izmjene i dopune PPUO Brestovac je samo dio katastarske čestice 11)
- katastarske čestice 12/2, 12/3, 12/4, 19/4, 22/3.

Gore navedeno proširenje je u svrhu buduće planirane izgradnje objekata za preradu i skladištenje voća i povrća kao i druge objekte u sklopu poljoprivredne proizvodnje na tom području.

Sa štovanjem,

Jelena Pavlina





ODAŠILJAČI I VEZE d.o.o.

Ulica grada Vukovara 269d, HR-10 000 Zagreb  
tel: +385 1 618 6444, fax: +385 1 618 6012, www.oiv.hr

**OPĆINA BRESTOVAC**  
**Požeška 76, BRESTOVAC**

Primljeno	13.3.2012.	
Klasifikacijska oznaka	Org. jed.	
350-01/11-01/03	02	
Uredbeni broj	Prij.	Vrij.
2177-02/03-12-01	0	-

Zagreb, 6. ožujak 2012.

Ur. broj: 478045 AH

Vaš znak: Klasa 350-01/11-01/03  
Urbroj 2177-02/03-12-3

**POŽEŠKO SLAVONSKA ŽUPANIJA**  
**OPĆINA BRESTOVAC**  
**JEDINSTVENI UPRAVNI ODJEL**

34 322 BRESTOVAC  
Požeška 76

n/r Zdravko Mandić, ing.  
Općinski načelnik

**PREDMET: Prijedlog Izmjena i dopuna Prostornog plana uređenja Općine Brestovac**

Poštovani,

U svezi Vašeg dopisa od 17. veljače 2012. vezano za Prijedlog izmjene i dopune Prostornog plana uređenja Općine Brestovac, možemo Vas izvjestiti da Odašiljači i veze imaju uspostavljene koridore mikrovalnih veza u radu na području Vaše općine. Slijede podaci o mikrovalnim vezama Odašiljača i veza:

**Tabela 1: Radijski koridori mikrovalnih veza Odašiljača i veza u radu**

Točka A	Zemljopisne koordinate (HDKS)	Gauss-Krueger koordinate (zona 5.5)	NV	Točka B	Zemljopisne koordinate (HDKS)	Gauss-Krueger koordinate (zona 5.5)	NV
Psunj	E 17 20 14.5 N 45 23 09.5	Y (m) 2565551 X (m) 5026163	984	Papuk	E 17 51 05.0 N 45 29 00.6	Y (m) 2605608 X (m) 5037545	789

Molimo Vas da u Izmjene i dopune Prostornog plana uvrstite podatke koje smo Vam dostavili.

S poštovanjem,



Tigran Vržina, dipl. ing. el.

Direktor Sektora Inženjering





**HRVATSKE CESTE d.o.o.**  
za upravljanje, građenje i održavanje državnih cesta  
Vončinina 3, 10000 Zagreb

Centrala, tel: 01 4722 555, e-mail: info@hrvatske-ceste.hr  
Predsjednik Uprave, tel: 01 4722 580, fax: 01 4722 581  
Ured za odnose s javnošću, tel: 01 4722 597, fax: 01 4722 581,  
e-mail: ivana.bekavac@hrvatske-ceste.hr  
Sektor za studije i projekt., tel: 01 4722 460, fax: 01 4722 461  
Sektor za građenje, tel: 01 4722 410, fax: 01 4722 411  
Sektor za održavanje, tel: 01 4722 660, fax: 01 4722 661  
Sektor za prav., kadr. i opće posl., tel/fax: 01 4722 430/431  
Sektor za fin. i ekon. posl., tel: 01 4722 616, fax: 01 4722 639  
Sektor za nabavu, tel: 01 4722 510, fax: 01 4722 511  
Web stranica: www.hrvatske-ceste.hr

**OPĆINA BRESTOVAC**  
**Požeška 76, BRESTOVAC**

Sektor za studije i projektiranje  
Odjel za studije, zakonsku i tehničku regulativu  
Klasa: 350-02/12-1/66  
Urbroj: 345-311-516-2012-2-DS  
Zagreb, 07.03.2012. god.

Primljeno	13.3.2012.
Klasifikacijska oznaka	Org. jed.
350-01/11-01/03	02
Urudžbeni broj	Pril. Vrij.
2177-02/03-12-06	0 -

**REPUBLIKA HRVATSKA**  
**POŽEŠKO-SLAVONSKA ŽUPANIJA**  
**OPĆINA BRESTOVAC**  
**Požeška 76**  
**34322 BRESTOVAC**

**Predmet: Izmjene i dopune Prostornog plana uređenja Općine Brestovac**  
**- javna rasprava, mišljenje**

Vašim dopisom, klasa: 350-01/11-01/03, ur. broj: 2177-02/03-12-3 od 17. veljače 2012. godine pozvali ste nas na javnu raspravu o Prijedlogu Izmjene i dopune Prostornog plana uređenja Općine Brestovac i zatražili naše mišljenje.

Temeljem članka 85. Zakona o prostornom uređenju i gradnji («Narodne novine» br: 76/07, 38/09, 55/11, 90/11) i članka 82. Zakona o cestama («Narodne novine» broj: 84/11) Hrvatske ceste d.o.o. obvezne su izvršiti pregled izrađene prostorno-planske dokumentacije te dati očitovanje na predložena rješenja cestovne infrastrukture državnog značenja.

Uvidom u dostavljenu dokumentaciju utvrđujemo da je Prijedlog Izmjena i dopuna Prostornog plana uređenja Općine Brestovac u skladu s Odlukom o razvrstavanju javnih cesta u državne ceste, županijske ceste i lokalne ceste («Narodne novine» 17/10).

U nastavku iznosimo planirane zahvate Hrvatskih cesta za mrežu državnih cesta.

**Program projektiranja**

Prema Strategiji prometnog razvitka Republike Hrvatske (N.N. 139/1999) u tom području planiran je:

- srednjoslavonski cestovni smjer „Vallis Aurea“; Nova Gradiška – Požega – Našice koji je svrstan u II skupinu prioriteta u cestovnoj mreži. Druga skupina prioriteta omogućuje u prvom redu cjelovitu međuzupanijsku povezanost i veze s glavnim županijskim žarištima razvoja. Za ovaj cestovni smjer treba osigurati uvjete za postupnu faznu i etapnu izgradnju brze ceste.

Sud upisa: Trgovački sud u Zagrebu, MBS: 080391653, MB: 1554972, OIB: 55545787885, Upisani temeljni kapital: 107.384.800,00 kn  
Žiro račun broj: 2340009-1100231902 kod Privredne banke Zagreb d.d.  
Uprava: Edo Kos, predsjednik Uprave • Jurica Krleža, član Uprave

Za navedeni cestovni smjer izrađena je Prostorno – prometna – građevinska studija (IGH, P.C. Osijek, lipanj 2002. godine) Našice – Požega – Nova Gradiška sa priključnim pravcima Velika – Požega i Pleternica – Lužani.

Za koridor Pleternica – Požega – Brestovac izrađeno je idejno rješenje (P.B. Palmotićeva 45 iz Zagreba) i studija o utjecaju na okoliš (Zavod za prostorno planiranje iz Osijeka, siječanj 2005. godine).

U tom području planirana je izgradnja brze ceste Požega (Brestovac Požeški) – Staro Petrovo Selo (autocesta A3). Za planiranu brzu cestu izrađeno je idejno rješenje (P.B. Palmotićeva 45 iz Zagreba) i studija o utjecaju na okoliš (Zavod za prostorno planiranje d.d. iz Osijeka, veljača 2011. godine). U tijeku je ishodenje Rješenja o prihvatljivosti zahvata za okoliš. Potrebno je čuvati koridor planirane brze ceste u širini od 150 m.

Planirane trase cesta ucrtane su korektno u Prijedlog plana prema prilogima koje smo Vam dostavili u okviru dostave podataka.

Za cestovni koridor označen u legendi kao „potencijalni koridor za istraživanje“ koji je preuzet iz važećeg PPŽ-a Hrvatske ceste ne posjeduju nikakvu projektну dokumentaciju.

U cilju zaštite državnih cesta potrebno je poštivati zaštitni pojas uz cestu u skladu s člankom 55. Zakona o cestama.

S poštovanjem,

**Direktor Sektora:**

**Vlado Gostimir, dipl. ing. prom.**



Co:

- Pismohrana, ovdje



REPUBLIKA HRVATSKA  
 MINISTARSTVO OBRANE  
 ZAGREB

UPRAVA ZA MATERIJALNE RESURSE  
 SEKTOR ZA NEKRETNINE, GRADITELJSTVO  
 I ZAŠTITU OKOLIŠA  
 Služba za graditeljstvo i zaštitu okoliša

KLASA:350-02/11-01/319  
 URBROJ:512m3-020201-12-8

Zagreb, 07. ožujka 2012.

**OPĆINA BRESTOVAC**  
 Požeška 76, BRESTOVAC

Primljeno	14.3.2012.	
Klasifikacijska oznaka	Org. jed.	
350-01/11-01/03	02	
Uredbeni broj	Pril.	Vrit.
2177-02/03-12-10	0	-

POŽEŠKO-SLAVONSKA ŽUPANIJA  
 OPĆINA BRESTOVAC  
 Jedinostveni upravni odjel  
 34322 BRESTOVAC

**PREDMET:** Izmjene i dopune Prostornog plana uređenja Općine Brestovac,  
 - prijedlog plana, traži se

**VEZA:** Vaš akt:  
 KLASA:350-01/11-01/03, URBROJ:2177-02/03-12-3  
 od 17. veljače 2012.

Aktom iz veze predmeta dostavljena je obavijest o održavanju javne rasprave o prijedlogu Izmjena i dopuna PPUO Brestovac.

S obzirom da nismo u mogućnosti prisustvovati javnoj raspravi, cijenimo uputnim dostaviti nam na uvid prijedloga plana kako bi se mogli očitovati o predloženim rješenjima.

Temeljem odredbi članka 18. Zakona o obrani (N.N. broj 33/02 i 58/02) i Pravilnika o zaštitnim i sigurnosnim zonama vojnih objekata (N.N. broj 175/03), u postupku izrade predmetnog plana potrebno je zadržati postojeće zone posebne namjene i definirane zaštitne i sigurnosne zone za vojno strelište „Novo Selo“ i radarski položaj „Papuk“, a sukladno utvrđenom u važećem PPUO Brestovac. Traženo molimo dostaviti na adresu: MORH, Uprava za materijalne resurse, Služba za nekretnine, graditeljstvo i zaštitu okoliša, Sarajevska cesta 7, 10000 Zagreb.

SZ  
*[Signature]*

S poštovanjem,

OVLAŠTEN ZA OBAVLANJE POSLOVA  
 VOĐITELJA SLUŽBE

*Velimir Anić* dipl.ing.geod.



Dostaviti:  
 - naslovu  
 - pismohrana



REPUBLIKA HRVATSKA  
MINISTARSTVO OBRANE  
ZAGREB

UPRAVA ZA MATERIJALNE RESURSE  
SEKTOR ZA NEKRETNINE, GRADITELJSTVO  
I ZAŠTITU OKOLIŠA  
Služba za graditeljstvo i zaštitu okoliša

KLASA:350-02/11-01/319  
URBROJ:512M3-020201-12-

Zagreb, 23. svibnja 2012.

POŽEŠKO-SLAVONSKA ŽUPANIJA  
OPĆINA BRESTOVAC  
Općinski načelnik  
34322 BRESTOVAC

**PREDMET:** Izmjene i dopune PPUO Brestovac,  
- očitovanje, dostavlja se

**VEZA:** Vaš akt: KLASA:350-01/11-01/03, URBROJ:2177-02/03-12-7  
od 15. srpnja 2011.

Aktom iz veze predmeta dostavljen je na uvid i očitovanje prijedlog izmjena i dopuna Prostornog plana uređenja Općine Brestovac pripremljen za javnu raspravu.

Temeljem odredbi članka 18. Zakona o obrani (N.N. broj 33/02 i 58/02) i Pravilnika o zaštitnim i sigurnosnim zonama vojnih objekata (N.N. broj 175/03), dostavljamo primjedbe na prijedlog predmetnog plana prema sljedećem:

1. Prilikom izrade izmjena i dopuna PPUO Brestovac potrebno je zadržati postojeće zaštitne i sigurnosne zone za vojno strelište „Novo Selo“ (zona posebne namjene je definirana na prostoru Grada Požege), ali je potrebno korigirati nazive i definicije zona u grafičkom i tekstualnom dijelu plana. Naime, zonu koja je pogrešno označena kao „zona ograničene gradnje“ treba ispraviti u „zona zabranjene gradnje“, a zonu pogrešno označenu kao „zona kontrolirane gradnje“ treba ispraviti u „zona ograničene gradnje“. Navedene zone definiraju se temeljem odredbi tablice 5.2. Pravilnika o zaštitnim i sigurnosnim zonama vojnih objekata (N.N. broj 175/03) pa je u skladu s tim potrebno korigirati tekstualni dio PPUO Brestovca.

U prilogu dostavljamo grafički prikaz zaštitnih zona za vojno strelište „Novo Selo“ uz napomenu da je isto potrebno ucrtati na kartografskim prikazima u mjerilu 1:5000, ukoliko ulaze u prostor obuhvaćen predmetnim izmjenama i dopunama plana.

2. U predmetnom planu potrebno je zadržati zaštitnu zonu za radarski položaj „Papuk“ sukladno odredbama tablice 3.2. gore navedenog Pravilnika i kako je utvrđeno u važećem PPUO Brestovca.

25/05 2012 08:30 FAX 0631915

002

U daljnjem postupku izrade plana potrebno je ishoditi suglasnost MORH-a na konačni prijedlog izmjena i dopuna PPUO Brestovac.

Prilog: grafički prikaz

SZ

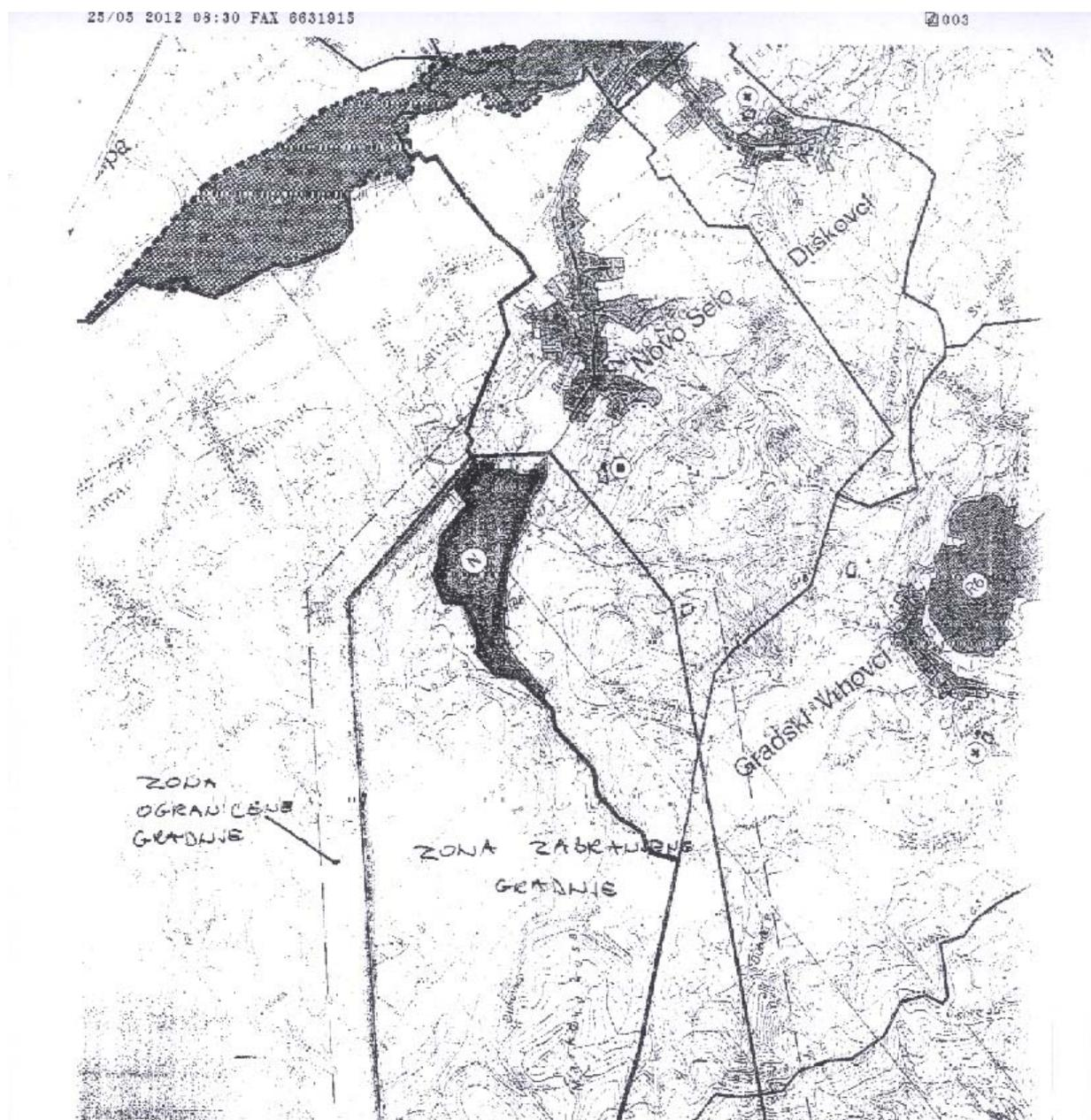
*Mud*

S poštovanjem,

OVLAŠTEN ZA SRAVLJANJE POSLOVA  
INŽENJERSKA SLUŽBE



Dostaviti:  
- naslovu  
- pismohrana, ovdje





REPUBLIKA HRVATSKA  
MINISTARSTVO OBRANE  
ZAGREB

UPRAVA ZA MATERIJALNE RESURSE  
SEKTOR ZA NEKRETNINE, GRADITELJSTVO  
I ZAŠTITU OKOLIŠA  
Služba za graditeljstvo i zaštitu okoliša

KLASA:350-02/11-01/319  
URBROJ:512M3-020201-12-12

Zagreb, 23. svibnja 2012.

POŽEŠKO-SLAVONSKA ŽUPANIJA  
OPĆINA BRESTOVAC  
Općinski načelnik  
34322 BRESTOVAC

OPĆINA BRESTOVAC Požeška 76, BRESTOVAC		
Prijeto	28.05.2012	
Klasifikacijska oznaka	Org. 100	
350-01/11-01/03	2	
Urudžbeni broj	Prih.	Vrij.
2177-02/03-12-77		

PREDMET: Izmjene i dopune PPUO Brestovac,  
- očitovanje, dostavlja se

VEZA: Vaš akt: KLASA:350-01/11-01/03, URBROJ:2177-02/03-12-7  
od 15. srpnja 2011.

Aktom iz veze predmeta dostavljen je na uvid i očitovanje prijedlog Izmjena i dopuna Prostornog plana uređenja Općine Brestovac pripremljen za javnu raspravu.

Temeljem odredbi članka 18. Zakona o obrani (N.N. broj 33/02 i 58/02) i Pravilnika o zaštitnim i sigurnosnim zonama vojnih objekata (N.N. broj 175/03), dostavljamo primjedbe na prijedlog predmetnog plana prema sljedećem :

- Prilikom izrade Izmjena i dopuna PPUO Brestovac potrebno je zadržati postojeće zaštitne i sigurnosne zone za vojno streljište „Novo Selo“ (zona posebne namjene je definirana na prostoru Grada Požege), ali je potrebno korigirati nazive i definicije zona u grafičkom i tekstualnom dijelu plana. Naime, zonu koja je pogrešno označena kao „zona ograničene gradnje“ treba ispraviti u „zona zabranjene gradnje“, a zonu pogrešno označenu kao „zona kontrolirane gradnje“ treba ispraviti u „zona ograničene gradnje“. Navedene zone definiraju se temeljem odredbi tablice 5.2. Pravilnika o zaštitnim i sigurnosnim zonama vojnih objekata (N.N. broj 175/03) pa je u skladu s tim potrebno korigirati tekstualni dio PPUO Brestovca. U prilogu dostavljamo grafički prikaz zaštitnih zona za vojno streljište „Novo Selo“ uz napomenu da je iste potrebno ucrtati na kartografskim prikazima u mj 1:5000, ukoliko ulaze u prostor obuhvaćen predmetnim izmjenama i dopunama plana.
- U predmetnom planu potrebno je zadržati zaštitnu zonu za radarski položaj „Papuk“ sukladno odredbama tablice 3.2. gore navedenog Pravilnika i kako je utvrđeno u važećem PPUO Brestovca.

U daljnjem postupku izrade plana potrebno je ishoditi suglasnost MORH-a na konačni prijedlog Izmjena i dopuna PPUO Brestovac.

Prilog: grafički prikaz

SZ

*Mud*

S poštovanjem,

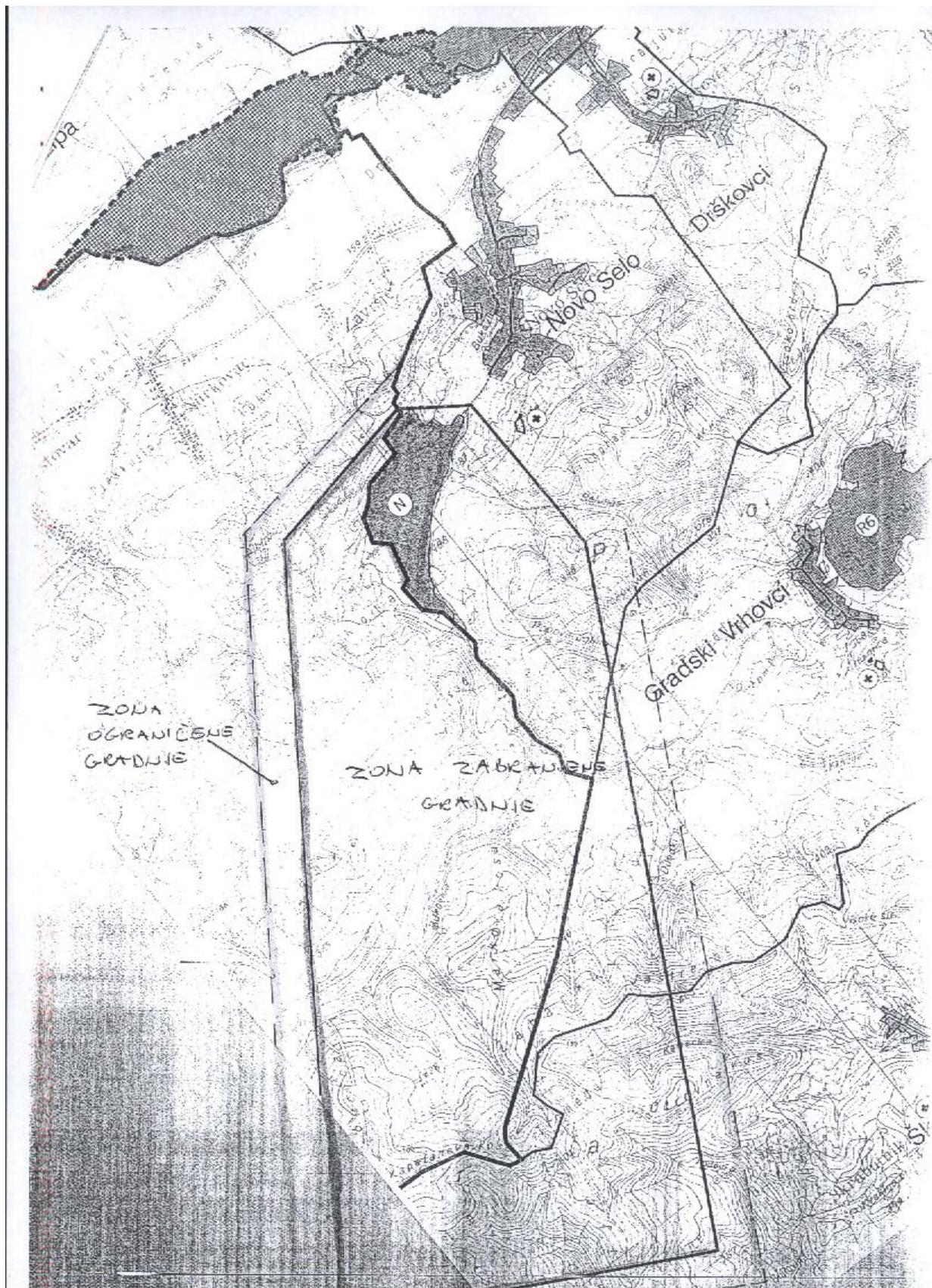
OVLAŠTEN ZA OBAVLJANJE POSLOVA  
VOĐITELJA SLUŽBE

Velimir Anić, dipl. ing. geod.



Dostaviti:

- naslovu
- pismohrana, ovdje





**OPĆINA BRESTOVAC**

**Načelnik gosp. Zdravko Mandić**

**34322 BRESTOVAC**

**Požeška 76**

telefon: +385 1 3655 346

telex: +385 1 3667 503

e-mail: koncar@koncar-oi.hr

naš znak: 351.00 - Da - 12 - 64

datum: 06.04.2012.

Poštovani gospodine Mandić!

KONČAR – Elektroindustrija d.d., kompanija koja postoji preko 90 godina, čijih je čak 90% proizvoda plod vlastitog razvoja, vrlo je aktivan na sektoru obnovljivih izvora energije, i to u dvostrukoj ulozi: jednom, kao proizvođač opreme i pružatelj usluga vezanih uz izgradnju postrojenja i objekata za proizvodnju, prijenos i distribuciju energije, a drugi puta kao investitor u obnovljive izvore (naravno sa opremom i uslugama vlastite proizvodnje, odnosno proizvodnje iz Hrvatske, svega onoga što se iz domaće proizvodnje može uključiti).

Završili smo razvoj vjetroagregata snage 1 MW, te privodimo kraju razvoj vjetroagregata snage 2,5 MW, za pretvorbu energije vjetra u električnu energiju. Šest vjetroagregata nominalne snage 1 MW, koji čine I Fazu, ugrađeni su u Vjetroelektranu POMETENO BRDO, čija će ukupna snaga u konačnici biti 17.5 MW. Vjetroelektranu gradimo na području općine Kils u Splitsko-dalmatinskoj županiji.

U našem opredjeljenju donijeli smo poslovnu odluku da, osim proizvodnje vjetroagregata i izgradnje (vlastitih) vjetroelektrana, a kao kompanija koja, koristeći pri tome dosadašnje iskustvo u izgradnji elektroenergetskih objekata, gradi i objekte za proizvodnju energije i iz ostalih obnovljivih izvora energije.

Na tom tragu, odlučili smo staviti u funkciju malu hidroelektranu ZVEČEVO, snage 30 kW, koja se nalazi unutar kompleksa nekadašnjeg odmarališta naše kompanije. Građevinski dio objekta u potpunosti je sačuvan, i nemamo ga namjeru ni u čemu mijenjati, a opremu koja je ukradena za vrijeme rata zamjeniti novom, potpuno istih energetskih karakteristika kakve je imala prvobitno ugrađena oprema.

Elektrana se nalazi na području Vaše Općine, katastarska općina Novo Zvečevo, katastarska čestica 59.

Končar - Obnovljivi izvori d.o.o., Fallerovo šetalište 22, 10000 Zagreb, Hrvatska, WEB: www.koncar-oi.hr, e-mail: koncar@koncar-oi.hr

Pradjeđnik: Skupština Davor Modina Uprava: Branko Zajec, direktor  
 Registar: Trgovački sud Zagreb, MBS 020672917, Žiro račun: Zagrebačka banka d.d., poslovni račun broj 2060000-1102049941, IBAN: 2435271, OIB: 63974940314

Najljepše Vas molimo da nam pomognete u realizaciji našeg nauma, a za formaliziranje naših daljnjih aktivnosti (prvi je ishodenje Energetskog odobrenja, kojega izdaje Ministarstvo gospodarstva), na način da prostor elektrane uvrstite u prostorni plan. U tu Vam svrhu dostavljamo (nadamo se sve potrebne) podloge koje smo do sada pribavili.

Molim potporu Općine i Vas osobno daljnjim akcijama, te Vas molim termin susreta, na kojemu bi Vam još detaljnije prezentirali naš projekt.

Očekujući Vaš pozitivan pristup, unaprijed se najljepše zahvaljujem, te Vas s poštovanjem pozdravljam.

Direktor  
Branko Zajec, dipl.ecc.

Co . : x1 Zavod za prostorno uređenje  
Požeško-slavonske županije  
Ravnatelj, gosp. Soldo



JAVNA USTANOVA

**Zavod za prostorno uređenje  
Požeško-slavonske županije**



---

Županijska 7, 34 000 Požega, HR  
tel:(+385)034/290-222;fax:(+385)034/290-220

**PROSTORNI PLAN UREĐENJA OPĆINE BRESTOVAC**  
**Izmjene i dopune**

OBVEZNI PRILOZI PLANA

---

**Sažetak za javnost**

# SAŽETAK ZA JAVNOST

## UVOD

Na temelju članka 78. stavka 1. Zakona o prostornom uređenju i gradnji ("NN", br. 76/07, 38/09, 55/11 i 90/11 – u daljnjem tekstu: Zakon) i članka 32. Statuta Općine Brestovac („Službeni glasnik Općine Brestovac“, br. 3/09), Općinsko vijeće Općine Brestovac na 12. sjednici održanoj 24. lipnja 2011. godine, donijelo je **Odluku o izradi Izmjene i dopune Prostornog plana uređenja Općine Brestovac**, Klasa: 350-01/11-01/03, Urbroj: 2177-02/01-11-1 („Službeni glasnik Općine Brestovac“, br. 03/11 - u daljnjem tekstu: Odluka o izradi Izmjene i dopune PPUO Brestovca).

Sukladno Odluci o izradi Izmjene i dopune PPUO Brestovca, a temeljem **Odluke Župana Požeško-slavonske županije**, Klasa: 022-01/11-01/38, Urbroj: 2177/1-01-11-2 od 30 lipnja 2011. godine (Požeško-slavonski službeni glasnik, br. 04/2011) sklopljen je **Ugovor** (ZAVOD: Klasa:023-01/11-04/3, Urbroj: 2177/1-3-1-11-2; OPĆINA BRESTOVAC: Klasa:350-01/11-01/03, Urbroj:2177-02/03-11-2; dana: 12.rujna 2011.) **o izradi Izmjene i dopune PPUO Brestovca**, između Općine Brestovac i Zavoda za prostorno uređenje Požeško-slavonske županije na osnovu kojeg je izrađen elaborat Izmjene i dopune Prostornog plana uređenja Općine Brestovac (u daljnjem tekstu Izmjene i dopune PPUO Brestovca).

Nositelj izrade Izmjene i dopune PPUO Brestovca je Jedinstveni upravni odjel Općine Brestovac (u daljnjem tekstu: Nositelj izrade), a izrađivač sukladno čl. 38. Zakona, Zavod za prostorno uređenje Požeško-slavonske županije (u daljnjem tekstu: Izrađivač).

## OBUHVAAT IZMJENE I DOPUNA PLANA

Obuhvat Prostornog plana uređenja Općine Brestovac jednak je administrativnom teritoriju pripadajućem Općini Brestovac, a u kojem se pojavljuju točkaste izmjene i dopune istog.

## RAZLOZI IZRADE IZMJENE I DOPUNE PPUO BRESTOVAC

Razlozi izrade Izmjena i dopuna PPUO Brestovca, utvrđeni Odlukom o izradi Izmjene i dopune PPUO Brestovca, su:

- usklađivanje s odredbama Zakona o prostornom uređenju i gradnji i drugih Zakona i propisa,
- usklađivanja sa Prostornim planom Požeško-slavonske županije,
- korekcija prometnih i infrastrukturnih sustava - korekcije cestovne trase brze ceste Požega (Brestovac) – Staro Petrovo Selo (A3)
- unošenja korekcija/izmjena granica građevinskih područja naselja,
- redefiniranje obveze izrade prostornih planova (UPU/DPU),
- korekcija/unos lokacija i područja eksploatacijskih polja i istražnih prostora,
- korekcija uvjeta gradnje i uređenja prostora u građevinskom području naselja,

## CILJEVI I PROGRAMSKA POLAZIŠTA PLANA

Ciljevi izrade Plana istovjetni su ciljevima Prostornog plana uređenja Općine Brestovac referirani na dokumente prostornog uređenja u nadležnosti države, plan šireg područja odnosno na naprijed navedene razloge izrade.

Polazište za izradu Plana je plan šireg područja (Prostorni plan uređenja Požeško-slavonske županije (Požeško-slavonski službeni glasnik, br. 5/02 i 5A/02 i 4/11) i Prostorni plan uređenja općine Brestovac („Službeni glasnik općine Brestovac“, br. 2/08).

## SADRAŽAJ IZMJENE I DOPUNE PPUO BRESTOVAC

Izmjene i dopune PPUO Brestovac sadrži:

### I. TEKSTUALNI DIO:

- Odredbe za provođenje

### II. GRAFIČKI DIO:

- Kartografski prikazi u mjerilu 1:100.000 (Izvod iz PPP-SŽ)
  1. Korištenje i namjena prostora
  2. Infrastrukturni sustavi i mreže
    - 2.A. Elektroenergetika i plinoopskrba
    - 2.B. Pošta i elektroničke komunikacije
    - 2.C. Vodno gospodarski sustavi
  3. Uvjeti korištenja i zaštite prostora
    - 3.A. Područja posebnih uvjeta korištenja
    - 3.B. Područja posebnih ograničenja u korištenju
    - 3.C. Ekološka mreža
      - 3.C.1. Karta staništa
- Kartografski prikazi u mjerilu 1:5.000
  4. Građevinska područja naselja
    - a. Amatovci, Kamenski Šeovci
    - b. Bogdašić, Striježevica
    - c. Bolomače, Busnovi, Ivandol, Oblakovac
    - d. Boričevci, Vilić selo
    - e. Brestovac, Daranovci, Dolac
  - 4.8. Čečavački Vučjak, Jeminovac, Ruševac
  - 4.9. Deževci, Pavlovci, Žigerovci
  - 4.10. Donji Gučani, Gornji Gučani, Zakorenje
  - 4.11. Jaguplije, Skenderovci
  - 4.12. Kamenska, Mijači
  - 4.13. Kamenski Vučjak
  - 4.14. Koprivna, Rasna
  - 4.15. Kruševo, Šušnjari,
  - 4.16. Kujnik, Pasikovci, Slobostina
  - 4.17. Novo Zvečevo
  - 4.18. Nurkovac, Završje
  - 4.19. Orljavac, Vranić
  - 4.20. Perenci, Požeški Brđani
  - 4.21. Sažije
  - 4.22. Mihajlije, Mrkopolje
  - 4.23. Izdvojeni dio građevinskog područja naselja Brestovac

## III. OBVEZNE PRILOGE:

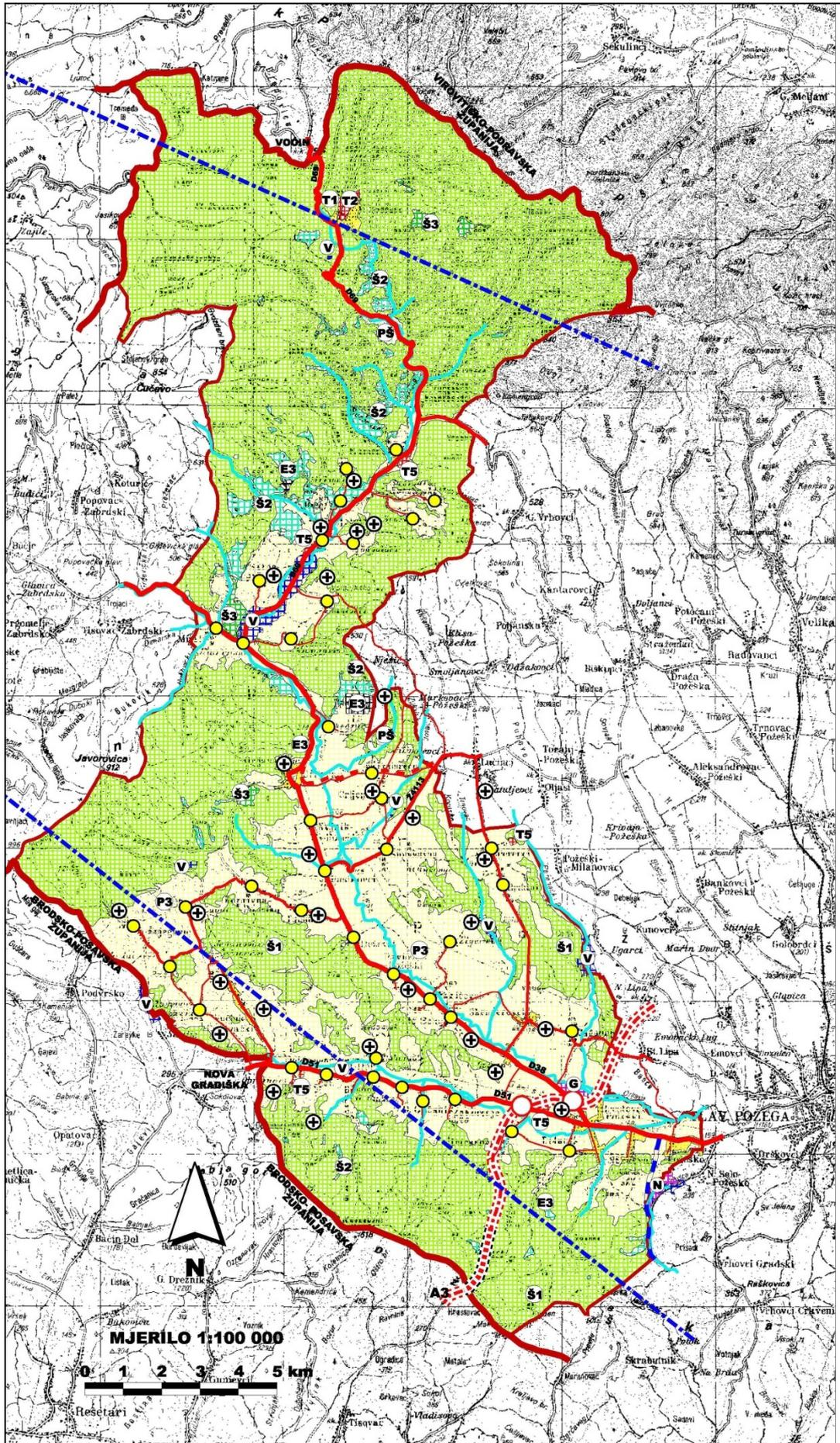
- Obrazloženje Plana
- Stručne podloge na kojima se temelje prostorno planska rješenja,
- Popis sektorskih dokumenata i propisa poštivanih u izradi Plana
- Zahtjevi i mišljenja iz članka 79. Zakona o prostornom uređenju i gradnji,
- Očitovanja, mišljenja, primjedbe nadležnih tijela i osoba sukladno članku 94. Zakona o prostornom uređenju i gradnji,
- Izvješće o prethodnoj raspravi
- Izvješće o javnoj raspravi
- Evidencija postupka izrade i donošenja
- Sažetak za javnost.

Svi ostali dijelovi PPUO Brestovca koji se ovom Izmjenom i dopunom ne mijenjaju, ostaju na snazi.

Napomena: Obvezni prilozi koji nisu dio ovog Prijedloga Izmjena i dopuna PPUO Brestovca bit i će priloženi uz Konačni prijedlog Izmjena i dopuna PPUO Brestovca.

# 1. KORIŠTENJE I NAMJENA PROSTORA/POVRŠINA

TUMAČ ZNAKOVLJA	
POSTOJEĆE	PLANIRANO
<b>1. TERITORIJALNE I STATISTIČKE GRANICE</b>	
	ŽUPANIJSKA GRANICA
	GRANICA GRADA/OPĆINE
<b>2. PROSTORI ZA RAZVOJ I UREĐENJE</b>	
<b>2.1. RAZVOJ I UREĐENJE POVRŠINA NASELJA</b>	
	NASELJA POVRŠINE VEĆA OD 25 ha (izgrađeni i neizgrađeni dio građevinskog područja)
	IZDVOJENI DIO GRAĐEVINSKOG PODRUČJA
	NASELJA POVRŠINE MANJE OD 25 ha
<b>2.2. RAZVOJ I UREĐENJE PROSTORA IZVAN NASELJA</b>	
	GOSPODARSKA NAMJENA
	KOMUNALNO SERVISNA NAMJENA
	ŽUPANIJSKI CENTAR ZA GOSPODARENJE OTPADOM
	PRETOVARNA STANICA (TRANSFER STANICA)
	ODLAGALIŠTE GRAĐEVINSKOG OTPADA
	POVRŠINE ZA ISKORIŠTAVANJE MINERALNIH SIROVINA E1 - ENERGETSKA, E2 - GEOTERMALNE VODE, E3 - OSTALO
	UGOSTITELJSKO-TURISTIČKA PODRUČJA - HOTEL <small>za hotelska do 70% i više od 30% smještajnog kapaciteta</small>
	UGOSTITELJSKO-TURISTIČKA PODRUČJA - TURISTIČKO NASELJE <small>za hotelska do 30% i više od 70% smještajnog kapaciteta</small>
	AUTO KAMP I KAMP
	TURISTIČKO REKREACIJSKO-GOSPODARSKA ZONA "ERGELA"
	OSTALA UGOSTITELJSKO TURISTIČKA PODRUČJA
	SPORTSKO REKREACIJSKA NAMJENA
	GOLF IGRALIŠTE - bez turističkog smještaja
	GOLF IGRALIŠTE -s turističkim smještajem
	OSOBITO VRIJEDNO OBRADIVO TLO
	VRIJEDNO OBRADIVO TLO
	OSTALO OBRADIVO TLO
	GOSPODARSKE ŠUME
	ZAŠTITNE ŠUME
	ŠUME POSEBNE NAMJENE
	VODENE POVRŠINE
	POSEBNA NAMJENA
	VODOTOCI
	GROBLJE
<b>3. PROMET</b>	
<b>3.1. CESTOVNI PROMET</b>	
<b>JAVNE CESTE</b>	
	DRŽAVNE CESTE
	ŽUPANIJSKA CESTA
	LOKALNE CESTE
	OSTALE CESTE KOJE NISU JAVNE
	BRZA CESTA
	TUNEL
	POTENCIJALNI KORIDOR ZA ISTRAŽIVANJE
	UREĐENJE KRITIČNE DIONICE TRASE (postojeća državna ili županijska cesta)
	DENIVELIRANO RASKRŽJE
<b>3.2. ŽELJEZNIČKI PROMET</b>	
	ŽELJEZNIČKA PRUGA II REDA
<b>3.3. ZRAČNI PROMET</b>	
	ZRAČNI PUT
	LETJELIŠTE
	HELIODROM





JAVNA USTANOVA

**Zavod za prostorno uređenje  
Požeško-slavonske županije**

Županijska 7, 34 000 Požega, HR  
tel:(+385)034/290-222;fax:(+385)034/290-220

**PROSTORNI PLAN UREĐENJA OPĆINE BRESTOVAC****Izmjene i dopune****OBVEZNI PRILOZI PLANA****Mišljenja temeljem članka 94. Zakona o prostornom uređenju i gradnji (NN 76/07, 38/09, 55/11, 90/11 i 50/12)**

- **suglasnost Državne uprave za zaštitu i spašavanje**, Područni ured za zaštitu i spašavanje, Kralja Krešimira 1, P.P. 112, 34000 Požega, Klasa: 350-01/12-01/01, Urbroj: 543-11-01-12-10 od 06. lipnja 2012. godine
- **mišljenje Hrvatske agencije za poštu i elektroničke komunikacije**, Jurišićeva 13, 10000 Zagreb, Klasa: 350-05/11-01/710, Urbroj: 376-10/SP-12-6 (JŠ) od 04. lipnja 2012. godine
- **mišljenje Ministarstva obrane, Uprava za materijalne resurse**, Služba za nekretnine, graditeljstvo i zaštitu okoliša, Sarajevska 7, 10000 Zagreb, Klasa: 350-02/11-01/319, Urbroj: 512M3-020201-12-14 od 02. srpnja 2012.
- **prethodna suglasnost Ministarstva zaštite okoliša i prirode, Uprava za zaštitu prirode**, Ulica Republike Austraije 14, 10000 Zagreb, Klasa: 612-07/11-49/0604, Urbroj: 517-07-2-2-12-07 od 04. srpnja 2012
- **preslika povratnice Ministarstva poljoprivrede, Uprave vodnog gospodarstva**, Ulica grada Vukovara 220 Zagreb, o primitku zahtjeva za prethodnog mišljenja na Nacrt konačnog prijedloga Plana vezano za članka 36.Zakona o vodama („NN“, br. 153/09 i 130/11),
- **preslika povratnice Ministarstva poljoprivrede, Uprave šumarstva, lovstva i drvne industrije**, Trg kralja Petra Krešimira IV br. 1, 10 000 Zagreb, o primitku zahtjeva za prethodnog mišljenja na Nacrt konačnog prijedloga Plana vezano za članka 37. stavka 2. Zakona o šumama („NN“, br. 140/05, 82/06, 129/08, 80/10 i 124/10),
- **preslika povratnice Ministarstva poljoprivrede, Uprave veterinarstva**, Miramarska 24, 10000 Zagreb, o primitku zahtjeva za davanje mišljenja na Nacrt konačnog prijedloga Plana vezano za članak 30. Zakona o stočarstvu („NN“, br. 70/97, 36/98, 151/03, 132/06) i članka 11. Izmjena i dopuna Zakona o stočarstvu („NN“, br. 132/06),
- **preslika povratnice Ministarstva poljoprivrede, Uprave poljoprivrede i prehrambene industrije**, Trg kralja Petra Krešimira IV br. 1, 10 000 Zagreb, o primitku zahtjeva za davanje suglasnosti na Nacrt konačnog prijedloga Plana vezano za članka 21. stavka 3.Zakona o poljoprivrednom zemljištu, („NN“, br. 152/08, 21/10),
- **preslika povratnice Ministarstva kulture, Uprave za zaštitu kulturne baštine, Konzervatorski odjel u Požegi**, Požega, Trg Matka Peića 3, o primitku zahtjeva za davanje prethodne suglasnosti na Nacrt konačnog prijedloga Plana vezano za članka 56. stavka 3. Zakona o zaštiti i očuvanju kulturnih dobara ( NN 69/99, 151/03, 157/03- ispravak 87/09 i 88/10)



REPUBLIKA HRVATSKA  
DRŽAVNA UPRAVA ZA ZAŠTITU I SPAŠAVANJE  
PODRUČNI URED ZA ZAŠTITU I SPAŠAVANJE  
POŽEGA

KLASA: 350-01/12-01/01  
URBROJ: 543-11-01-12-10  
Požega, 06. lipnja 2012.

OPĆINA BRESTOVAC  
Požeška 76, BRESTOVAC

Primljeno	13.06.2012.		
Klasifikacijska oznaka	Org. jed.		
350-01/11-01/03	02		
Uredbeni broj	Pril.	Vrij.	
2177-02/03-11-10			

OPĆINA BRESTOVAC  
n/p općinskog načelnika

Požeška 76  
34322 Brestovac

Na temelju članka 94. stavak 1. Zakona o prostornom uređenju i gradnji („NN” br. 76/07, 38/09, 55/11 i 90/11), članak 35 stavak 7. Zakona o zaštiti i spašavanju („NN” br. 174/04, 79/07 i 127/10), Zahtjeva zaštite od prirodnih drugih nesreća KLASA: 350-01/11-01/03, URBROJ: 2177-02/03-11-10 od 15. srpnja 2011., za izradu Nacrta konačnog prijedloga izmjene i dopune prostornog plana uređenja Općine Brestovac, te članka 160. Zakona o općem upravnom postupku („NN” 47/09), Područni ured za zaštitu i spašavanje Požega izdaje:

### SUGLASNOST

O poštivanju zahtjeva zaštite od prirodnih i drugih nesreća u Nacrtu konačnog prijedloga Izmjena i dopuna Prostornog plana uređenja Općine Brestovac, u kojem je obrađen dio koji se odnosi na mjere zaštite od prirodnih i drugih nesreća na način da su poduzeti slijedeći ciljevi/mjere/zahvati:

Sukladno članku 4. i članku 36. Pravilnika o metodologiji za izradu Procjene ugroženosti i planova zaštite i spašavanja („NN” br. 38/08), parametri predviđeni „izvatkom“ iz Procjene ugroženosti općine Brestovac naslovljenim kao „Zahtjevi zaštite i spašavanja u dokumentima prostornog uređenja Općine Brestovac“, smatraju se sastavnim dijelom Nacrta konačnog prijedloga Izmjene i dopune prostornog plana uređenja Općine Brestovac (odredbe za provođenje, članak 204.).

Suglasnost se izdaje radi usvajanja Nacrta konačnog prijedloga Izmjene i dopune Prostornog plana uređenja Općine Brestovac.

S poštovanjem,

PROČELNIK:  
Slavko Marinac, dipl. ing.

DOSTAVITI:

1. Naslovu,
2. DUZS-u, Službi za CZ na znanje,
3. Pismohrana, ovdje.



OPĆINA BRESTOVAC  
Požeška 76, BRESTOVAC

Primljeno	3.06.2012	
Klasifikacijska oznaka	Org. jed.	
350-01/11-01/03	02	
Uredbeni broj	Pril.	Vrij.
2177-02/03-12-21	-	-

KLASA: 350-05/11-01/710  
URBROJ: 376-10/SP-12-6 (JŠ)  
Zagreb, 4. lipanj 2012. god.

Republika Hrvatska  
Požeško-Slavonska županija  
općina Brestovac  
Jedinstveni upravni odjel

34322 Brestovac

**PREDMET: OPĆINA BRESTOVAC**  
IZMJENE I DOPUNE PPUO BRESTOVAC  
-mišljenje o usklađenosti konačnog prijedloga plana s utvrđenim  
zahtjevima iz članka 79. ZOPUG

**Veza:** Vaš dopis KLASA: 350-01/11-01/03, URBROJ: 2177-02/03-12-21, od 30. svibnja 2012.

Vašim dopisom od ove Agencije zatražili ste da vam na osnovu čl. 94. Zakona o prostornom uređenju i gradnji i čl. 25. st. (3) Zakona o elektroničkim komunikacijama (NN br. 73/2008 i 90/2011) izda mišljenje na konačni prijedlog IZMJENE I DOPUNE PPUO BRESTOVAC.

Uvidom u dostavljeni konačni prijedlog IZMJENE I DOPUNE PPUO BRESTOVAC potvrđujemo da je isti usklađen s našim zahtjevima.

S poštovanjem,

HRVATSKA AGENCIJA ZA POŠTU  
I ELEKTRONIČKE KOMUNIKACIJE  
ZAGREB, Jurišićeva 13

RAVNAJELJ

02. 06. 2012.  
dr. sc. Dražen Lučić

Dostaviti: Naslovu preporučeno



REPUBLIKA HRVATSKA  
MINISTARSTVO OBRANE  
ZAGREB

UPRAVA ZA MATERIJALNE RESURSE  
SEKTOR ZA NEKRETNINE, GRADITELJSTVO  
I ZAŠTITU OKOLIŠA

Služba za graditeljstvo i zaštitu okoliša

KLASA:350-02/11-01/319  
URBROJ:512M3-020201-12-14

Zagreb, 02. srpnja 2012.

OPĆINA BRESTOVAC  
Požeška 76, BRESTOVAC

Primljeno	10. 07. 2012.
Klasifikacijska oznaka	Org. jed.
350-01/12-01/03	02
Uredbeni broj	Pril. Vrij.
2177-02/03-12-14	

ZAVOD ZA PROSTORNO UREĐENJE  
POŽEŠKO-SLAVONSKE ŽUPANIJE  
POŽEGA

Primljeno	10. 07. 12.
Klasifikacijska oznaka	Org. j.
	Vrij.

POŽEŠKO-SLAVONSKA ŽUPANIJA  
OPĆINA BRESTOVAC  
Općinski načelnik  
34322 BRESTOVAC

PREDMET: Izmjene i dopune PPUO Brestovac,  
- očitovanje, dostavlja se

VEZA: Vaš akt: KLASA:350-01/11-01/03, URBROJ:2177-02/03-12-19  
od 30. svibnja 2012.

Aktom iz veze predmeta zatražena je suglasnost na Nacrt konačnog prijedloga Izmjena i dopuna Prostornog plana uređenja Općine Brestovac.

Temeljem odredbi članka 18. Zakona o obrani (N.N. 33/02 i 58/02) i Pravilnika o zaštitnim i sigurnosnim zonama vojnih objekata ("Narodne novine" broj 175/03), obavještavamo vas da smo suglasni s nacrtom konačnog prijedloga predmetnog plana budući su planom obuhvaćeni zahtjevi obrane vezano za zaštitne i sigurnosne zone vojnog streljišta „Novo Selo“.

SZ  
Mud

S poštovanjem,

OVLASŤEN ZA OBAVLJANJE POSLOVA  
VODITELJA SLUŽBE

Velimir Anić, dipl. ing. geod.

Dostaviti:  
- naslovu  
- pismohrana, ovdje





**REPUBLIKA HRVATSKA**

MINISTARSTVO ZAŠTITE OKOLIŠA  
I PRIRODE

10000 Zagreb, Ulica Republike Austrije 14  
Tel: 01/ 3782 111 fax: 01/ 4866 100

KLASA: 612-07/11-49/0604  
URBROJ: 517-07-2-2-12-07  
Zagreb, 04. srpnja 2012.

**OPĆINA BRESTOVAC**  
Požeška 76, BRESTOVAC

Prilijeno	16.07.2012.	
Klasifikacijska oznaka	Org. jed.	
Uredžbeni broj	Pril.	Vrij.

POŽEŠKO-SLAVONSKA ŽUPANIJA  
OPĆINA BRESTOVAC  
Jedinstveni upravni odjel

Požeška 76  
34 322 Brestovac

**PREDMET: Izmjene i dopune PPUO-a Brestovac,**  
nacrt konačnog prijedloga  
- prethodna suglasnost, daje se

Vezano za vaš zahtjev za izdavanje mišljenja/suglasnosti na nacrt konačnog prijedloga Izmjena i dopuna Prostornog plana uređenja Općine Brestovac u Požeško-slavonskoj županiji, sukladno članku 94. Zakona o prostornom uređenju i gradnji („Narodne novine“, br. 76/07, 38/09, 55/11 i 90/11), kojeg je u svibnju 2012. godine izradio stručni izrađivač Zavod za prostorno uređenje Požeško-slavonske županije, nakon uvida u predmetni plan utvrđeno je da su dijelovi koji se odnose na zaštitu prirode izrađeni u skladu s traženim uvjetima i mjerama zaštite prirode.

Ministarstvo zaštite okoliša i prirode, temeljem članka 124. stavak 3. Zakona o zaštiti prirode („Narodne novine“, br. 70/05, 139/08 i 57/11) daje nositelju izrade plana

**prethodnu suglasnost**

u postupku donošenja predmetnog plana u čijem se obuhvatu nalaze zaštićena područja, Park prirode Papuk i spomenik prirode Tise - Debeljak na Papuku te se isti može uputiti u daljnji postupak.



Dostavlja se:

- 1. Naslovu
- 2. spis predmeta - ovdje

République de Croatie Republika Hrvatska		<b>AVIS de réception/de livraison/de paiement/d'inscription</b> POVRATNICA — Obavijest o prijemu/uručenju/isplati/upisu		P-21/CN 07
Bureau de départ Prijamni poštanski ured Brestovac	Date Datum 20. 05. 2012.	Service des postes Poštanska služba Timbre du bureau renvoyant l'avis Otsak sga poštanskog ureda koji vraća obavijest		
Destinataire de l'envoi Primatej pošiljka Ministarstvo poljoprivrede Uprava vodnog gospodarstva ul. grada Vukovara 220, Zagreb		AR		
Nature de l'envoi / Vrsta pošiljke		Prioritaire / Par avion Prioritetno / Zrakoplovom		
<input type="checkbox"/> Prioritaire/Lettre Prioritetno/Pismo	<input type="checkbox"/> Non prioritaire/Imprimé Neprioritetno/Tisaknica	<input type="checkbox"/> Colis Paket	Renvoyer à Vratiti Nom ou raison sociale Ime i prezime ili naziv tvrtke Općina Brestovac Rue et n° Ulica i br. Požeška 76 Localité et pays Mjesto i država 34322 Brestovac	
<input checked="" type="checkbox"/> Recommandé Preporučena Réponse à l'envoi Br. pošiljke 192109316	<input type="checkbox"/> Livraison attestée Potvrđeno uručenje	<input type="checkbox"/> Valeur déclarée Označena vrijednost Montant Iznos		
<input type="checkbox"/> Montant ordinaire Redovna iznosa de versement uplata	<input type="checkbox"/> Chèque et assignation ček i osig.	Montant Iznos		
A compléter à destination / Ispunjava se na odredištu L'envoi mentionné ci-dessus est dûment Gore navedena pošiljka rećeno / uručena je / Date et signature* Datum i potpis*				
République Hrvatska REPUBLIKA HRVATSKA MINISTARSTVO POLJOPRIVREDE ZAGREB, ul. grada Vukovara 220		NAPOMENA: U R. Hrvatskoj ovo povratnico može potpisati primatelj ili od primatelja ovlaštena osoba.		

République de Croatie Republika Hrvatska		<b>AVIS de réception/de livraison/de paiement/d'inscription</b> POVRATNICA — Obavijest o prijemu/uručenju/isplati/upisu		P-21/CN 07
Bureau de départ Prijamni poštanski ured Brestovac	Date Datum 20. 05. 2012.	Service des postes Poštanska služba Timbre du bureau renvoyant l'avis Otsak sga poštanskog ureda koji vraća obavijest		
Destinataire de l'envoi Primatej pošiljka Ministarstvo poljoprivrede Uprava vodnog gospodarstva ul. grada Vukovara 220, Zagreb		AR		
Nature de l'envoi / Vrsta pošiljke		Prioritaire / Par avion Prioritetno / Zrakoplovom		
<input type="checkbox"/> Prioritaire/Lettre Prioritetno/Pismo	<input type="checkbox"/> Non prioritaire/Imprimé Neprioritetno/Tisaknica	<input type="checkbox"/> Colis Paket	Renvoyer à Vratiti Nom ou raison sociale Ime i prezime ili naziv tvrtke Općina Brestovac Rue et n° Ulica i br. Požeška 76 Localité et pays Mjesto i država 34322 Brestovac	
<input checked="" type="checkbox"/> Recommandé Preporučena Réponse à l'envoi Br. pošiljke 192109293	<input type="checkbox"/> Livraison attestée Potvrđeno uručenje	<input type="checkbox"/> Valeur déclarée Označena vrijednost Montant Iznos		
<input type="checkbox"/> Montant ordinaire Redovna iznosa de versement uplata	<input type="checkbox"/> Chèque et assignation ček i osig.	Montant Iznos		
A compléter à destination / Ispunjava se na odredištu L'envoi mentionné ci-dessus est dûment Gore navedena pošiljka rećeno / uručena je / Date et signature* Datum i potpis*				
République Hrvatska REPUBLIKA HRVATSKA MINISTARSTVO POLJOPRIVREDE ZAGREB, ul. grada Vukovara 220		NAPOMENA: U R. Hrvatskoj ovo povratnico može potpisati primatelj ili od primatelja ovlaštena osoba.		

Bureau de dépôt Prilazni poštanski ured	Brestovac	Date Datum	30.05.2012.	Service des postes Poštanska služba
Destinataire de l'envoi Priznatelj pošiljke	Ministarstvo kulture Konvencionalni odjel u Požegi Trg Matije Gupca 51, Požega			<b>AR</b> Prioritaire / Par avion Prioritetno / Zrakoplovom 01.06.12-15
Nature de l'envoi / Vrsta pošiljke	<input type="checkbox"/> Prioritaire/Lettre <input type="checkbox"/> Non prioritaire/ Imprimé <input type="checkbox"/> Livraison assurée/ Preporučeno <input type="checkbox"/> Valeur déclarée/ Oznaka vrijednosti <input checked="" type="checkbox"/> Recommandé/ Preporučena N° de l'envoi/ Br. pošiljke: 192009276 <input type="checkbox"/> Mandat ordinaire/ Redovni upisnik de versament/ Isplata <input type="checkbox"/> Cheque d'assignation/ Izdavačka A compléter à destination / Ispunjava se na odredištu L'envoi mentionné ci-dessus sera dûment remis <input type="checkbox"/> remis / uručena je <input type="checkbox"/> payé / isplaćena je <input type="checkbox"/> inscrit en CCP / upisan je u poštanski listić Date et signature / Datum i potpis: 01.06.12. [Signature]			
Renvoyer à Vratiti		Nom ou raison sociale / Ime i prezime ili naziv tvrtke: Opeina Brestovac Rue et n° / Ulica i br.: Požeška 76 Localité et pays / Mjesto i država: 34322 Brestovac		

\* Cet avis pourra être signé par le destinataire ou, si les règlements du pays de destination le prévoient, par une autre personne autorisée ou par l'agent du bureau de destination. Ovu obavijest može potpisati prizatelj ili, ako to predviđaju odredbe države dopunite, druga ovlaštena osoba ili zaposlenik centalnog poštanskog ureda.

\* U P. Hrvatska ovu obavijest može potpisati prizatelj ili od primatelja ovlaštena osoba.

Bureau de dépôt Prilazni poštanski ured	Brestovac	Date Datum	30.05.2012.	Service des postes Poštanska služba
Destinataire de l'envoi Priznatelj pošiljke	Ministarstvo poljoprivrede Upravni poljoprivrede i prehrambene industrije, Kukuljevićeva 48, Zagreb			<b>AR</b> Prioritaire / Par avion Prioritetno / Zrakoplovom 01.06.12-15
Nature de l'envoi / Vrsta pošiljke	<input type="checkbox"/> Prioritaire/Lettre <input type="checkbox"/> Non prioritaire/ Imprimé <input type="checkbox"/> Livraison assurée/ Preporučeno <input checked="" type="checkbox"/> Recommandé/ Preporučena N° de l'envoi/ Br. pošiljke: 192009283 <input type="checkbox"/> Mandat ordinaire/ Redovni upisnik de versament/ Isplata <input type="checkbox"/> Cheque d'assignation/ Izdavačka A compléter à destination / Ispunjava se na odredištu L'envoi mentionné ci-dessus sera dûment remis <input type="checkbox"/> remis / uručena je <input type="checkbox"/> payé / isplaćena je <input type="checkbox"/> inscrit en CCP / upisan je u poštanski listić Date et signature / Datum i potpis: 01-06-2012 [Signature]			
Renvoyer à Vratiti		Nom ou raison sociale / Ime i prezime ili naziv tvrtke: Opeina Brestovac Rue et n° / Ulica i br.: Požeška 76 Localité et pays / Mjesto i država: 34322 Brestovac		

\* Cet avis pourra être signé par le destinataire ou, si les règlements du pays de destination le prévoient, par une autre personne autorisée ou par l'agent du bureau de destination. Ovu obavijest može potpisati prizatelj ili, ako to predviđaju odredbe države dopunite, druga ovlaštena osoba ili zaposlenik centalnog poštanskog ureda.

\* U P. Hrvatska ovu povratnicu može potpisati prizatelj ili od primatelja ovlaštena osoba.

République de Croatie Republika Hrvatska		AVIS de réception/de livraison/de paiement/d'inscription POVRATNICA - Obavijest o prijemu/uručenju/isplati/upisu*		P-21/CN 07	
Bureau de dépôt Prijateljski ured Brestovac		Date Datum 30. 05. 2012.		Service des postes Poštanska služba	
Destinataire de l'envoi Primatej pošiljke Ministarstvo poljoprivrede Uprava šumarske, lovne i industrijske, trg. L. P. Podunavlje IV br. 1 Zagreb		Date		Service des postes	
Nature de l'envoi Vrsta pošiljke		Date		Service des postes	
<input type="checkbox"/> Prioritaire/Lettre Preporučena <input checked="" type="checkbox"/> Recommandé Preporučena <input type="checkbox"/> Non prioritaire/ Imprimé Nepriporučena/ Tekstovna <input type="checkbox"/> Livraison attendue Pozvano uručenje <input type="checkbox"/> Valeur déclarée Označena vrijednost <input type="checkbox"/> Montant Iznos <input type="checkbox"/> Montant Iznos		AR Prioritaire / Par avion Prioritetno / Zrakoplovom		Timbre du bureau renvoyant l'avis Oznaka iz poštanskog ureda broj vrata obavijest	
<input type="checkbox"/> N° de l'envoi Br. pošiljke 192009307		A renvoyer par l'expéditeur Reprendre par expéditeur		Renvoyer à Vratiti Nom ou raison sociale Ime i prezime ili naziv tvrtke Općina Brestovac Rue et n° Ulica i br. Požeška 76 Localité et pays Mjesto i država 34322 Brestovac	
A compléter à destination / Ispunjava se na određitu L'envoi mentionné ci-dessus a été dûment Ciljeva navedena pošiljka Ciljeva navedena pošiljka Datum et signature* Datum i potpis M. G. ...					
* Cet avis pourra être signé par le destinataire ou, si les règlements du pays de destination le prévoient, par une autre personne autorisée ou par l'agent du bureau de destination. * Ovo obavijest može, osim od primatelja, biti potpisana od strane određene osobe iz destinacije.					
NAPOMENA: U R. Hrvatskej ova povratnica može poslati primatelj ili od primatelja ovlaštena osoba.					



JAVNA USTANOVA

**Zavod za prostorno uređenje  
Požeško-slavonske županije**

---

Županijska 7, 34 000 Požega, HR  
tel: (+385)034/290-222; fax: (+385)034/290-220



**PROSTORNI PLAN UREĐENJA OPĆINE BRESTOVAC**

**Izmjene i dopune**

OBVEZNI PRILOZI PLANA

---

**Evidencija postupka izrade i donošenja Plana**

Popis dokumentacije za izradu PPU Općine Brestovac				
Klasa	Uruđbeni broj	Datum primitka	Kratka oznaka sadržaja	Primjedbe
350-01/11-01/01	2177-02/03-11-1	08.06. 2011.	Izrada Izmjena i dopuna PPU Općine Brestovac-preporuke,traži se	
350-01/11-01/03	2177-02/01-11-1	24.06.2011.	Odluka o izmjeni i dopuni PPU Općine Brestovac	
350-01/11-01/03	2177-02/03-11-2	27.06.2011.	Zamolba Požeško-slavonskoj županiji za donošenje Odluke o povjeravanju poslova Zavoda za prostorno uređenje za izradu PPU Općine Brestovac - traži se	
350-01/11-01/03	277-02/03-11-2/1	04.07.2011.	Odluka Županije o povjeravanju poslova izrade Izmjene i dopune PPU Općine Brestovac Zavodu za prostorno uređenje,dostavlja se	
350-01/11-01/03	2177-02/03-11-2	15.07.2011.	Ministarstvo kulture, Uprava za zaštitu prirode	
350-01/11-01/03	2177-02/03-11-3	15.07.2011.	Ministarstvo kulture,Uprava za zaštitu kulturne baštine,Konzervatorski odjel u Požegi	
350-01/11-01/03	2177-02/03-11-4	15.07.2011.	Ministarstvo obrane, Uprava za materijalne resurse	
350-01/11-01/03	2177-02/03-11-5	15.07.2011.	MPRIRR,Uprava za poljoprivredno zemljište	
350-01/11-01/03	2177-02/03-11-6	15.07.2011.	MPRIRR; Uprava za veterinarstvo	
350-01/11-01/03	2177-02/03-11-7	15.07.2011.	MRRŠIVG, Uprava šumarstva	
350-01/11-01/03	2177-02/03-11-8	15.07.2011.	MRRŠIVG, Uprava za gospodarenje vodama	
350-01/11-01/03	2177-02/03-11-9	15.07.2011.	Hrvatska agencija za poštu i elektroničke komunikacije	
350-01/11-01/03	2177-02/03-11-10	15.07.2011.	Državna uprava za zaštitu i spašavanje	
350-01/11-01/03	2177-02/03-11-11	15.07.2011.	Grad Pakrac	
350-01/11-01/03	2177-02/03-11-12	15.07.2011.	Grad Požega	
350-01/11-01/03	2177-02/03-11-13	15.07.2011.	Općina Sirač	
350-01/11-01/03	2177-02/03-11-14	15.07.2011.	Općina Velika	
350-01/11-01/03	2177-02/03-11-15	15.07.2011.	Općina Vočin	
350-01/11-01/03	2177-02/03-11-16	15.07.2011.	Općina Cernik	
350-01/11-01/03	2177-02/03-11-17	15.07.2011.	Općina Rešetari	
350-01/11-01/03	2177-02/03-11-18	15.07.2011.	Općina Staro Petrovo Selo	
350-01/11-01/03	2177-02/03-11-19	15.07.2011.	Brodsko –posavska županija	
350-01/11-01/03	2177-02/03-11-20	15.07.2011.	Virovitičko-podravska županija	
350-01/11-01/03	2177-02/03-11-21	15.07.2011.	Bjelovarsko-bilogorska županija	
350-01/11-01/03	2177-02/03-11-22	15.07.2011.	Ministarstvo zaštite okoliša, prostornog uređenja i graditeljstva, Uprava za inspekcijske poslove	
350-01/11-01/03	2177-02/03-11-23	15.07.2011.	MUP,Inspektorat za zaštitu od požara	
350-01/11-01/03	2177-02/03-11-24	15.07.2011.	DGU,Područni ured za katastar Požega	
350-01/11-01/03	2177-02/03-11-25	15.07.2011.	Hrvatske ceste, Središnji ured	
350-01/11-01/03	2177-02/03-11-26	15.07.2011.	Županijska uprava za ceste	
350-01/11-01/03	2177-02/03-11-27	15.07.2011.	Hrvatske vode, Služba razvitka i katastra	
350-01/11-01/03	2177-02/03-11-28	15.07.2011.	Hrvatske vode, Služba korištenja i gospodarenja vodama	
350-01/11-01/03	2177-02/03-11-29	15.07.2011.	Hrvatske vode, Služba zaštite voda od onečišćenja i zagađenja	
350-01/11-01/03	2177-02/03-11-30	15.07.2011.	Hrvatske vode, Služba od štetnog djelovanja voda	
350-01/11-01/03	2177-02/03-11-31	15.07.2011.	Hrvatske vode, VGI Orjava –Londža Požega	
350-01/11-01/03	2177-02/03-11-32	15.07.2011.	HEP;Direkcija za upravljanje i prijenos Osijek	
350-01/11-01/03	2177-02/03-11-33	15.07.2011.	HEP,DP «Elektra» Požega	
350-01/11-01/03	2177-02/03-11-34	15.07.2011.	HEP , DP «Elektroslavonija» Osijek	
350-01/11-01/03	2177-02/03-11-35	15.07.2011.	HEP –Prijenos, Sektor za izgradnju i investicije Zagreb	
350-01/11-01/03	2177-02/03-11-36	15.07.2011.	HEP, Pogon distribucije plina Požega	
350-01/11-01/03	2177-02/03-11-37	15.07.2011.	PLINACRO d.o.o, Član INA grupe Zagreb	
350-01/11-01/03	2177-02/03-11-38	15.07.2011.	INA d.d, Služba proizvodnje i razrade-Hrvatska-kopno	
350-01/11-01/03	2177-02/03-11-39	15.07.2011.	«Tekija» d.o.o. Požega	
350-01/11-01/03	2177-02/03-11-40	15.07.2011.	T-Mobile Hrvatska d.o.o. Zagreb	

350-01/11-01/03	2177-02/03-11-41	15.07.2011.	T-Mobile Hrvatska , Požega
350-01/11-01/03	2177-02/03-11-42	15.07.2011.	T-Com HT, Regija 4-Istok, Sjedište regije Osijek
350-01/11-01/03	2177-02/03-11-43	15.07.2011.	T-Com HT, Regija 4- Istok, Požega
350-01/11-01/03	2177-02/03-11-44	15.07.2011.	IVIPnet d.o.o. Zagreb
350-01/11-01/03	2177-02/03-11-45	15.07.2011.	VIPnet d.o.o, Odjel izgradnje Osijek
350-01/11-01/03	2177-02/03-11-46	15.07.2011.	Tele 2 d.o.o. za telekomunikacijske usluge ,Zagreb
350-01/11-01/03	2177-02/03-11-47	15.07.2011.	UPKH-Udruga pokretnih komunikacija Zagreb
350-01/11-01/03	2177-02/03-11-48	15.07.2011.	Optima d.d. Zagreb
350-01/11-01/03	2177-02/03-11-49	15.07.2011.	Metronet telekomunikacije d.d. Zagreb
350-01/11-01/03	2177-02/03-11-50	15.07.2011.	Odašiljači i veze d.o.o. Zagreb
350-01/11-01/03	2177-02/03-11-51	15.07.2011.	CCAA-Agencija za civilno zrakoplovstvo, Zagreb
350-01/11-01/03	2177-02/03-11-52	15.07.2011.	Hrvatske šume, Uprava šuma Bjelovar
350-01/11-01/03	2177-02/03-11-53	15.07.2011.	Hrvatske šume, Uprava šuma -Podružnica Požega
350-01/11-01/03	2177-02/03-11-54	15.07.2011.	Hrvatske šume, Uprava šuma-Podružnica Nova Gradiška
350-01/11-01/03	2177-02/03-11-55	15.07.2011.	Hrvatske šume, Uprava šuma-Podružnica Našice
350-01/11-01/03	2177-02/03-11-56	15.07.2011.	HP-Hrvatska pošta d.d. Poštansko središte Požega
350-01/11-01/03	2177-02/03-11-57	15.07.2011.	UDU u Požeško-slavonskoj županiji, Odsjek za gospodarstvo, Požega
350-01/11-01/03	2177-02/03-11-58	15.07.2011.	Požeško-slavonska županija, Upravni odjel za gospodarstvo i graditeljstvo Požega
350-01/11-01/03	2177-02/03-11-59	15.07.2011.	Požeško-slavonska županija, Upravni odjel za društvene djelatnosti Požega
350-01/11-01/03	2177-02/03-11-60	15.07.2011.	UDU u Požeško slavonskoj Županiji Odsjek za prosvjetu, kulturu, rad i zdravstvo Požega
350-01/11-01/03	2177-02/03-11-61	15.07.2011.	Hrvatska gospodarska komora, Požega
350-01/11-01/03	2177-02/03-11-62	15.07.2011.	Hrvatski zavod za poljoprivrednu savjetodavnu službu,Odsjek Požeško-slavonske županije, Kaptol
350-01/11-01/03	2177-02/03-11-63	15.07.2011.	HZZZO, Požega
350-01/11-01/03	2177-02/03-11-64	15.07.2011.	Centar za socijalnu skrb, Požega
350-01/11-01/03	2177-02/03-11-65	15.07.2011.	JU Park prirode «Papuk» Velika
350-01/11-01/03	2177-02/03-11-66	15.07.2011.	Županijska razvojna agencija, Požega
350-01/11-01/03	2177-02/03-11-67	15.07.2011.	Turistička agencija Požeško-slavonske županije, Požega
350-01/11-01/03	2177-02/03-11-68	15.07.2011.	JU za upravljanje zaštićenim područjem, Požega
350-01/11-01/03	2177-02/03-11-69	15.07.2011.	Zavod za prostorno uređenje Brodsko-posavske županije,Sl.Brod
350-01/11-01/03	2177-02/03-11-70	15.07.2011.	Zavod za prostorno uređenje Virovitičko-podravске županije, Virovitica
350-01/11-01/03	2177-02/03-11-71	15.07.2011.	Zavod za prostorno uređenje Bjelovarsko-bilogorske županije, Bjelovar
350-01/11-01/03	2177-02/03-11-72	15.07.2011.	MO Boričevci
350-01/11-01/03	2177-02/03-11-72	15.07.2011.	MO Brestovac
350-01/11-01/03	2177-02/03-11-72	15.07.2011.	MO Brđani-Perenci (Za naselja brđani i Perenci)
350-01/11-01/03	2177-02/03-11-72	15.07.2011.	MO Busnovi-Bolomače (za naselja Busnovi i Bolomače)
350-01/11-01/03	2177-02/03-11-72	15.07.2011.	MO Crljenci-Podsreće (za naselja Crljenci i Podsreće)
350-01/11-01/03	2177-02/03-11-72	15.07.2011.	MO Daranovci
350-01/11-01/03	2177-02/03-11-72	15.07.2011.	MO Deževci
350-01/11-01/03	2177-02/03-11-72	15.07.2011.	MO Dolac
350-01/11-01/03	2177-02/03-11-72	15.07.2011.	MO Gučani (za naselja Donji Gučani i Gornji Gučani)
350-01/11-01/03	2177-02/03-11-72	15.07.2011.	MO Ivandol
350-01/11-01/03	2177-02/03-11-72	15.07.2011.	MO Jaguplije
350-01/11-01/03	2177-02/03-11-72	15.07.2011.	MO Novo Zvečevo
350-01/11-01/03	2177-02/03-11-72	15.07.2011.	MO Nurkovac
350-01/11-01/03	2177-02/03-11-72	15.07.2011.	MO Orljivac
350-01/11-01/03	2177-02/03-11-72	15.07.2011.	MO Pavlovci
350-01/11-01/03	2177-02/03-11-72	15.07.2011.	MO Skenderovci
350-01/11-01/03	2177-02/03-11-72	15.07.2011.	MO Vilić Selo

350-01/11-01/03	2177-02/03-11-72	15.07..2011	MO Zakorenje	
350-01/11-01/03	2177-02/03-11-72	15.07.2011.	MO Završje	
350-01/11-01/03	2177-02/03-11-73	17.07.2011.	Zamolba za proširenje građ.zone S.Starčević, Ivandol	
350-01/11-01/03	2177-02/03-11-74	25.08.2011.	Zamolba za proširenje građ.zone J.Jozić ,Busnovi	
350-01/11-01/03	2177-02/03-11-75	30.08.2011.	Zamolba za proširenje građ.zone J.Štavljić, Perenci	
350-01/11-01/03	2177-02/03-11-76	31.08.2011.	Zamolba za proširenje građ.zone V.Pavlović, Završje	
350-01/11-01/02	2177-02/03-11-77	20.07.2011.	Preporuke za izradu PPOU Požeško-slavonska Županija ,Upravni odjel za gospodarstvo i graditeljstvo Požega,dostavljaju se	
350-01/11-01/03	2177-02/03-11-78	21.07.2011.	ŽUC Požega - dostava podataka	
350-01/11-01/03	2177-02/03-11-79	22.07.2011.	MUP PU Požeško-slavonska, Požega, sugestije i smjernice	
350-01/11-01/03	2177-02/03-11-80	29.07.2011.	HAKOM, Zagreb- dostava smjernica	
350-01/11-01/03	2177-02/03-11-81	27.07.2011.	UDU u Požeško-slavonskoj županiji,Služba zadruštvene djelatnosti- očitovanje	
350-01/11-01/03	2177-02/03-11-82	11.08.2011.	Požeško-slavonska županija,Upravni odjel za gospodarstvo i graditeljstvo,mišljenje	
350-01/11-01/03	2177-02/03-11-83	25.07.2011.	MPRIRR- planske smjernice i propisani dokumenti	
350-01/11-01/03	2177-02/03-11-84	09.08.2011.	DUZZIS Požega, zahtjevi	
350-01/11-01/03	2177-02/03-11-85	04.08.2011.	Hrvatske šume, Uprava šuma Podružnica Požega - podaci	
350-01/11-01/03	2177-02/03-11-86	09.08.2011.	Ministarstvo obrane,Uprava za materijalne resurse- očitovanje	
350-01/11-01/03	2177-02/03-11-87	09.08.2011.	Zavod za prostorno uređenjeVirovitičko-podravске županije,zahtjevi	
350-01/11-01/03	2177-02/03-11-88	01.08. 2011.	JU za upravljanje zaštićenim područjem Požeško-slavonske županije, podaci	
350-01/11-01/03	2177-02/03-11-89	12.08. 2011.	Općina Sirač, primjedbe	
350-01/11-01/03	2177-02/03-11-90	11.08.2011.	INA d.d., Sektor istraživanja i proizvodnje NIP. očitovanje	
350-01/11-01/03	2177-02/03-11-91	16.08.2011.	Virovitičko-podravska županija, Upravni odjel za prostorno uređenje, graditeljstvo,komunalne poslove i zaštitu okoliša, očitovanje	
350-01/11-01/03	2177-02/03-11-92	17.08.2011.	Ministarstvo kulture, konzervatorski odjel u Požegi, očitovanje	
350-01/11-01/03	2177-02/03-11-93	19.08.2011.	Hrvatske ceste d.o.o. za upravljanje, građenje i održavanje državnih cesta, Sektor za studije i projektiranje, podaci	
350-01/11-01/03	2177-02/03-11-94	30.08..2011.	Hrvatske vode, VGO za slivno područje sliva Save, Služba za korištenje voda,podaci	
350-01/11-01/03	2177-02/03-11-95	12.09.2011.	Ministarstvo kulture, uprava za zaštitu prirode,planske smjernice	
350-01/11-01/03	2177-02/01-11-2	12.09.2011.	Ugovor o izradi Izmjene i dopune PPUO Brestovac,dostavlja se	
350-01/11-01/03	2177-02/03-11-96	19.10.2011.	MRRŠIVG – planske smjernice	
350-01/11-01/03	2177-02/03-1-97	18.10. 2011.	Dostava dokumentacije vezano za prethodnu raspravu	
350-01/11-01/03	2177-02/03-11-98	18.10.2011.	Obavijest o provedbi prethodne rasprave –svima-	
350-01/11-01/03	2177-02/03-11-99	03.11. 2011.	Zapisnik o prethodnoj raspravi u postupku Izmjena i dopuna PPUO Brestovac	
350-01/11-01/03	2177-02/04-11-100	07.11.2011.	Hrvatske ceste d.o.o.Zagreb – prijedlog i očitovanje	
350-01/11-01/03	2177-02/03-11-101	08.11.2011.	DUZZIS, Područni ured Požega-prijedlog	
350-01/11-01/03	2177-02/03-11-102	09.11.2011.	Hrvatske šume-Podružnica Požega –očitovanje	
350-01/11-01/03	2177-02/03-11-103	11.11. 2011.	Ministarstvo kulture , Konzervatorski odjel Požega, očitovanje	
350-01/11-01/03	2177-02/03-11-104	28.11. 2011.	Ministarstvo obrane, Uprava za materijalne resurse	
350-01/11-01/03	2177-02/03-11-105	23.11. 2011.	Hrvatski telekom d.d.Odjel za upravljanje dokmentacijom	
350-01/11-01/03	2177-02/03-11-106	24.11. 2011.	Hrvatske vode, VGI Orjava –Londža Požega,očitovanje na uvid	
350-01/11-01/03	2177-02/03-11-107	24.01. 2011.	Davorin Jakovina , prijedlog	
350-01/11-01/03	2177-02/04-12-1	15.02.2012.	Zavod za prostorno uređenje –Nacrt prijedloga Plana	
350-01/11-01/03	2177-02/03-12-2	17.02.2012.	Prijedlog Plana dostava dokumentacije na uvid	
350-01/11-01/03	2177-02/04-12-3	16.02.2012.	Obavijest o provođenju javne rasprave o prijedlogu izmjene i dopune PPUO Brestovac- svima	
350-01/11-01/03	2177-02/04-12-4	06.03.2012.	Zapisnik o javnoj raspravi u postupku izmjena i dopuna	

			PPUO Brestovac, javno izlaganje	
350-01/11-01/03	2177-02/03-12-5	08.03.2012.	C.I.O.S. Zagreb, Pismo namjere,prijedlog plana -dostava	
350-01/11-01/03	2177-02/03-12-6	13.03.2012.	Hrvatske ceste do.o. Zagreb- mišljenje-	
350-01/11-01/03	2177-02/03-12-7	13.03.2012.	Odašiljači i veze d.o.o. Zagreb, - očitovanje na uvid	
350-01/11-01/03	2177-02/03-12-8	13.03.2012.	OPG Pavlina Jelena-zahtjev na proširenje građ.zone	
350-01/11-01/03	2177-02/03-12-9	13.03. 2012.	Hrvatske šume Podružnica Požega,očitovanje na održanu javnu raspravu	
350-01/11-01/03	2177-02/03-12-10	14.03.2012.	Ministarstvo obrane, Uprava za materijale resurse,prijedlog plana	
350-01/11-01/03	2177-02/03-12-11	18.04.2012.	Ciljane izmjene i dopune prostornih planova, Požeško-slavonska županija, dostavlja se	
350-01/11-01/03	2177-02/03-12-12	30.05.2012.	Izmjene i dopune konačnog prijedloga PPU Općine Brestovac	
350-01/11-01/03	2177-02/03-12-13	30.05. 2012.	Ministarstvo kulture, Konzervatorski odjel Požega, suglasnost	
350-01/11-01/03	2177-02/03-12-14	30.05.2012.	Ministarstvo zaštite okoliša i prirode, Uprava za zaštitu prirode	
350-01/11-01/03	2177-02/03-12-15	30.05.2012.	Ministarstvo poljoprivrede,Uprava poljoprivrede i prehran.industrije	
350-01/11-01/03	2177-02/03-12-16	30.05.2012.	Ministarstvo poljoprivrede, Uprava veterinarstva	
350-01/11-01/03	2177-02/03-12-17	30.05. 2012.	Ministarstvo poljoprivrede, Uprava šumarstva,lovstva i drvne industrije	
350-01/11-01/03	2177-02/03-12-18	30.05.2012.	Ministarstvo poljoprivrede, Uprava vodnog gospodarstva	
350-01/11-01/03	2177-02/03-12-19	30.05.2012.	Ministarstvo obrane, Uprava za materijalne resurse	
350-01/11-01/03	2177-02/03-12-20	30.05.2012.	Drž. Uprava za zašt. I spašavanje, Područni ured Požega	
350-01/11-01/03	2177-02/03-12-21	30.05.2012.	Hrvatska agencija za poštu i elektroničke komunikacije Zagreb	
350-01/11-01/03	2177-02/03-12-22	01.06.2012.	Ministarstvo obrane,Uprava za materijalne resurse, očitovanje	
350-01/11-01/03	2177-02/03-12-23	08.06 .2012.	HAKOM, suglasnost	
350-01/11-01/03	2177-02/03-12-24	13.06.2012.	DUZZIS,Područni ured Požega, suglasnost	
350-01/11-01/03	2177-02/03-12-24	09.07.2012.	Dopis izmjene i dopune PPUO Brestovac-podaci	
350-01/11-01/03	2177-02/03-12-25	10.07.2012.	Ministarstvo obrane, Uprava za materijalne resurse, suglasnost	
350-01/11-01/03	2177-02/03-12-26	10.07.2012.	Ministarstvo zaštite okoliša i prirode, suglasnost	
350-01/11-01/03	2177-02/03-12-27	10.07.2012.	Konačni prijedlog Izmjena i dopuna PPUO, suglasnost traži se	
350-01/11-01/03	2177-02/03-12-28	12.072012.	Zavod mišljenje na Konačni prijedlog izmjena i dopuna PPUO Brestovac	
350-01/11-01/03	2177-02/03-12-29	13.07. 2012.	Županija suglasnost na konačni prijedlog Izmjena i dopuna PPUO Općine Brestovac	
350-01/11-01/03	2177-02/03-12-30	09.07.2012.	Obavijest sudionicima javne rasprave o neprihvatanju prijedloga-svima	
350-01/11-01/03	2177-02/01-12-2	18.07.2012.	Izmjene i dopune PPUO Općine Brestovac, Općinsko vijeće	



REPUBLIKA HRVATSKA  
POŽEŠKO SLAVONSKA ŽUPANIJA  
OPĆINA BRESTOVAC  
Načelnik  
KLASA:350-01/11-01/03  
URBROJ:2177-02/03-12-13  
Brestovac,9.srpnja 2012.godine

ZAVOD ZA PROSTORNO UREĐENJE  
POŽEŠKO-SLAVONSKA ŽUPANIJE  
P O Ž E Š K A

Primljeno	09.07.12	
Klasifikacijska oznaka	Org. I.	
Urudžbeni broj	Pril.	Vrij.

Temeljem članka 95. stavak 1. Zakona o prostornom uređenju i gradnji („NN“, br. 76/07, 38/09, 55/11,90/11) i članka 47. Statuta Općine Brestovac ("Službeni glasnik Općine Brestovac“, br. 3/2009), Načelnik Općine Brestovac rješavajući u postupku donošenja Izmjena i dopuna prostornog plana uređenja Općine Brestovac dana 9.srpnja 2012. godine donosi

**ZAKLJUČAK**  
**o utvrđivanju Konačnog prijedloga**  
**Izmjene i dopune prostornog plana uređenja Općine Brestovac**

1. Utvrđuje se Konačni prijedlog Izmjene i dopune prostornog plana uređenja Općine Brestovac (u daljnjem tekstu: Plan ) po razmatranju Nacrta konačnog prijedloga Plana Izvješća o javnoj raspravi i pribavljenih mišljenja i suglasnosti na Nacrt konačnog prijedloga Plana.
2. Nalaže se izrađivaču da slijedom ovog zaključka pripremi Konačni prijedlog Izmjene i dopune prostornog plana uređenja Općine Brestovac s prilogima iz članka 58.Zakona o prostornom uređenju i gradnju („NN“, br. 76/07, 38/09, 55/11,90/11).
3. Nalaže se Jedinственom upravnom odjelu Općine Brestovac da sudionicima javne rasprave dostavi obavijest s obrazloženjima neprihvatanja,odnosno djelomičnog prihvatanja primjedbi pristiglih u tijeku javne rasprave.
4. Prije donošenja Konačnog prijedloga Izmjena i dopuna prostornog plana uređenja Općine Brestovac pribavit će se suglasnost Župana Požeško-slavonske županije.

OPĆINSKI NAČELNIK

Zdravko Mandić.ing.





Klasa: 350-02/12-01/18  
Urbroj: 2177/1-01-01-12-4  
Požega, 12.07.2012.

ZAVOD ZA PROSTORNO UREĐENJE POŽEŠKO-SLAVONSKOŽUPANIJE P O Ž E G A	
Primljena:	13.07.2012.
Klasifikacija:	Org. j.
Uredbeni broj:	Pril.      Vrij.

OPĆINA BRESTOVAC  
34322 BRESTOVAC  
Požeška 76

**Predmet: Suglasnost na Konačni prijedlog Izmjena i dopuna Prostornog plana uređenja Općine Brestovac – dostavlja se**

Povodom zahtjeva Općine Brestovac, Požeška 76, 34322 Brestovac, sukladno članku 98. Zakona o prostornom uređenju i gradnji (NN br.76/07., 38/09.55/11, 90/11. i 50/12), a po prethodno pribavljenom mišljenju Javne ustanove Zavoda za prostorno uređenje Požeško-slavonske županije Klasa: 350-01/12-04/4 Urbroj: 2177/1-3-3-12-2 od 12 srpnja 2012. godine, daje se

### SUGLASNOST

na **Konačni prijedlog Izmjena i dopuna Prostornog plana uređenja Općine Brestovac** izrađenog po Zavodu za prostorno uređenje Požeško-slavonske županije od srpnja 2012. godine.

**ŽUPAN**  
Marijan Aladrović, dipl.ing.

Dostaviti:

1. Naslov
- ② Zavod za prostorno uređenje Požeško-slavonske županije (na znanje)
3. Pismohrana